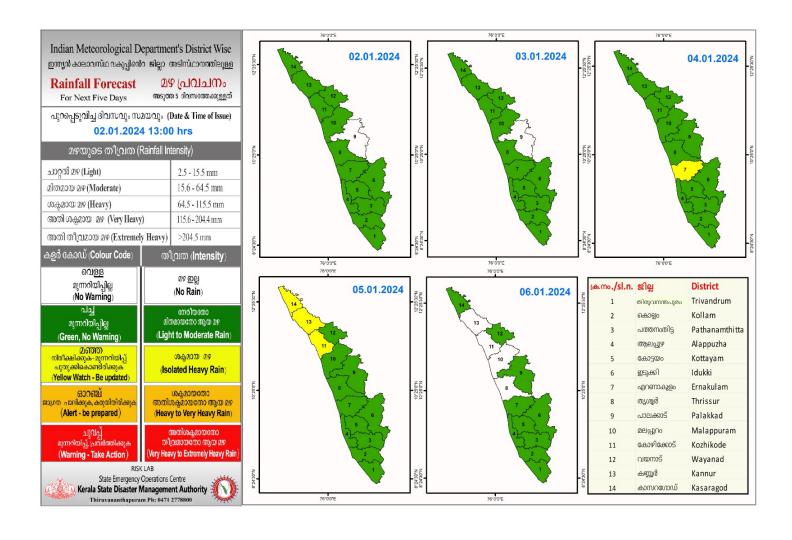
RAINFALL



KSEB RESERVOIR STATISTICS

അലർട്ട് നിലനിൽക്കുന്ന കേരളത്തിലെ പ്രധാന അണക്കെട്ടുകളിലെ (KSEB) ദിവസേനയുള്ള ജലനിരപ്പ് സംബന്ധിച്ചുള്ള വിവരം 02/01/2024- 11.00 AM

Daily Water Level Details of Main Power Generation Dams with Alert (KSEB) - KERALA

mo.	അണക്കെട്ട് Reservoir	쩗l잁 District	നിലവിലെ ജലനിരപ്പ് Today's Water Level (ft or metre)	നിലവിൽ സംഭരിക്കപ്പെട്ട ജലത്തിന്റെ അളവ് Today's Live Storage (MCM)	നിലവിലെ സംഭരണ ശതമാനം % Storage wrt Live Storage at FRL	പുറത്ത് വിടുന്ന വെള്ളം Spillway Release (m3/sec)
1	മാട്ടപ്പെട്ടി (Maduppetty)	ഇടുക്കി (ldukki)	1597.25 m	48.065	87.76%	0.00
2	ആനയിറങ്ങൽ (Anayirangal)	ഇടുക്കി (ldukki)	1207.06 m	50.0438	100.43%	0.42
3	കണ്ടള (Kundala)	ഇടുക്കി (ldukki)	1758.20 m	7.045	92.09%	2.31
4	പെരിങ്ങൽകത്ത് (Poringalkuthu)	തൃശൂർ (Thrissur)	421.45 m	23.38	77.16%	0.00

Colour Code

Blue നീല	ist Stage of alert ഒന്നാംഘട്ട മുന്നറിയിപ്പ്					
Orange ഓറഞ്ച്	2nd Stage of alert രണ്ടാംഘട്ട മുന്നറിയിപ്പ്					
Red ചുവപ്പ്	3rd Stage of alert മൂന്നാംഘട്ട മുന്നറിയിപ്പ്					
Yellow – മഞ്ഞ	Dams releasing water today മുൻകരുതലിന്റെ ഭാഗമായി നിലവിൽ നിയന്ത്രിത അളവിൽ വെള്ളം പുറത്തേക്കൊഴുക്കിവിടുന്ന അണക്കെട്ടുകൾ					

അണക്കെട്ടിലെ പരമാവധി ജലനിരപ്പ്, പൂർണ സംഭരണ ശേഷി ഇടങ്ങിയ വിശദവിവരങ്ങളടങ്ങിയ പട്ടിക https://sdma.kerala.gov.in/dam-water-level എന്ന ലിങ്കിൽ ലഭ്യമാണ്.

(The table with details such as maximum water level and full storage capacity of the dam is available at the link https://sdma.kerala.gov.in/dam-water-level)

കേരളത്തിലെ പ്രധാന അണക്കെട്ടുകളിലെ (KSEB) ദിവസേനയുള്ള ജലനിരപ്പ് സംബന്ധിച്ചുള്ള വിവരം 02/01/2024 – 11.00 AM

Daily Water Level Details of Main Power Generation Dams (KSEB) - KERALA

Mo.	അണക്കെട്ട് Reservoir	쩖l잁 District	നിലവിലെ ജലനിരപ്പ് Today's Water Level (ft or metre)	നിലവിൽ സംഭരിക്കപ്പെട്ട ജലത്തിന്റെ അളവ് Today's Live Storage (MCM)	നിലവിലെ സംഭരണ ശതമാനം % Storage wrt Live Storage at FRL	പുറത്ത് വിടുന്ന വെള്ളം Spillway Release (m3/sec)
1	കക്കി (ആനത്തോട്) Kakki(Anathode)	പത്തനംതിട്ട (Pathanamthitta)	976.33 m	362.490	81.18%	0.00
2	പമ്പ (Pamba)	പത്തനംതിട്ട (Pathanamthitta)	976.40 m	14.23	45.68%	0.00
3	മൃഴിയാർ (Moozhiyar)	പത്തനംതിട്ട (Pathanamthitta)	186.50 m	0.415	35.78%	0.00
4	ഇടുക്കി (ldukki)	ഇടുക്കി (ldukki)	2365.02 ft	863.438	59.16%	0.00
5	പൊന്മുടി (Ponmudi)	ഇടുക്കി (ldukki)	704.00 m	38.1311	80.45%	0.00
6	കല്ലാർകുട്ടി (Kallarkutty)	ഇടുക്കി (ldukki)	453.60 m	4.570	71.07%	0.00
7	ഇരട്ടയാർ (Erattayar)	ഇടുക്കി (ldukki)	747.10 m	0.9752	18.43%	0.00
8	ലോവർ പെരിയാർ (Lower Periyar)	ഇടുക്കി (Idukki)	249.60 m	3.134	68.88%	0.00
9	കല്ലാർ (Kallar)	ഇടുക്കി (ldukki)	820.30 m	0.1955	25.62%	NA
10	ഇടമലയാർ (Idamalayar)	എറണാകുളം (Ernakulam)	157.76 m	699.000	68.68%	0.00
11	ഷോളയാർ (Sholayar)	തൃശുർ (Thrissur)	2656.70 ft	131.870	88.45%	0.00
12	കറ്റിയാടി (Kuttiyadi)	കോഴിക്കോട് (Kozhikkode)	755.20 m	26.900	79.16%	0.00
13	ബാണാസുര സാഗർ (Banasurasagar)	വയനാട് (Wayanad)	769.80 m	132.750	66.04%	0.00

മേൽ അണക്കെട്ടുകളിൽ നിലവിൽ മുന്നറിയിപ്പുകളില്ല

(Currently there is no warnings on the dams mentioned above)

അണക്കെട്ടിലെ പരമാവധി ജലനിരപ്പ്, പൂർണ സംഭരണ ശേഷി ഇടങ്ങിയ വിശദവിവരങ്ങളടങ്ങിയ പട്ടിക https://sdma.kerala.gov.in/dam-water-level എന്ന ലിങ്കിൽ ലഭ്യമാണ്.

(The table with details such as maximum water level and full storage capacity of the dams is available at the link https://sdma.kerala.gov.in/damwater-level)

IRRIGATION RESERVOIRS STATISTICS

അലർട്ട് നിലനിൽക്കുന്ന കേരളത്തിലെ പ്രധാന ജലസേചന അണക്കെട്ടുകളിലെ (IRRIGATION) ദിവസേനയുള്ള ജലനിരപ്പ് സംബന്ധിച്ചുള്ള വിവരം 02/01/2024 - 11.00 AM

IRRIGATION RESERVOIRS WITH ALERT (KERALA)

Mo.	അണക്കെട്ട് Reservoir	ୀ gle District	നിലവിലെ ജലനിരപ്പ് Today's Water Level (metre)	നിലവിൽ സംഭരിക്കപ്പെട്ട വെള്ളത്തിൻറെ അളവ് Today's Storage (Million cubic metre – MCM)	നിലവിലെ സംഭരണ ശതമാനം Percentage Storage With Respect to Gross Storage	പുറത്ത് വിടുന്ന വെള്ളം Outflow (m3/sec)
1	നെയ്യാർ (Neyyar)	തീരുവനന്തപ്പരം (Thiruvananthapuram)	83.69	88.15	91%	10.87
2	കല്ലട (Kallada)	കൊല്ലം (Kollam)	114.00	464	92%	18.80
3	മണിയാർ (Maniyar) (Barrage)	പത്തനംതിട്ട (Pathanamthitta)	33.60	8.48	-	15.57
4	മലങ്കര (Malankara)	ഇടുക്കി (ldukki)	40.82	32.62	88%	15.65
5	ഭ്രതത്താൻകെട്ട് Bhoothathankettu (Barrage)	എറണാകളം (Ernakulam)	34.60	-	_	76.98
6	വാഴാനി (Vazhani)	തൃശൂർ (Thrissur)	53.29	7.38	41%	0.81
7	ചിമ്മണി (Chimoni)	തൃശൂർ (Thrissur)	66.69	85.62	56%	6.36
8	പീച്ചി (Peechi)	തൃശൂർ (Thrissur)	73.92	39.43	42%	11.30
9	ശിരുവാണി (Siruvani)	പാലക്കാട് (Palakkad)	872.53	16.45	64%	0.14
10	കാഞ്ഞിരപ്പുഴ (Kanjirappuzha)	പാലക്കാട് (Palakkad)	97.33	69.88	99%	3.63
11	മീങ്കര (Meenkara)	പാലക്കാട് (Palakkad)	151.33	2.55	23%	0.32
12	മലമ്പുഴ (Malampuzha)	പാലക്കാട് (Palakkad)	108.59	98.37	44%	22.48
13	പോ <u>ത്ത</u> ണ്ടി (Pothundi)	പാലക്കാട് (Palakkad)	98.30	21.45	42%	4.60
14	മംഗലം (Mangalam)	പാലക്കാട് (Palakkad)	75.86	18.00	71%	3.62
15	മൂലത്തറ Moolathara (Regulator)	പാലക്കാട് (Palakkad)	181.80	-	-	6.11
16	കറ്റിയാടി (Kuttiyadi)	കോഴിക്കോട് (Kozhikkode)	38.2	65.52	62%	13.33
17	കാരാപ്പുഴ (Karapuzha)	വയനാട് (Wayanad)	757.05	34.61	45%	1.00

അണക്കെട്ടിലെ പരമാവധി ജലനിരപ്പ്, പൂർണ സംഭരണ ശേഷി തുടങ്ങിയ വിശദവിവരങ്ങളടങ്ങിയ പട്ടിക https://sdma.kerala.gov.in/dam-water-level എന്ന ലിങ്കിൽ ലഭ്യമാണ്. (The table with details such as maximum water level and full storage capacity of the dam is available at the link https://sdma.kerala.gov.in/dam-water-level)

Colour Code

Blue നീല	tst Stage of alert ഒന്നാംഘട്ട മൂന്നറിയിപ്പ്			
Orange ഓറഞ്ച്	2nd Stage of alert രണ്ടാംഘട്ട മുന്നറിയിപ്പ്			
Red ചുവപ്പ്	3rd Stage of alert മൂന്നാംഘട്ട മുന്നറിയിപ്പ്			
Yellow മഞ്ഞ	ജലസേചന ആവശ്യങ്ങൾക്കായോ മുൻകരുതലിൻറെ ഭാഗമായിട്ടോ നിലവിൽ നിയന്ത്രിത അളവിൽ വെള്ളം പുറത്തേക്കൊഴുക്കിവിടുന്ന അണക്കെട്ടകൾ			
	(Dams that currently release controlled amounts of water for irrigation purposes or as a precautionary measure)			

ജലസേചന അണക്കെട്ടുകളിലെ തൽസ്ഥിതി (കേരളം)

02/01/2024 - 11.00 AM

IRRIGATION RESERVOIRS- STATISTICS (KERALA)

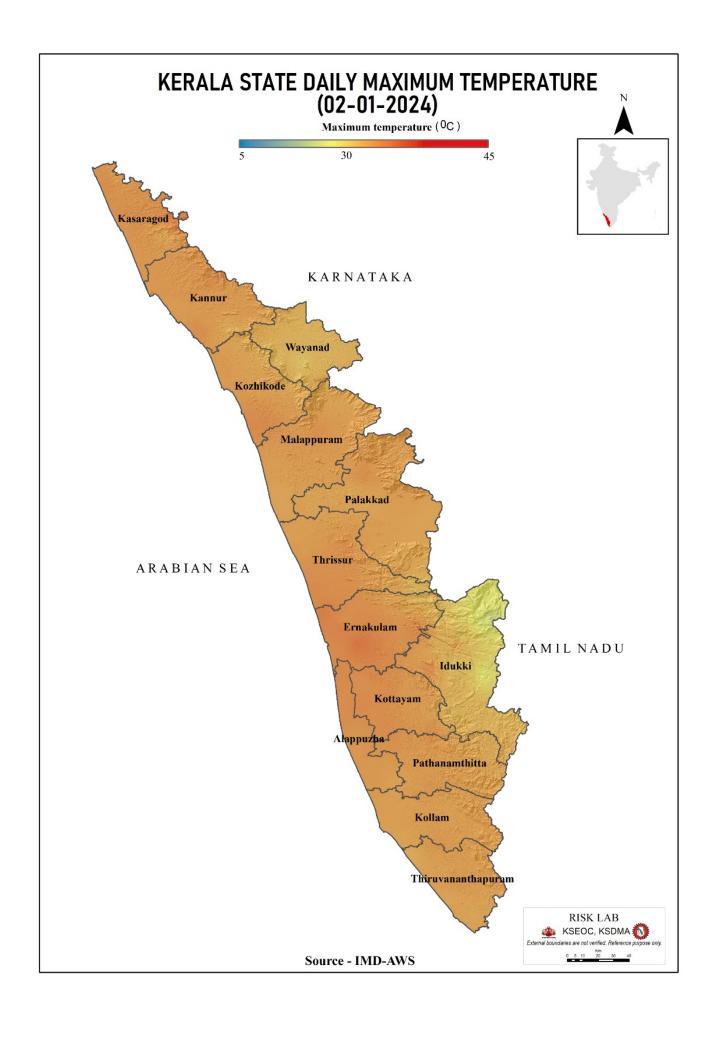
		art ex	നിലവിലെ	നിലവിൽ സംഭരിക്കപ്പെട്ട	നിലവിലെ സംഭരണ	പുറത്ത് വിടുന്ന
mo.	അണക്കെട്ട്	ജില്ല	ജലനിരപ്പ്	വെള്ളത്തിൻറെ അളവ്	ശതമാനം	വെള്ളം
No.	Reservoir	District	Today's Water	Today's Storage (Million	Percentage Storage	Outflow (m3/sec)
NO.			Level (metre)	cubic metre - MCM)	with respect to	
20					Gross Storage	
1	വാളയാർ	പാലക്കാട്	196.87	6.13	33%	0.00
	(Walayar)	(Palakkad)				
2	ചുള്ളിയാർ	പാലക്കാട്	144.86	2.58	19%	0.00
_	(Chulliyar)	(Palakkad)				
3	പഴശ്ശി	കണ്ണൂർ	26.52	49.09	_	0.00
	Pazhassi(Barrage)	(Kannur)				

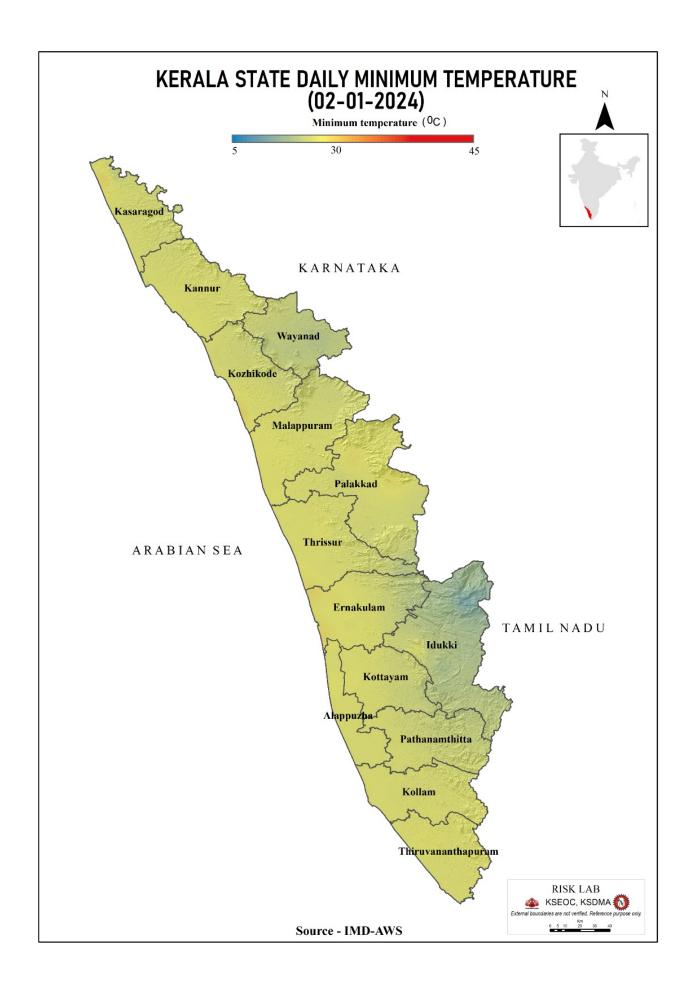
മേൽ അണക്കെട്ടുകളിൽ നിലവിൽ മുന്നറിയിപ്പകളില്ല

(Currently there is no warning on the dams mentioned above)

അണക്കെട്ടിലെ പരമാവധി ജലനിരപ്പ്, പൂർണ സംഭരണ ശേഷി തുടങ്ങിയ വിശദവിവരങ്ങളടങ്ങിയ പട്ടിക https://sdma.kerala.gov.in/dam-waterlevel എന്ന ലിങ്കിൽ ലഭ്യമാണ്.

(The table with details such as maximum water level and full storage capacity of the dams is available at the link https://sdma.kerala.gov.in/dam-water-level)





SEA STATE

