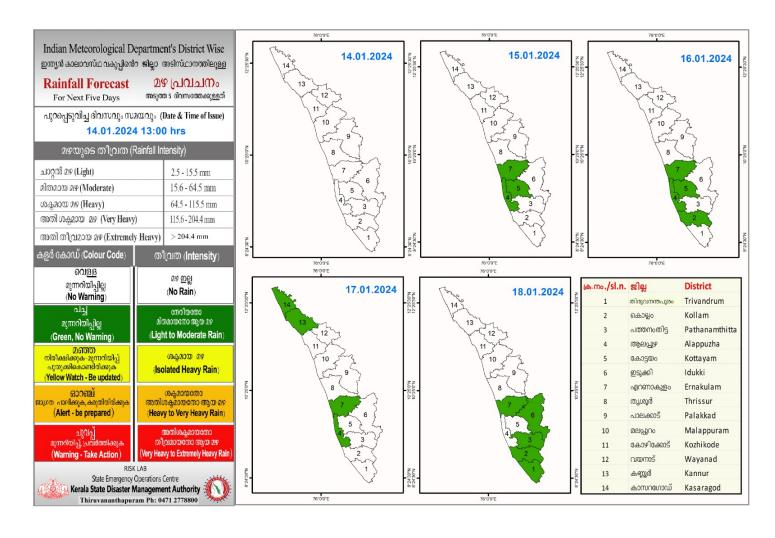
### **RAINFALL**



### KSEB RESERVOIR STATISTICS

അലർട്ട് നിലനിൽക്കുന്ന കേരളത്തിലെ പ്രധാന അണക്കെട്ടുകളിലെ (KSEB) ദിവസേനയുള്ള ജലനിരപ്പ് സംബന്ധിച്ചുള്ള വിവരം 14/01/2024- 11.00 AM

Daily Water Level Details of Main Power Generation Dams with Alert (KSEB) - KERALA

mo. No.	അണക്കെട്ട് Reservoir	ଞ୍ଚിପ୍ଥ District	നിലവിലെ ജലനിരപ്പ് Today's Water Level (ft or metre)	നിലവിൽ സംഭരിക്കപ്പെട്ട ജലത്തിന്റെ അളവ് Today's Live Storage (MCM)	നിലവിലെ സംഭരണ ശതമാനം % Storage wrt Live Storage at FRL	പുറത്ത് വിടുന്ന വെള്ളം Spillway Release (m3/sec)
1	മാട്ടപ്പെട്ടി (Maduppetty)	ഇടുക്കി (ldukki)	1598.10 m	50.240	91.73%	0.00
2	ആനയിറങ്ങൽ (Anayirangal)	ഇടുക്കി (ldukki)	1207.08 m	50.1468	100.64%	0.78
3	പൊന്മുടി (Ponmudi)	ഇടുക്കി (ldukki)	705.75 m	42.1607	88.95%	0.00
4	കുണ്ടള (Kundala)	ഇടുക്കി (ldukki)	1758.20 m	7.045	92.09%	2.31

Colour Code

Blue നീല	1st Stage of alert ഒന്നാംഘട്ട മൂന്നറിയിപ്പ്					
Orange ഓറഞ്ച്	2nd Stage of alert രണ്ടാംഘട്ട <b>മു</b> ന്നറിയിപ്പ്					
Red ച്ചവപ്പ്	3rd Stage of alert മൂന്നാംഘട്ട മുന്നറിയിപ്പ്					
Vellow a com	Dams releasing water today					
Yellow – മഞ്ഞ	മുൻകരുതലിന്റെ ഭാഗമായി നിലവിൽ നിയന്ത്രിത അളവിൽ വെള്ളം പുറത്തേക്കൊഴുക്കിവിടുന്ന അണക്കെട്ടുകൾ					

അണക്കെട്ടിലെ പരമാവധി ജലനിരപ്പ്, പൂർണ സംഭരണ ശേഷി ഇടങ്ങിയ വിശദവിവരങ്ങളടങ്ങിയ പട്ടിക https://sdma.kerala.gov.in/dam-water-level എന്ന ലിങ്കിൽ ലഭ്യമാണ്.

(The table with details such as maximum water level and full storage capacity of the dam is available at the link https://sdma.kerala.gov.in/dam-water-level)

# കേരളത്തിലെ പ്രധാന അണക്കെട്ടുകളിലെ (KSEB) ദിവസേനയുള്ള ജലനിരപ്പ് സംബന്ധിച്ചുള്ള വിവരം 14/01/2024 - 11.00 AM

#### Daily Water Level Details of Main Power Generation Dams (KSEB) - KERALA

Mo.	അണക്കെട്ട് Reservoir	ജില്ല District	നിലവിലെ ജലനിരപ്പ് Today's Water Level (ft or metre)	നിലവിൽ സംഭരിക്കപ്പെട്ട ജലത്തിന്റെ അളവ് Today's Live Storage (MCM)	നിലവിലെ സംഭരണ ശതമാനം % Storage wrt Live Storage at FRL	പുറത്ത് വിടുന്ന വെള്ളം Spillway Release (m3/sec)
1	കക്കി (ആനത്തോട്) Kakki(Anathode)	പത്തനംതിട്ട (Pathanamthitta)	975.69 m	353.460	79.16%	0.00
2	പമ്പ (Pamba)	പത്തനംതിട്ട (Pathanamthitta)	975.80 m	13.33	42.79%	0.00
3	മൃഴിയാർ (Moozhiyar)	പത്തനംതിട്ട (Pathanamthitta)	184.40 m	0.220	18.97%	0.00
4	ഇടുക്കി (ldukki)	ഇടുക്കി (ldukki)	2365.30 ft	867.418	59.43%	0.00
5	കല്ലാർകട്ടി (Kallarkutty)	ഇടുക്കി (ldukki)	452.60 m	4.015	62.44%	0.00
6	ഇരട്ടയാർ (Erattayar)	ഇടുക്കി (ldukki)	747.20 m	1.0140	19.16%	0.00
7	ലോവർ പെരിയാർ (Lower Periyar)	ഇടുക്കി (ldukki)	249.80 m	3.212	70.59%	0.00
8	കല്ലാർ (Kallar)	ഇടുക്കി (ldukki)	820.40 m	0.1993	26.12%	NA
9	ഇടമലയാർ (Idamalayar)	എറണാകുളം (Ernakulam)	157.06 m	681.500	66.96%	0.00
10	ഷോളയാർ (Sholayar)	തൃശുർ (Thrissur)	2654.70 ft	126.790	85.04%	0.00
11	പെരിങ്ങൽകത്ത് (Poringalkuthu)	തൃശുർ (Thrissur)	420.50 m	21.00	69.31%	0.00
12	കറ്റിയാടി (Kuttiyadi)	കോഴിക്കോട് (Kozhikkode)	753.19 m	22.170	65.24%	0.00
13	ബാണാസൂര സാഗർ (Banasurasagar)	വയനാട് (Wayanad)	769.45 m	128.850	64.10%	0.00

മേൽ അണക്കെട്ടുകളിൽ നിലവിൽ മുന്നറിയിപ്പകളില്ല

(Currently there is no warnings on the dams mentioned above)

അണക്കെട്ടിലെ പരമാവധി ജലനിരപ്പ്, പൂർണ സംഭരണ ശേഷി ഇടങ്ങിയ വിശദവിവരങ്ങളടങ്ങിയ പട്ടിക https://sdma.kerala.gov.in/dam-water-level എന്ന ലിങ്കിൽ ലഭ്യമാണ്.

(The table with details such as maximum water level and full storage capacity of the dams is available at the link https://sdma.kerala.gov.in/damwater-level)

## **IRRIGATION RESERVOIRS STATISTICS**

അലർട്ട് നിലനിൽക്കുന്ന കേരളത്തിലെ പ്രധാന ജലസേചന അണക്കെട്ടുകളിലെ (IRRIGATION) ദിവസേനയുള്ള ജലനിരപ്പ് സംബന്ധിച്ചുള്ള വിവരം 14/01/2024 – 11.00 AM

IRRIGATION RESERVOIRS WITH ALERT (KERALA)

Mo.	അണമെട്ട് Reservoir	ଛାଥୁ District	നിലവിലെ ജലനിരപ്പ് Today's Water Level (metre)	നിലവിൽ സംഭരിക്കപ്പെട്ട വെള്ളത്തിൻറെ അളവ് Today's Storage (Million cubic metre – MCM)	നിലവിലെ സംഭരണ ശതമാനം Percentage Storage With Respect to Gross Storage	പുറത്ത് വിടുന്ന വെള്ളം Outflow (m3/sec)
1	നെയ്യാർ (Neyyar)	തിരുവനന്തപ്പരം (Thiruvananthapuram)	83.77	88.85	91%	10.78
2	കല്ലട (Kallada)	കൊല്ലം (Kollam)	113.82	459.5	91%	27.26
3	മണിയാർ (Maniyar) (Barrage)	പത്തനംതിട്ട (Pathanamthitta)	34.40	8.73	_	23.46
4	മലങ്കര (Malankara)	ഇടുക്കി (ldukki)	41.28	34.16	92%	48.67
5	ഭ്രതത്താൻകെട്ട് Bhoothathankettu (Barrage)	എറണാകളം (Ernakulam)	34.75	-	-	70.13
6	പീച്ചി (Peechi)	തൃ <b>ള</b> ർ (Thrissur)	73.00	33.89	36%	0.69
7	ശിരുവാണി (Siruvani)	പാലക്കാട് (Palakkad)	872.14	15.97	62%	0.15
8	കാഞ്ഞിരപ്പുഴ (Kanjirappuzha)	പാലക്കാട് (Palakkad)	97.30	69.71	98%	1.78
9	വാളയാർ (Walayar)	പാലക്കാട് (Palakkad)	195.50	4.47	24%	4.39
10	മലമ്പുഴ (Malampuzha)	പാലക്കാട് (Palakkad)	107.99	89.99	40%	20.07
11	പോ <u>ത്ത</u> ണ്ടി (Pothundi)	പാലക്കാട് (Palakkad)	96.52	17.11	34%	3.20
12	മംഗലം (Mangalam)	പാലക്കാട് (Palakkad)	75.52	17.04	67%	1.43
13	മൂലത്തറ Moolathara (Regulator)	പാലക്കാട് (Palakkad)	182.10	-	-	7.15
14	കറ്റിയാടി (Kuttiyadi)	കോഴിക്കോട് (Kozhikkode)	38.25	65.85	62%	5.65
15	കാരാപ്പുഴ (Karapuzha)	വയനാട് (Wayanad)	757.05	34.61	45%	1.00

അണക്കെട്ടിലെ പരമാവധി ജലനിരപ്പ്, പൂർണ സംഭരണ ശേഷി ഇടങ്ങിയ വിശദവിവരങ്ങളടങ്ങിയ പട്ടിക https://sdma.kerala.gov.in/dam-water-level എന്ന ലിങ്കിൽ ലഭൂമാണ്.

Colour Code

Rive wiei	ist Stage of alert ഒന്നാംഘട്ട മൂന്നറിയിപ്പ				
Orange ഓറഞ്ച്	2nd Stage of alert രണ്ടാംഘട്ട മുന്നറിയിപ്പ്				
Red ച്ചവപ്പ്	3rd Stage of alert മൂന്നാംഘട്ട മുന്നറിയിപ്പ്				
	ജലസേചന ആവശ്യങ്ങൾക്കായോ മുൻകരുതലിൻറെ ഭാഗമായിട്ടോ നിലവിൽ നിയന്ത്രിത അളവിൽ വെള്ളം പുറത്തേകൊഴുക്കിവിടുന്ന				
Yellow zasowo	അണക്കെട്ടുകൾ				
	(Dams that currently release controlled amounts of water for irrigation purposes or as a precautionary measure)				

### ജലസേചന അണക്കെട്ടുകളിലെ തൽസ്ഥിതി (കേരളം)

#### 14/01/2024 - 11.00 AM

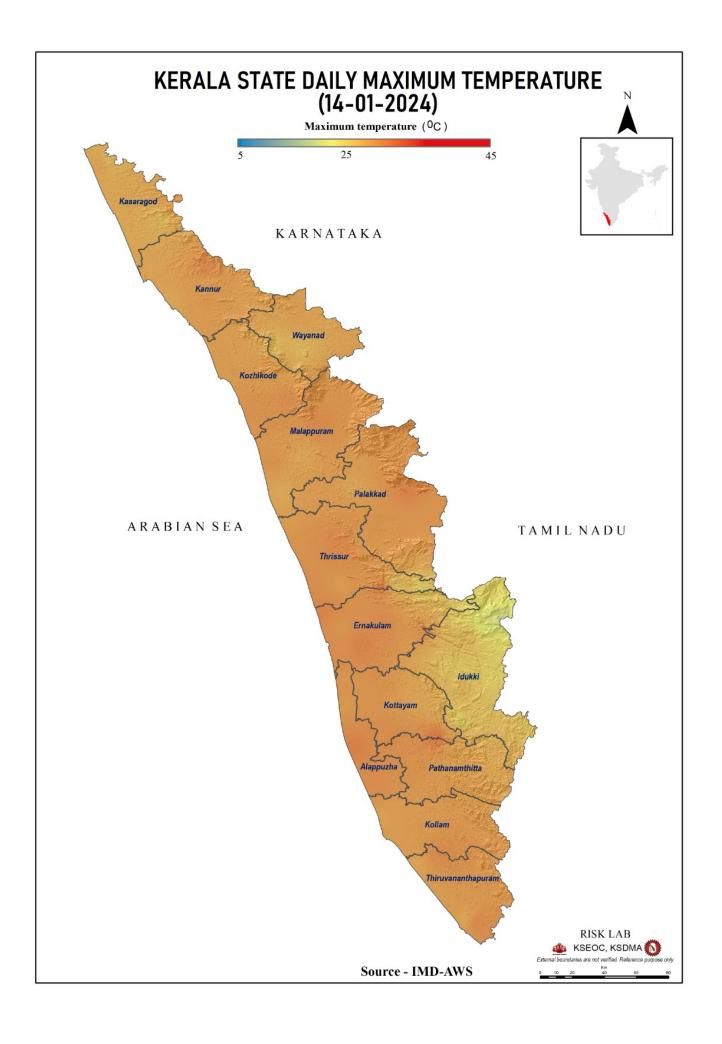
#### IRRIGATION RESERVOIRS - STATISTICS (KERALA)

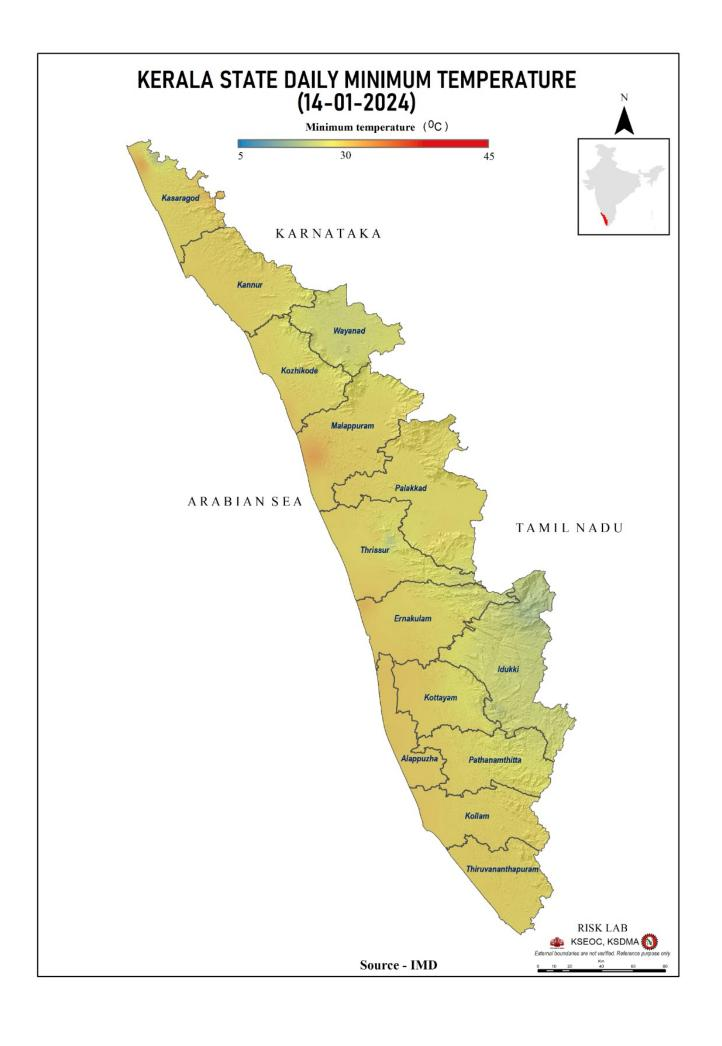
m <sub>o</sub> .	അണക്കെട്ട് Reservoir	ଛില്ല District	നിലവിലെ ജലനിരപ്പ് Today's Water Level (metre)	നിലവിൽ സംഭരിക്കപ്പെട്ട വെള്ളത്തിൻറെ അളവ് Today's Storage (Million cubic metre - MCM)	നിലവിലെ സംഭരണ ശതമാനം Percentage Storage with respect to Gross Storage	പുറത്ത് വിടുന്ന വെള്ളം Outflow (m3/sec)
1	വാഴാനി (Vazhani)	തൃശൂർ (Thrissur)	53.25	7.34	41%	0.00
2	ചിമ്മണി (Chimoni)	<mark>തൃ</mark> ശൂർ (Thrissur)	66.64	85.36	56%	0.00
3	മീങ്കര (Meenkara)	പാലക്കാട് (Palakkad)	151.27	2.49	22%	0.00
4	ചുള്ളിയാർ (Chulliyar)	പാലക്കാട് (Palakkad)	145.01	2.68	20%	0.00
5	പഴശ്ശി Pazhassi(Barrage)	കണ്ണൂർ (Kannur)	26.52	49.09	_	0.00

മേൽ അണക്കെട്ടുകളിൽ നിലവിൽ മുന്നറിയിപ്പുകളില്ല (Currently there is no warning on the dams mentioned above)

അണക്കെട്ടിലെ പരമാവധി ജലനിരപ്പ്, പൂർണ സംഭരണ ശേഷി തുടങ്ങിയ വിശദവിവരങ്ങളടങ്ങിയ പട്ടിക https://sdma.kerala.gov.in/dam-waterlevel എന്ന ലിങ്കിൽ ലഭ്യമാണ്.

> (The table with details such as maximum water level and full storage capacity of the dams is available at the link https://sdma.kerala.gov.in/dam-water-level)





# **SEA STATE**

