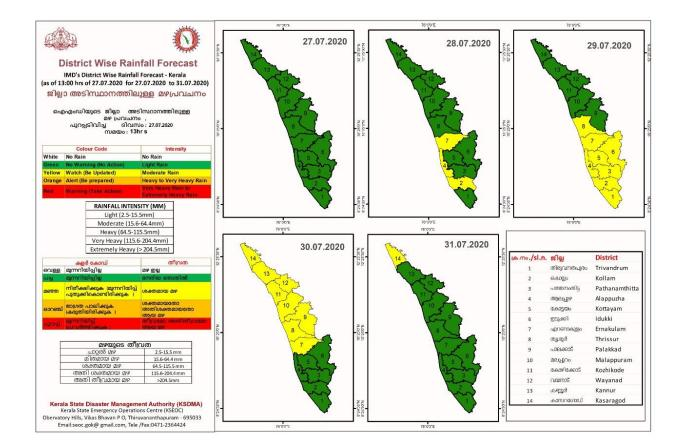
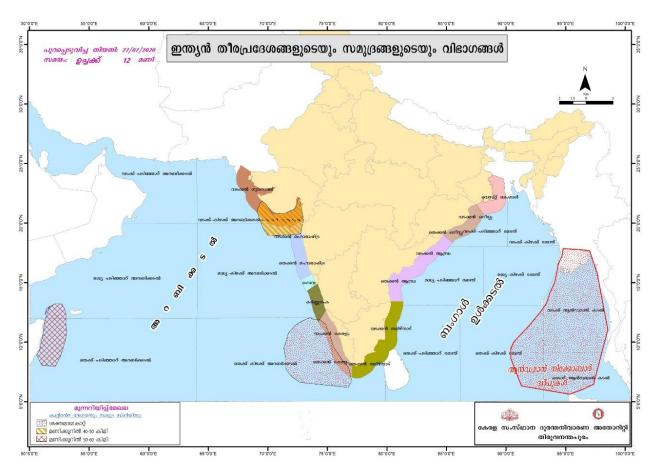
## RAINFALL



#### **SEA STATE**



#### **RIVER STATUS**

1 <u>シ</u> ) 2 3 4 5 6 7 8 9 10 11 12 13 14 15 16 17 18	20ുവഴിഞ്ഞിപുഴ ചന്ദ്രഗിരി കുദിരപ്പുഴ കടലുണ്ടി ചാലിയാർ വളപട്ടണം വാമനാപുരം പുലൻതോട് പമ്പ മണിമല കല്ലട പയസ്വിനി	തോട്ടത്തിൻകടവ് പൂക്കയം ചകാലകുത്ത് കാരത്തോട് കുനിയിൽ പെരുമണ്ണ് അയിലം പുലമാന്തോൾ മലക്കര കല്ലൂപ്പാറ	31.8 36.2 17.9 12 10.85 17.2 6 15.6	32.8 37.2 18.9 13 11.85 18.2 8.5	21.38 33.36 12.575 4.11 1.74 8.21 1.69	മാറ്റമില്ല താഴുന്നു മാറ്റമില്ല താഴുന്നു മാറ്റമില്ല താഴുന്നു
3   4   5   6   7   8   9   10   11   12   13   14   15   16   17	കുദിരപ്പുഴ കടലുണ്ടി ചാലിയാർ വളപട്ടണം വാമനാപുരം പുലൻതോട് പമ്പ മണിമല കല്ലട പയസ്വിനി	ചകാലകുത്ത് കാരത്തോട് കുനിയിൽ പെരുമണ്ണ് അയിലം പുലമാന്തോൾ മലക്കര	17.9 12 10.85 17.2 6 15.6	18.9 13 11.85 18.2 8.5	12.575 4.11 1.74 8.21	താഴുന്നു മാറ്റമില്ല താഴുന്നു മാറ്റമില്ല
4 5 6 7 8 9 10 11 12 13 14 15 16 17	കടലുണ്ടി ചാലിയാർ വളപട്ടണം വാമനാപുരം പുലൻതോട് പമ്പ മണിമല കല്ലട പയസ്വിനി	കാരത്തോട് കുനിയിൽ പെരുമണ്ണ് അയിലം പുലമാന്തോൾ മലക്കര	12 10.85 17.2 6 15.6	13 11.85 18.2 8.5	4.11 1.74 8.21	താഴുന്നു മാറ്റമില്ല
5   6   7   8   9   10   11   12   13   14   15   16   17	കടലുണ്ടി ചാലിയാർ വളപട്ടണം വാമനാപുരം പുലൻതോട് പമ്പ മണിമല കല്ലട പയസ്വിനി	കുനിയിൽ പെരുമണ്ണ് അയിലം പുലമാന്തോൾ മലക്കര	10.85 17.2 6 15.6	11.85 18.2 8.5	1.74 8.21	താഴുന്നു മാറ്റമില്ല
6   7   8   9   10   11   12   13   14   15   16   17	വളപട്ടണം വാമനാപുരം പുലൻതോട് പമ്പ മണിമല കല്ലട പയസ്വിനി	പെരുമണ്ണ് അയിലം പുലമാന്തോൾ മലക്കര	17.2 6 15.6	18.2 8.5	8.21	
7   8   9   10   11   12   13   14   15   16   17	വാമനാപുരം പുലൻതോട് പമ്പ മണിമല കല്ലട പയസ്വിനി	അയിലം പുലമാന്തോൾ മലക്കര	6 15.6	8.5	0.422/2012	
8 9 10 11 12 13 14 15 16 17	പുലൻതോട് പമ്പ മണിമല കല്ലട പയസ്വനി	പുലമാന്തോൾ മലക്കര	15.6		1.60	1010000110
9   10   11   12   13   14   15   16   17	് പമ്പ മണിമല കല്ലട പയസ്വനി	്മലക്കര	(1000000000)	0.45550 0.455	1.05	താഴുന്നു
10       11       12       13       14       15       16       17	മണിമല കല്ലട പയസ്വിനി		S	16.6	1.89	താഴുന്നു
11       12       13       14       15       16       17	കല്ലട പയസ്വിനി	കലാപാറ	6	7	0.88	മാറ്റമില്ല
12   13   14   15   16   17	പയസ്വനി	5180	5	6	2.52	താഴുന്നു
13 14 15 16 17	പയസ്വനി	പട്ടാഴി	7	8	2.95	മാറ്റമില്ല
14 15 16 17		എരിഞ്ഞിപുഴ	18.03	19.03	14.86	മാറ്റമില്ല
15 16 17	ഭാരതപുഴ	മങ്കര	51.53	52.53	47.28	മാറ്റമില്ല
16 17	ഷിറിയ്	അടുക്കസ്ഥല	97.5	98.5	91.88	താഴുന്നു
17	കാളിയാർ	കലാപുർ	12.64	13.64	9.27	മാറ്റമില്ല്
	പെരിയാർ	വണ്ടിപെരിയാർ	794.2	795.2	791.59	മാറ്റമില്ല
19	ചാലക്കുടി	അരങ്ങാലി	7.1	8.1	0.56	മാറ്റമില്ല
10	പെരിയാർ	നീലീശ്വരം	9.0	10.0	0.89	ഉയരുന്നു
19	മീനച്ചിൽ	കിടങ്ങൂർ	6.16	7.16	1.98	ഉയരുന്നു
20	ഭാരതപുഴ	കുമ്പിട്	8.2	9.2	4.2	താഴുന്നു
21	പമ്പ	മടമൺ	100.0	101.0	96.66	മാറ്റമില്ല
22 (7	അച്ചൻകോവിൽ	തുംപമൺ	9	10	7.11	മാറ്റമില്ല
23	നെയ്യാർ	അരുവിപ്പുറം	93.5	95	90.91	ഉയരുന്നു
24	കല്ലട	നെല്ലിപ്പള്ളി	19.0	20.0	14.86	മാറ്റമില്ല
25	കരുവ്ന്നൂർ	വേളായ്കടവ്	92	93	91.05	മാറ്റമില്ല
26	കോതമംഗലം	പള്ളിപ്പാടി	23.8	24.8	20.21	മാറ്റമില്ല
27	കണ്ണാടിപുഴ	പുദുർ	63.5	64.5	60.09	മാറ്റമില്ല
28	ഗായത്രി	കൊണ്ടഴി	32.2	33.3	29.52	മാറ്റമില്ല
29	മണിമല	പുല്ലാക്കയർ	96.2	97.2	93.88	താഴുന്നു
30	മണിമല	മണിക്കൽ	77.4	78.4	75.885	ഉയരുന്നു
31	മീനച്ചിൽ	കാലത്തുംകടവ്	32.8	33.8	30.88	ഉയരുന്നു
32	കീച്ചേരി	കോട്ടപ്പുറം	23.5	25	14.47	താഴുന്നു
33	തൊടുപുഴ	മണക്കാട്	36.5	37.5	34.645	ഉയരുന്നു
34	കരുവന്നൂർ	പാലകടവ്	8.3	9.3	5.455	മാറ്റമില്ല
35	കുറ്റിയാടി	കുറ്റിയാടി	5.95	6.95	1.51	താഴുന്നു
36	ചാലിയാർ	പെരുവമ്പാടം	26.5	27.5	20.825	മാറ്റമില്ല
37	ഇത്തിക്കര	അരക്കന്നൂർ	86	87	82.38	താഴുന്നു
38	2101071000110	രാമമംഗലം	8	9	2.38	മാറ്റമില്ല

### **KSEB RESERVOIR STATISTICS**

കേരള	ത്തിലെ പ്രധാന അണക്കെട്ടുകളി Daily Water Levels Details	ല (KSEB) ദിവസേനയുള 27/07/2020, 11 am of Main Power Generation I			ിവരം	
No.Mo.	Reservoir അണക്കെട്ട്	District ജില്ല	നിലവിലെ ജലനിരപ്പ് Water Level as on date (m)	Colour Code (Todays Alert)	പുറത്ത് വിടുന്ന വെള്ളം Spill (cumecs	
1	ഇടുക്കി Idukki	ldukki ഇടുക്കി	2333 <mark>.</mark> 84 ft	No Warning	Nil	
2	കല്ലാർകുട്ടി Kallarkutti	ldukki ഇടുക്കി	451	No Warning	Nil	
3	മാട്ടുപ്പെട്ടി Mattupetti	ldukki ഇടുക്കി	1570.6	No Warning	Nil	
4	കുണ്ടള Kundala	ldukki ഇടുക്കി	1744.7	No Warning	Nil	
5	ലോവർ പെരിയാർ Lower Periyar	ldukki ഇടുക്കി	247.7	No Warning	Nil	
6	പൊന്മുടി Ponmudi	ldukki ഇടുക്കി	695.3	No Warning	Nil	
7	കല്ലാർ Kallar	ldukki ഇടുക്കി	819.1	No Warning	Nil	
8	ഇരട്ടയാർ Irattayar	ldukki ഇടുക്കി	746.7	No Warning	Nil	
9	സെങ്കുളം Senkulam	ldukki ഇടുക്കി	846.65	No Warning	Nil	
10	ആനയിറങ്ങൽ Aanairangal	ldukki ഇടുക്കി	1193.94	No Warning	Nil	
11	ഇടമലയാർ Edamalayar	Ernakulam എറണാകുളം	136.83	No Warning	Nil	
12	കക്കി(ആനത്തോട്) Kakki (Anathodu)	Pathanamthitta പത്തനംതിട്ട	949.56	No Warning	Nil	
13	പമ്പ Pampa	Pathanamthitta പത്തനംതിട്ട	964.75	No Warning	Nil	
14	മൂഴിയാർ Muzhiyar	Pathanamthitta പത്തനംതിട്ട	184.85	No Warning	Nil	
15	പൊരിങ്ങൽകുത്ത് Poringalkuthu	Thrissur ത്യശൂർ	419.25	Yellow	0.15	
16	ഷോളയാർ Sholayar	Thrissur ത്യശുർ	2613.10 ft	No Warning	Nil	
17	കുറ്റിയാടി Kuttiyadi	Kozhikkode കോഴിക്കോട്	744.47	No Warning	Nil	
18	ബാണാസുര Banasura	Wayanad വയനാട്	763.85	No Warning	Nil	
		Colour Code				
	No Warnings	No Alert	s നിലവിൽ മുന	ററിയിപ്പുകൾ ഇ	ଣ୍ଟ	
	Blue നീല	1st Sta	ge of alert amboo	ലട്ട മുന്നറിയിപ്പ	1	
	Orange ഓറഞ്ച്	2nd Stage of alert രണ്ടാംഘട്ട മുന്നറിയിപ്പ്				
	Red പാവല്	3rd Stage of alert മുന്നാംഘട മുന്നറിയില്				

Dams releasing water today നിലവിൽ നിയന്ത്രിത അളവിൽ വെള്ളം പുറത്തേക്കൊഴുക്കി വിടുന്ന അണക്കെട്ടുകൾ (Yellow -മഞ്ഞ)

# **IRRIGATION RESERVOIRS WITH ALERTS**

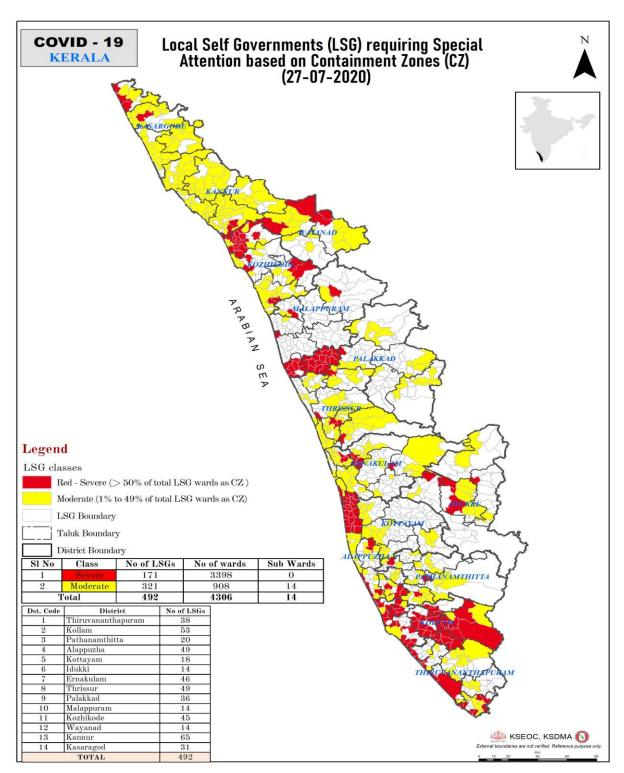
No. Mo.	<sub>Reservoir</sub> അണക്കെട്ട്	District ಐ잁	നിലവിലെ ജലനിരപ്പ് Water Level as on date (m)	ഇന്നത്തെ മുന്നറിയിപ്പ് നില Colour Code (Todays Alert)	പുറത്ത് വിടുന്ന വെള്ളം Spill (cumecs)
1	Neyyar നെയ്യാർ	Thiruvananthapuram തിരുവനന്തപുരം	81.27	Yellow	3.6
2	Bhoothathankettu (Barrage) ഭൂതത്താൻകെട്ട്	Ernakulam എറണാകുളാ	26.80	Yellow	258.8
3	Malankara മലങ്കര	ldukki ഇടുക്കി	39.26	Yellow	3.32
4	Siruvani (for TN use) ശിരുവാണി	Palakkad പാലക്കാട്	867.32	Yellow	Ungated Spillway, river sluice opened for 5 cm.
5	Moolathara (Regulator) മൂലത്തറ	Palakkad പാലക്കാട്	N/A	Yellow	All shutters opened.
6	Karapuzha കാരാപ്പുഴ	Wayanad വയനാട്	757.15	Yellow	1.98
7	Kuttiyadi കുറ്റിയാടി	Kozhikkode കോഴിക്കോട്	38.67	Yellow	15.66
8	Pazhassi (Barrage) പഴശ്ശി	Kannur കണ്ണൂർ	14.51	Yellow	125.49
		Colour Code			×
	No Warnings		നിലവിൽ മുന്നറിയ		
	Blue നീല		of alert ഒന്നാംഘട്ട മ		
	Orange ഓറഞ്ച് Red ചുവള്	-	of alert രണ്ടാരഘട്ട മ of alert മുന്നാരഘട്ട മ		

നിലവിൽ നിയന്ത്രിത അളവിൽ വെള്ളം പുറത്തേക്കൊഴുക്കി വിടുന്ന അണക്കെട്ടുകൾ (Yellow - മഞ്ഞ)

# **IRRIGATION RESERVOIRS STATISTICS**

		)ചന അണക്കെട്ടുക RESERVOIRS STATISTIC			
No. Mo.	<sub>Reservoir</sub> അണക്കെട്ട്	District ಜില്ല	നിലവിലെ ജലനിരപ്പ് Water Level as on date (m)	ഇന്നത്തെ മുന്നറിയിപ്പ് നില Colour Code (Todays Alert)	പുറത്ത് വിടുന്ന വെള്ളം Spill (cumecs)
1	Kallada കല്ലട	Kollam കൊല്ലo	95.89	No Warning	0
2	Maniyar (Barrage) മണിയാർ	Pathanamthitta പത്തനംതിട്ട	33.60	No Warning	0
3	Vazhani വാഴാനി	Thrissur ത്യശൂർ	49.42	No Warning	0
4	Chimoni ചിമ്മണി	Thrissur തൃശൂർ	64.42	No Warning	0
5	Peechi പീച്ചി	Thrissur തൃയൃര	69.24	No Warning	0
6	Malampuzha മലമ്പുഴ	Palakkad പാലക്കാട്	105.42	No Warning	0
7	Mangalam മംഗലം	Palakkad പാലക്കാട്	76.03	No Warning	0
8	Pothundy പോത്തുണ്ടി	Palakkad പാലക്കാട്	96.89	No Warning	0
9	Meenkara മീങ്കര	Palakkad പാലക്കാട്	153.04	No Warning	0
10	Chulliyar ചുള്ളിയാർ	Palakkad പാലക്കാട്	142.95	No Warning	0
11	Walayar വാളയാർ	Palakkad പാലക്കാട്	196.61	No Warning	0
12	Kanjirappuzha കാഞ്ഞിരപ്പുഴ	Palakkad പാലക്കാട്	90.49	No Warning	0
		Colour Code			·
_	No Warnings		നിലവിൽ <mark>മുന്ന</mark> റിയ		
	Blue നീല		ge of alert ഒന്നാംഘട്ട മ		
	Orange ഓറഞ്ച്		ge of alert രണ്ടാഠഘട്ട മ		
	Red ചുവള്	3rd Sta	ge of alert @2000000ELS @	Numerica (Contraction)	

Dams releasing water today നിലവിൽ നിയന്ത്രിത അളവിൽ വെള്ളം പുറത്തേക്കൊഴുക്കി വിടുന്ന അണക്കെട്ടുകൾ (Yellow - മഞ്ഞ)



### **CONTAINMENT ZONES**