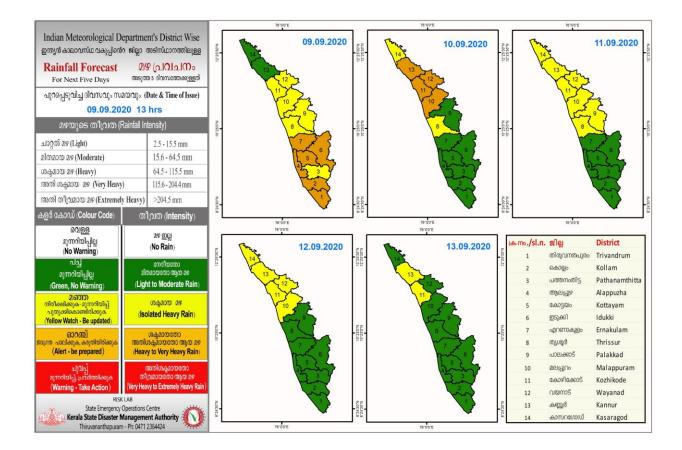
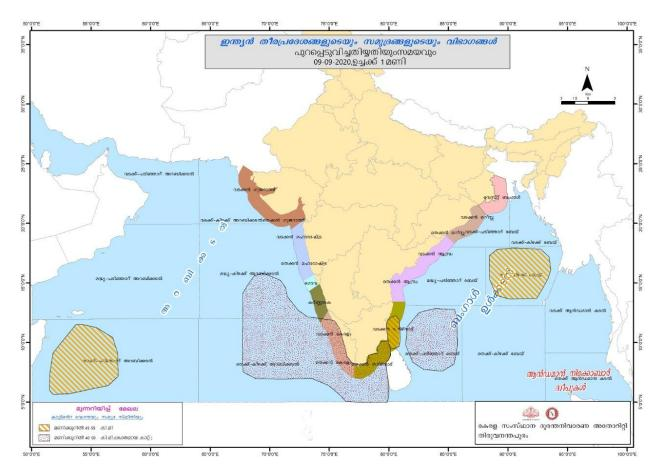
RAINFALL



SEA STATE



RIVER STATUS

ക്രമ നമ്പർ	നദി	സ്റ്റേഷൻ	ଝାରୁ	വാർണിങ് നിരപ്പ് (മീറ്റർ)	അപകട നിരപ്പ് (മീറ്റർ)	നിലവിലെ ജലനിരപ്പ് (മീറ്റർ)	നിലവിലെ പ്രവണത (at 8 am)
1	ഇരുവഴിഞ്ഞിപുഴ	തോട്ടത്തിൻകടവ്	കോഴിക്കോട്	31.8	32.8	22.36	താഴുന്നു
2	ചന്ദ്രഗിരി	പുക്കയം	കാസറഗോഡ്	36.2	37.2	32.96	ഉയരുന്നു
3	കുദിരപ്പുഴ	ചകാലകുത്ത്	മലപ്പുറം	17.9	18.9	13.41	താഴുന്നു
4	കടലുണ്ടി	കാരത്തോട്	മലപ്പുറം	12	13	4.83	താഴുന്നു
5	ചാലിയാർ	കുനിയിൽ	മലപ്പുറം	10.85	11.85	2.41	ഉയരുന്നു
6	വളപട്ടണം	പെരുമണ്ണ്	കണ്ണൂർ	17.2	18.2	8.56	മാറ്റമില്ല
7	വാമനപുരം	അയിലം	തിരുവനന്തപുരം	6	8.5	3.13	ഉയരുന്നു
8	പുലൻതോട്	പുലമാന്തോൾ	പാലക്കാട്	15.6	16.6	13	താഴുന്നു
9	പമ്പ	മലക്കര	പത്തനംതിട്ട	6	7	1.95	ഉയരുന്നു
10	മണിമല	കല്ലുപ്പാറ	പത്തനംതിട്ട	5	6	3.51	താഴുന്നു
11	കല്ലട	പട്ടാഴി	കൊല്ലം	7	8	3.35	ഉയരുന്നു
12	പയസ്വിനി	എരിഞ്ഞിപുഴ	കാസറഗോഡ്	18.03	19.03	14.92	ഉയരുന്നു
13	ഭാരതപുഴ	മങ്കര	പാലക്കാട്	51.53	52.53	47.48	താഴുന്നു
14	ഷിറിയ	അടുക്കസ്ഥല	കാസറഗോഡ്	97.5	98.5	91.77	താഴുന്നു
15	കാളിയാർ	കലംപൂർ	എറണാകുളം	12.64	13.64	9.7	താഴുന്നു
16	പെരിയാർ	വണ്ടിപെരിയാർ	ഇടുക്കി	794.2	795.2	791.73	മാറ്റമില്ല
17	ചാലക്കുടി	അരങ്ങാലി	തൃശ്ലൂർ	7.1	8.1	0.77	താഴുന്നു
18	പെരിയാർ	നീലീശ്വരം	എറണാകുളം	9.0	10.0	1.07	ഉയരുന്നു
19	മീനച്ചിൽ	കിടങ്ങൂർ	കോട്ടയം	6.16	7.16	2.35	ഉയരുന്നു
20	ഭാരതപുഴ	കുമ്പിടി	പാലക്കാട്	8.2	9.2	4.94	താഴുന്നു
21	പമ്പ	മടമൺ	പത്തനംതിട്ട	100.0	101.0	97.18	താഴുന്നു
22	അച്ചൻകോവിൽ	തുംപമൺ	പത്തനംതിട്ട	9	10	7.28	ഉയരുന്നു
23	നെയ്യാർ	അരുവിപ്പുറം	തിരുവനന്തപുരം	93.5	95	92.2	ഉയരുന്നു
24	കല്ലട	നെല്ലിപ്പള്ളി	കൊല്ലം	19.0	20.0	15.06	താഴുന്നു
25	കരമന	വേളായ്യടവ്	തിരുവനന്തപുരം	92	93	91.5	മാറ്റമില്ല
26	കോതമംഗലം	പള്ളിപ്പടി	എറണാകുളം	23.8	24.8	20.44	ഉയരുന്നു
27	കണ്ണാടിപുഴ	പുദുർ	പാലക്കാട്	63.5	64.5	60.32	താഴുന്നു
28	ഗായത്രി	കൊണ്ടഴി	തൃശ്ലർ	32.2	33.3	29.9	താഴുന്നു
29	മണിമല	പുല്ലാക്കയർ	ഇടുക്കി	96.2	97.2	94.905	താഴുന്നു
30	മണിമല	മണിക്കൽ	ഇടുക്കി	77.4	78.4	76.145	താഴുന്നു
31	മീനച്ചിൽ	കാലത്തുംകടവ്	കോട്ടയം	32.8	33.8	22.895	മാറ്റമില്ല
32	കീച്ചേരി	കോട്ടപ്പുറം	തൃശ്ശൂർ	23.5	25	15.76	താഴുന്നു
33	തൊടുപുഴ	മണക്കാട്	ഇടുക്കി	36.5	37.5	34.795	താഴുന്നു
34	കരുവന്നുർ	പാലകടവ്	തൃശ്ശർ	8.3	9.3	6.065	താഴുന്നു
35	കുറ്റിയാടി	കുറ്റിയാടി	കോഴിക്കോട്	5.95	6.95	1.89	താഴുന്നു
36	ചാലിയാർ	പെരുവമ്പടം	മലപ്പുറം	26.5	27.5	21.3	ഉയരുന്നു
37	ഇത്തിക്കര	അരക്കന്നുർ	കൊല്ലം	86	87	83.2	താഴുന്നു
38	മുവാറ്റുപുഴ	രാമമംഗലം	എറണാകുളം	8	9	2.8	മാറ്റമില്ല
100000		ാവിലെയുള്ള കണക്കുകൾ				802812385 27/	12
		ാവിലെയുള്ള കണക്കുകൾ					21
		വിലെയുള്ള കണക്കുകൾ പ്ര				1	5

KSEB RESERVOIR STATISTICS

അദേ	ലർട്ട് നിലനിൽക്കുന്ന േ Daily Water Levels Do	ജലനിരപ്പ് സംബറ 09/09/202	ഡിച്ചുള്ള വിവരം			
No.Mo.	Reservoir അണക്കെട്ട്	District ജില്ല	നിലവിലെ ജലനിരപ്പ് Water Level as on date (m)	Colour Code (Todays Alert)	പുറത്ത് വിടുന്ന വെള്ളം Spill (cumecs)	
1	ഷോളയാർ Sholayar	Thrissur തൃശൂർ	2662.10 ft	Red Alert	0	
2 കല്ലാർകുട്ടി Kallarkutti		idukki ഇടുക്കി	455.55	Red Alert and Releasing Water through Spillway	27.81	
3	മൂഴിയാർ Muzhiyar	Pathanamthitta പത്തനംതിട്ട	185.6	Yellow Alert and Releasing Water through Spillway	0.52	
4	കുണ്ടള Kundala	ldukki ഇടുക്കി	1756.9	Orange Alert	0	
5	പൊരിങ്ങൽകുത്ത് Poringalkuthu	Thrissur ത്യഹ്രൂർ	419.9	Red Alert and Releasing Water through Spillway	11.07	
6	പൊന്മുടി Ponmudi	ldukki ഇടുക്കി	705.5	Orange Alert	0	
	56	Colour	Code	N		
100	No Warnings	No Ale	erts നിലവിൽ മുന്ന	റിയിപ്പുകൾ ഇല്ല		
	Blue നീല	ist S	itage of alert ഒന്നാംഘ	<u>ച്ട മുന്നറിയിപ്പ്</u>		
Orange ഓറഞ്ച്		2nd Stage of alert രണ്ടാംഘട്ട മുന്നറിയിപ്പ്				
	Red ചുവള്	3rd Stage of alert മൂന്നാംഘട്ട മുന്നറിയിറ്റ്				
8	മുൻകരുതലിന്റെ പുറത്തേക്കൊ		g water today പിൽ നിയന്ത്രിത അണക്കെട്ടുകൾ		I <u>BB</u> o	

KSEB RESERVOIR STATISTICS

No.Mo.	Reservoir അണക്കെട്ട്	District ജੀਦ੍ਰ	നിലവിലെ ജലനിരപ്പ് Water Level as on date (m)	Colour Code (Todays Alert)	പുറത്ത് വിടുന്ന വെള്ളം Spill (cumees		
1	ഇടുക്കി Idukki	ldukki ഇടുക്കി	2373.86ft	No Warning	Nil		
2	മാട്ടുപ്പെട്ടി Mattupetti	ldukki ഇടുക്കി	1588.5	No Warning	Nil		
3 3 Aanairangal		ldukki ഇടുക്കി	1201.41	No Warning	Nil		
4 4 Irattayar		 Idukki ഇടുക്കി	746.7	No Warning	Nil		
5 Kallar		ldukki ഇടുക്കി	819.6	No Warning	Nil		
6 <u>ක</u> 5කවකාරයි 6 Edamalayar		Ernakulam എറണാകുളം	156.29	No Warning	Nil		
7	കക്കി(ആനത്തോട്) Kakki (Anathodu)	Pathanamthitta പത്തനംതിട	971.51	No Warning	Nil		
8	പമ്പ Pampa	Pathanamthitta പത്തനംതിട്ട	971.9	No Warning	Nil		
9 ເຍາວເນດີ ຄົ້ມເຄີ່າໝາດດີ Lower Periyar		ldukki ഇടുക്കി	247.4	No Warning	Nil		
10 ຄມວິດກວາກນາດ Banasura		<mark>W</mark> ayanad വയനാട്	772.25	No Warning	Nil		
11	കുറ്റിയാടി Kuttiyadi	Kozhikkode കോഴിക്കോട്	753.53	No Warning	Nil		
2.051		Colour Code	in a				
	No Warnings	No Alerts	s നിലവിൽ മുന്ന	ററിയിപ്പുക <mark>ൾ</mark> ഇ	없		
	Blue നീല	1st Sta	1st Stage of alert ഒന്നാംഘട്ട മുന്നറിയിപ്പ് 2nd Stage of alert രണ്ടാംഘട്ട മുന്നറിയിപ്പ്				
	Orange ഓറഞ്ച്	2nd Sta					
	Ref ചാവല്	Brd Sta	3rd Stage of alert മുന്നാംഘട മുന്നറിയില്				

വിടുന്ന അണക്കെട്ടുകൾ (Yellow - മഞ്ഞ)

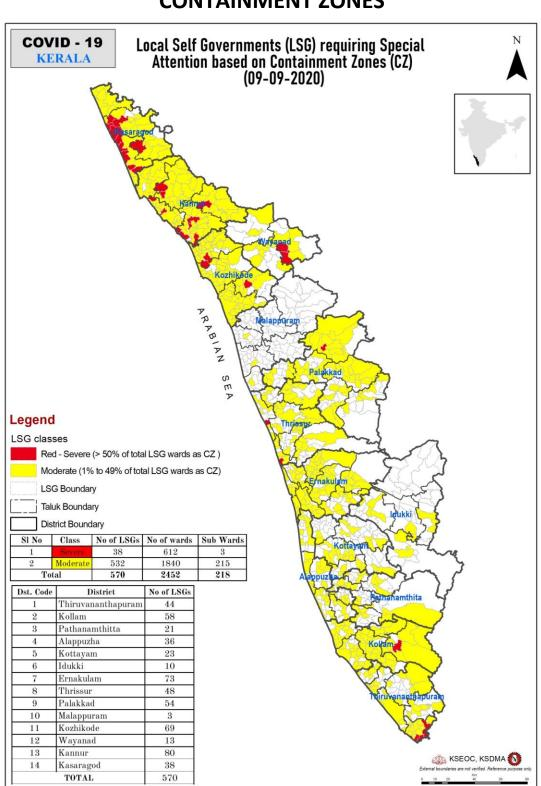
IRRIGATION RESERVOIRS WITH ALERTS

No. Mo.	_{Reservoir} അണക്കെട്ട്	District ജില്ല	നിലവിലെ ജലനിരപ്പ് Water Level as on date (m)	ഇന്നത്തെ മുന്നറിയിപ്പ് നില Colour Code (Todays Alert)	പുറത്ത് വിടുന്ന വെള്ളം Spill (cumecs)
1	Neyyar ကေയ္အာ၀	Thiruvananthapuram തിരുവനന്തപുരം	82.92	Yellow	19.37
2	Maniyar (Barrage) മണിയാർ	Pathanamthitta പത്തനംതിട്ട	33.60	Yellow	54.48
3	Bhoothathankettu (Barrage) ഭൂതത്താൻകെട്ട്	Ernakulam എറണാകുളം	28.60	Yellow	340.75
4	Kallada കല്ലട	Kollam കൊല്ലo	107.81	Yellow	17.80
5	Malankara മലങ്കര	ldukki ഇടുക്കി	39.12	Yellow	22.00
6	Mangalam മಂഗലo	Palakkad പാലക്കാട്	77.27	Orange Alert	7.94
7	Kanjirappuzha കാഞ്ഞിരപ്പുഴ	Palakkad പാലക്കാട്	94.37	Yellow	7.26
8	Siruvani (for TN use) ശിരുവാണി	Palakkad പാലക്കാട്	874.40	Yellow	0.47
9	Moolathara (Regulator) മൂലത്തറ	Palakkad പാലക്കാട്	NA	Yellow	8.56
10	Peechi പീച്ചി	Thrissur ത്യശൂർ	76.18	Yellow	0.64
11	Karapuzha കാരാപ്പുഴ	Wayanad വയനാട്	757.15	Yellow	2.05
12	Kuttiyadi കുറ്റിയാടി	Kozhikkode കോഴിക്കോട്	38.88	Yellow	34.14
13	Pazhassi (Barrage) പഴശ്ശി	Kannur കണ്ണൂർ	14.57	Yellow	140.06
		Colour Code	20 BB	to r	
	No Warnings		erts നിലവിൽ മുന്നറ		
	Blue ମ୍ମୀല		itage of alert ഒന്നാംഘ		
	Orange ഓറഞ്ച് Red ചുവള്		Stage of alert രണ്ടാാറഘ tage of alert മുന്നാറെ		

അണക്കെട്ടുകൾ (Yellow - മഞ്ഞ)

IRRIGATION RESERVOIRS STATISTICS

		Iസേചന അണകെ TION RESERVOIRS STA			
Νο. Μο.	_{Reservoir} അണക്കെട്ട്	District ಐ잁	നിലവിലെ ജലനിരപ്പ് Water Level as on date (m)	ഇന്നത്തെ മുന്നറിയിപ്പ് നില Colour Code (Todays Alert)	പുറത്ത് വിടുന്ന വെള്ളം Spill (cumecs) 0
1	Vazhani വാഴാനി	Thrissur ത്യശൂർ	57.35	No Warning	
2	Chimoni ചിമ്മണി	Thrissur തൃശൂർ	71.70	No Warning	o
3	Pothundy പോത്തുണ്ടി	Palakkad പാലക്കാട്	104.91	No Warning	0
4	Meenkara മീങ്കര	Palakkad പാലക്കാട്	154.50	No Warning	0
5	Malampuzha മലമ്പുഴ	Palakkad പാലക്കാട്	111.94	No Warning	0
6	Walayar വാളയാർ	Palakkad പാലക്കാട്	201.12	No Warning	0
7	^{Chulliyar} ചുള്ളിയാർ	Palakkad പാലക്കാട്	146.65	No Warning	0
100	who can wi	Col	our Code		÷.
	No Warnings	Γ	lo Alerts നിലവിൽ മുറ	ന്നറിയിപ്പുകൾ ഇല്ല	
	Blue നീല		1st Stage of alert ഒന്നാം	ഘട്ട മുന്നറിയിപ്പ്	
	Orange ഓറഞ്ച്		2nd Stage of alert രണ്ടാം	ഘട്ട മുന്നറിയിപ്പ്	
	Red ചുവല്		3rd Stage of alert @@moo	ഘട്ട മുന്നറിയില്	



CONTAINMENT ZONES