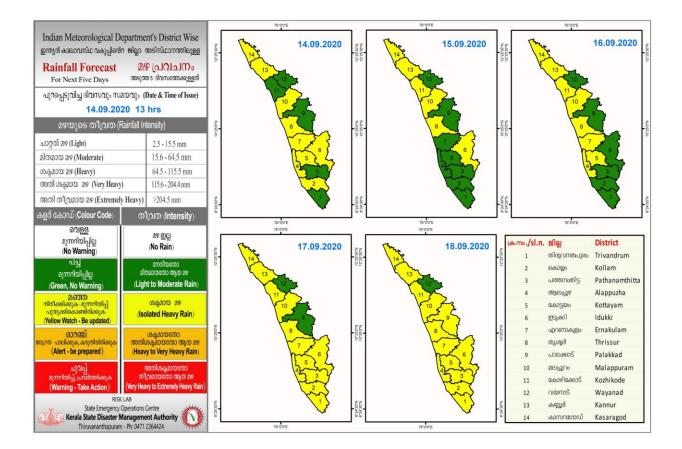
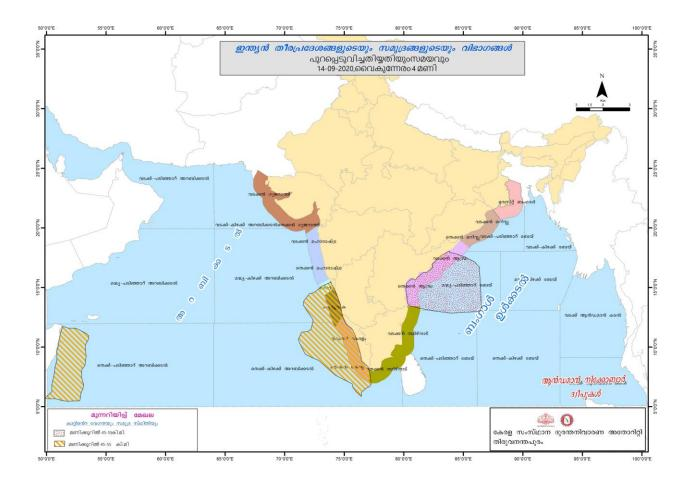
### RAINFALL



#### **SEA STATE**



#### **RIVER STATUS**

ക്രമ നമ്പർ	നദി	സ്റ്റേഷൻ	ଞ୍ଚାଳ	വാർണിങ് നിരപ്പ് (മീറ്റർ)	അപകട നിരപ്പ് (മീറ്റർ)	നിലവിലെ ജലനിരപ്പ് (മീറ്റർ)	നിലവിലെ പ്രവണത (at 8 am)
1	ഇരുവഴിഞ്ഞിപുഴ	തോട്ടത്തിൻകടവ്	കോഴിക്കോട്	31.8	32.8	23.05	ഉയരുന്നു
2	ചന്ദ്രഗിരി	പുക്കയം	കാസറഗോഡ്	36.2	37.2	34.21	താഴുന്നു
3	കുദിരപ്പുഴ	ചകാലകുത്ത്	മലപ്പുറം	17.9	18.9	13.42	താഴുന്നു
4	കടലുണ്ടി	കാരത്തോട്	മലപ്പുറം	12	13	7.98	താഴുന്നു
5	ചാലിയാർ	കുനിയിൽ	മലപ്പുറം	10.85	11.85	3	മാറ്റമില്ല
6	വളപട്ടണം	പെരുമണ്ണ്	കണ്ണൂർ	17.2	18.2	9.75	താഴുന്നു
7	വാമനപുരം	അയിലം	തിരുവനന്തപുരം	6	8.5	2.84	ഉയരുന്നു
8	പുലൻതോട്	പുലമാന്തോൾ	പാലക്കാട്	15.6	16.6	13.48	താഴുന്നു
9	പമ്പ	മലക്കര	പത്തനംതിട്ട	6	7	2.88	താഴുന്നു
10	മണിമല	കല്ലുപ്പാറ	പത്തനംതിട്ട	5	6	4.29	താഴുന്നു
11	കല്ലട	പടാഴി	കൊല്ലം	7	8	3.63	മാറ്റമില്ല
12	പയസ്വിനി	എരിഞ്ഞിപുഴ	കാസറഗോഡ്	18.03	19.03	15.72	താഴുന്നു
13	ഭാരതപുഴ	2860	പാലക്കാട്	51.53	52.53	47.78	താഴുന്നു
14	ഷിറിയ	അടുക്കസ്ഥല	കാസറഗോഡ്	97.5	98.5	92.23	താഴുന്നു
15	കാളിയാർ	കലംപുർ	എറണാകുളം	12.64	13.64	9.83	താഴുന്നു
16	പെരിയാർ	വണ്ടിപെരിയാർ	ഇടുക്കി	794.2	795.2	792.18	താഴുന്നു
17	ചാലക്കുടി	അരങ്ങാലി	തൃശ്ലൂർ	7.1	8.1	2.3	താഴുന്നു
18	പെരിയാർ	നീലീശ്വരം	എറണാകുളം	9.0	10.0	1.79	താഴുന്നു
19	മീനച്ചിൽ	കിടങ്ങുർ	കോട്ടയം	6.16	7.16	3.65	താഴുന്നു
20	ഭാരതപുഴ	കുമ്പിടി	പാലക്കാട്	8.2	9.2	6.65	ഉയരുന്നു
21	പമ്പ	മടമൺ	പത്തനംതിട്ട	100.0	101.0	97.67	മാറ്റമില്ല
22	അച്ചൻകോവിൽ	തുംപമൺ	പത്തനംതിട്ട	9	10	7.56	മാറ്റമില്ല
23	നെയ്യാർ	അരുവിപ്പുറം	തിരുവനന്തപുരം	93.5	95	91.77	മാറ്റമില്ല
24	കല്ലട	നെല്ലിപ്പള്ളി	കൊല്ലം	19.0	20.0	15.19	താഴുന്നു
25	കരമന	വേളായ്യടവ്	തിരുവനന്തപുരം	92	93	91.35	താഴുന്നു
26	കോതമംഗലം	പള്ളിപ്പടി	എറണാകുളം	23.8	24.8	20.83	താഴുന്നു
27	കണ്ണാടിപുഴ	പുദുർ	പാലക്കാട്	63.5	64.5	60.795	ഉയരുന്നു
28	ഗായത്രി	കൊണ്ടഴി	തൃശ്ശൂർ	32.2	33.3	31.04	ഉയരുന്നു
29	മണിമല	പുല്ലാക്കയർ	ഇടുക്കി	96.2	97.2	95.09	താഴുന്നു
30	മണിമല	മണിക്കൽ	ഇടുക്കി	77.4	78.4	76.23	താഴുന്നു
31	മീനച്ചിൽ	കാലത്തുംകടവ്	കോട്ടയം	32.8	33.8	22.95	താഴുന്നു
32	കീച്ചേരി	കോട്ടപ്പുറം	തൃശ്ശൂർ	23.5	25	16.84	താഴുന്നു
33	തൊടുപുഴ	മണക്കാട്	ഇടുക്കി	36.5	37.5	35.145	മാറ്റമില്ല
34	കരുവന്നുർ	പാലകടവ്	തൃശ്ശൂർ	8.3	9.3	7.085	ഉയരുന്നു
35	കുറ്റിയാടി	കുറ്റിയാടി	കോഴിക്കോട്	5.95	6.95	3.03	ഉയരുന്നു
36	ചാലിയാർ	പെരുവമ്പടം	മലപ്പുറം	26.5	27.5	21.72	താഴുന്നു
37	ഇത്തിക്കര	ര്ണാക്കത്ത	കൊല്ലം	86	87	83.32	താഴുന്നു
38	മുവാറ്റുപുഴ	രാമമംഗലം	എറണാകുളം	8	9	3.09	താഴുന്നു
50		ാവിലെയുള്ള കണക്കുകൾ				5.05	7
		രവിലെയുള്ള കണക്കുകൾ					25
		വിലെയുള്ള കണക്കുകൾ പ്ര					6

### **KSEB RESERVOIR STATISTICS**

അലേർട്ട് നിലനിൽക്കുന്ന കേരളത്തിലെ പ്രധാന അണക്കെട്ടുകളിലെ (KSEB) ദിവസേനയുള്ള ജലനിരപ്പ് സംബന്ധിച്ചുള്ള വിവരം 14/09/2020, 11 am Daily Water Levels Details of Main Power Generation Dams with Alert (KSEB) in Kerala നിലവിലെ പുറത്ത് District ജലനിരപ്പ് Colour Code വിടുന്ന Reservoir No.Mo. അണക്കെട്ട് ജില്ല Water Level as on (Todays Alert) വെള്ളം date (m) Spill (cumecs) ഷോളയാർ Thrissur 2662.50 ft **Red Alert** Sholayar തൃശൂർ Red Alert and കല്ലാർകുട്ടി Idukki 45 leleasing Wate 30

	Kallarkutti	ഇടുക്കി		through Spillway	
3	കുണ്ടള Kundala	ldukki ഇടുക്കി	1757.6	Red Alert	0
4	പൊരിങ്ങൽകുത്ത് Poringalkuthu	Thrissur ത്യശൂർ	422.45	Red Alert and Releasing Water through Spillway	84.56
5	മൂഴിയാർ Muzhiyar	Pathanamthitta പത്തനംതിട്ട	185.9	Yellow Alert and Releasing Water through Spillway	8.04
6	പൊന്മുടി Ponmudi	ldukki മെടുക്കി	705.45	Blue Alert	0

Colour Code

ഇടുക്കി

Ponmudi

lst Stage of alert ഒന്നാംഘട്ട മുന്നറിയില്പ്
2nd Stage of alert രണ്ടാംഘട്ട മുന്നറിയിപ്പ്
ard Stage of alert മൂന്നാംഘട്ട മുന്നറിയില്പ്

## **KSEB RESERVOIR STATISTICS**

No.Mo.	Reservoir അണക്കെട്ട്	District ജੀਦ਼	നിലവിലെ ജലനിരപ്പ് Water Level as on date (m)	Colour Code (Todays Alert)	പുറത്ത് വിടുന്ന വെള്ളം Spill (cumecs)		
1	ഇടുക്കി Idukki	ldukki ഇടുക്കി	2376.68ft	No Warning	Nil		
2			1589.45	No Warning	Nil		
3	ആനയിറങ്ങൽ Aanairangal	ldukki ഇടുക്കി	1201.9	No Warning	Nil		
4 <u>ක</u> ලදුගාරයි 4 Irattayar 5 සිඩ්ඩar		ldukki ഇടുക്കി	747.2	No Warning No Warning	Nil Nil		
		ldukki ഇടുക്കി	Idukki 820.3				
കുറ്റിയാടി 6 Kuttiyadi		Kozhikkode കോഴിക്കോട്	754.08	No Warning	Nil		
7	ഇടമലയാർ Edamalayar	Ernakulam എറണാകുളം	158.2	No Warning	Nil		
8	കക്കി(ആനത്തോട്) Kakki (Anathodu)	Pathanamthitta പത്തനംതിട്ട	972.52	No Warning	Nil		
9	പമ്പ Pampa	Pathanamthitta പത്തനംതിട്ട	974.2	No Warning	Nil		
10	ലോവർ പെരിയാർ Lower Periyar	ldukki ഇടുക്കി	249.1	No Warning	Nil		
11	ബാണാസുര Banasura	Wayanad വയനാട്	773.4	No Warning	Nil		
		Colour Code	(h)		<i></i>		
	No Warnings	No Alerts	No Alerts നിലവിൽ മുന്നറിയിപ്പുകൾ ഇല്ല				
	Blue ෆා්්ඩ	1st Sta	lst Stage of alert ഒന്നാംഘട്ട മുന്നറിയിപ്പ് 2nd Stage of alert രണ്ടാംഘട്ട മുന്നറിയിപ്പ്				
	Orange ഓറഞ്ച്	2nd Sta					
	Red പുവല്പ്	3rd Stay	3rd Stage of alert മുന്നാംഘട്ട മുന്നറിയില്				

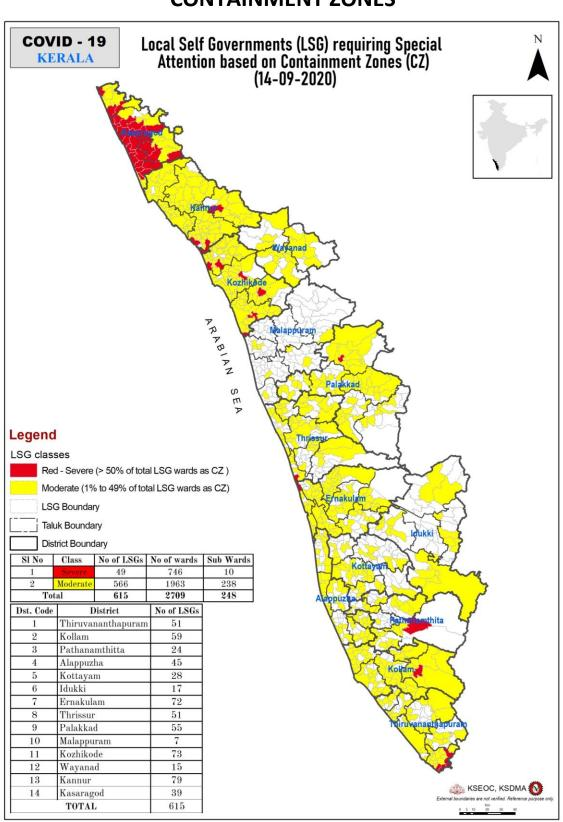
# **IRRIGATION RESERVOIRS WITH ALERTS**

No. Mo.	<sub>Reservoir</sub> അണക്കെട്ട്	District ജില്ല	നിലവിലെ ജലനിരപ്പ് Water Level as on date (m)	ഇന്നത്തെ മുന്നറിയിപ്പ് നില Colour Code (Todays Alert)	പുറത്ത് വിടുന്ന വെള്ളം Spill (cumecs)	
1	Neyyar ကေယွာ၀	Thiruvananthapuram തിരുവനന്തപുരം	82.92	Yellow	19.37	
2	Maniyar (Barrage) മണിയാർ	Pathanamthitta പത്തനംതിട്ട	34.30	Yellow	106.31	
3	Bhoothathankettu (Barrage) ഭൂതത്താൻകെട്ട്	Ernakulam എറണാകുളം	28.30	Yellow	960.31	
4	Kallada ආදූs	Kollam കൊല്ലo	108.52	Yellow	18.02	
5	Malankara മലങ്കര	ldukki ഇടുക്കി	39.94	Yellow	44.00	
6	Mangalam മಂഗലo	Palakkad പാലക്കാട്	77.29	Orange Alert	12.14	
7	Kanjirappuzha കാഞ്ഞിരപ്പുഴ	Palakkad പാലക്കാട്	94.10	Yellow	41.02	
8	Siruvani (for TN use) ശിരുവാണി	Palakkad പാലക്കാട്	876.10	Yellow	0.47	
9	Moolathara (Regulator) മുലത്തറ	Palakkad പാലക്കാട്	N/A	Yellow	4.74	
10	Peechi പീച്ചി	Thrissur ത്യശൂർ	76.94	Yellow	0.64	
11	Karapuzha കാരാപ്പുഴ	Wayanad വയനാട്	757.20	Yellow	2.45	
12	Kuttiyadi കുറ്റിയാടി	Kozhikkode കോഴിക്കോട്	39.20	Yellow	70.17	
13	Pazhassi (Barrage) പഴശ്ശി	Kannur കണ്ണൂർ	15.60	Yellow	458.86	
	and a local second	Colour Code		100		
	No Warnings		erts നിലവിൽ മുന്നറ			
	Blue ମମ୍ଚିല		itage of alert GM0000			
	Orange ഓറഞ്ച് Red ചുവള്	2nd Stage of alert രണ്ടാംഘട്ട മുന്നറിയിപ്പ് 3rd Stage of alert മുന്നാംഘട്ട മുന്നറിയിപ്പ്				

അണക്കെട്ടുകൾ (Yellow - മഞ്ഞ)

# **IRRIGATION RESERVOIRS STATISTICS**

		Iസേചന അണകെ TION RESERVOIRS STA					
No. რი.	<sub>Reservoir</sub> അണക്കെട്ട്	District ജില്ല	നിലവിലെ ജലനിരപ്പ് Water Level as on date (m)	ഇന്നത്തെ മുന്നറിയിപ്പ് നില Colour Code (Todays Alert)	പുറത്ത് വിടുന്ന വെള്ളം Spill (cumecs)		
1	<mark>Vazhani</mark> ณวษว <b>က</b> ါ	Thrissur ത്യശൂർ	58.52	No Warning	0		
2	<mark>Chimoni</mark> ചിമ്മണി	Thrissur തൃശൂർ	72.90	No Warning	0		
3	Pothundy പോത്തുണ്ടി	Palakkad പാലക്കാട്	105.31	No Warning	0		
4	Meenkara മീങ്കര	Palakkad പാലക്കാട്	154.70	No Warning	0		
5	Malampuzha മലമ്പുഴ	Palakkad പാലക്കാട്	112.90	No Warning	0		
6	Walayar വാളയാർ	Palakkad പാലക്കാട്	201.47	No Warning	0		
7	Chulliyar ചുള്ളിയാർ	Palakkad പാലക്കാട്	146.69	No Warning	0		
		Col	our Code				
	No Warnings	ſ	No Alerts നിലവിൽ മുറ	ന്നറിയിപ്പുകൾ ഇല്ല			
	Blue ෆා්ීඩ		1st Stage of alert 630000	ഘട്ട മുന്നറിയിപ്പ്			
	Orange ഓറഞ്ച്	2nd Stage of alert രണ്ടാഠഘട്ട മുന്നറിയിപ്പ്					
	Red ചി)വല്	3rd Stage of alert മൂന്നാംഘട്ട മുന്നറിയില്					



#### **CONTAINMENT ZONES**