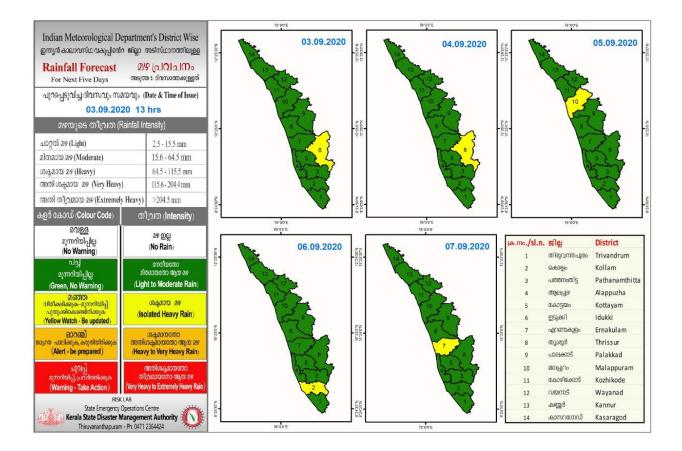
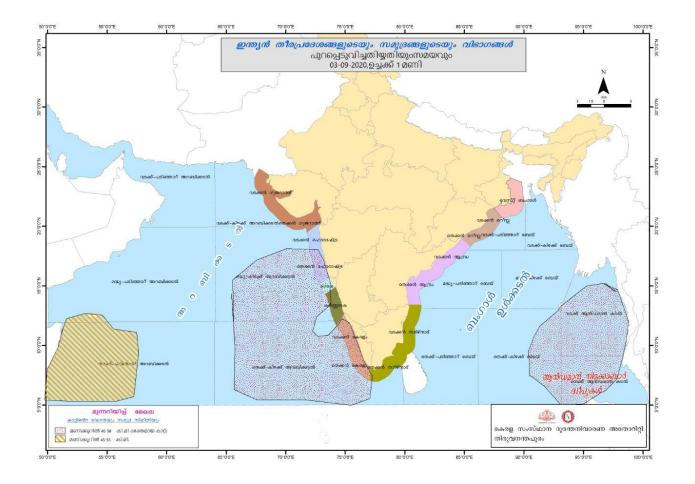
RAINFALL



SEA STATE



RIVER STATUS

ക്രമ നമ്പർ	നദി	സ്റ്റേഷൻ	ឌាម្ព	വാർണിങ് നിരപ്പ് (മീറ്റർ)	അപകട നിരപ്പ് (മീറ്റർ)	നിലവിലെ ജലനിരപ്പ് (മീറ്റർ)	നിലവിലെ പ്രവണത (at 8 am)
1	ഇരുവഴിഞ്ഞിപുഴ	തോട്ടത്തിൻകടവ്	കോഴിക്കോട്	31.8	32.8	21.7	ഉയരുന്നു
2	ചന്ദ്രഗിരി	പുക്കയം	കാസറഗോഡ്	36.2	37.2	33.14	ഉയരുന്നു
3	കുദിരപ്പുഴ	ചകാലകുത്ത്	മലപ്പുറം	17.9	18.9	12.68	ഉയരുന്നു
4	കടലുണ്ടി	കാരത്തോട്	മലപ്പുറം	12	13	3.840	ഉയരുന്നു
5	ചാലിയാർ	കുനിയിൽ	മലപ്പുറം	10.85	11.85	2.5	ഉയരുന്നു
6	വളപട്ടണം	പെരുമണ്ണ്	കണ്ണുർ	17.2	18.2	9.06	മാറ്റമില്ല
7	വാമനപുരം	അയിലം	തിരുവനന്തപുരം	6	8.5	1.87	ഉയരുന്നു
8	പുലൻതോട്	പുലമാന്തോൾ	പാലക്കാട്	15.6	16.6	12.99	താഴുന്നു
9	പമ്പ	മലക്കര	പത്തനംതിട്ട	6	7	0.26	ഉയരുന്നു
10	മണിമല	കല്ലുപ്പാറ	പത്തനംതിട്ട	5	6	2.25	താഴുന്നു
11	കല്ലട	പട്ടാഴി	കൊല്ലം	7	8	2.97	ഉയരുന്നു
12	പയസ്വിനി	എരിഞ്ഞിപുഴ	കാസറഗോഡ്	18.03	19.03	15.42	ഉയരുന്നു
13	ഭാരതപുഴ	മങ്കര	പാലക്കാട്	51.53	52.53	47.86	മാറ്റമില്ല
14	ഷിറിയ	അടുക്കസ്ഥല	കാസറഗോഡ്	97.5	98.5	92	താഴുന്നു
15	കാളിയാർ	കലംപുർ	എറണാകുളം	12.64	13.64	9.02	താഴുന്നു
16	പെരിയാർ	വണ്ടിപെരിയാർ	ഇടുക്കി	794.2	795.2	791.56	താഴുന്നു
17	ചാലക്കുടി	അരങ്ങാലി	തൃശ്ലർ	7.1	8.1	0.68	താഴുന്നു
18	പെരിയാർ	നീലീശ്വരം	എറണാകുളം	9.0	10.0	1.04	ഉയരുന്നു
19	മീനച്ചിൽ	കിടങ്ങുർ	കോട്ടയം	6.16	7.16	0.73	മാറ്റമില്ല
20	ഭാരതപുഴ	കുമ്പിടി	പാലക്കാട്	8.2	9.2	4.3	ഉയരുന്നു
21	പമ്പ	മടമൺ	പത്തനംതിട്ട	100.0	101.0	96.58	ഉയരുന്നു
22	അച്ചൻകോവിൽ	തുംപമൺ	പത്തനംതിട്ട	9	10	6.93	മാറ്റമില്ല
23	നെയ്യാർ	അരുവിപ്പുറം	തിരുവനന്തപുരം	93.5	95	90.88	താഴുന്നു
24	കല്ലട	നെല്ലിപ്പള്ളി	കൊല്ലം	19.0	20.0	14.83	ഉയരുന്നു
25	കരമന	വേളായ്യടവ്	തിരുവനന്തപുരം	92	93	90.89	മാറ്റമില്ല
26	കോതമംഗലം	പള്ളിപ്പടി	എറണാകുളം	23.8	24.8	19.535	ഉയരുന്നു
27	കണ്ണാടിപുഴ	പുദുർ	പാലക്കാട്	63.5	64.5	60.56	താഴുന്നു
28	ഗായത്രി	കൊണ്ടഴി	തൃശ്ശൂർ	32.2	33.3	29.55	മാറ്റമില്ല
29	മണിമല	പുല്ലാക്കയർ	ഇടുക്കി	96.2	97.2	93.98	താഴുന്നു
30	മണിമല	മണിക്കൽ	ഇടുക്കി	77.4	78.4	75.84	മാറ്റമില്ല
31	മീനച്ചിൽ	കാലത്തുംകടവ്	കോട്ടയം	32.8	33.8	22.385	മാറ്റമില്ല
32	കീച്ചേരി	കോട്ടപ്പുറം	തൃശ്ശൂർ	23.5	25	15.11	മാറ്റമില്ല
33	തൊടുപുഴ	മണക്കാട്	ഇടുക്കി	36.5	37.5	34.705	മാറ്റമില്ല
34	കരുവന്നൂർ	പാലകടവ്	തൃശ്ശൂർ	8.3	9.3	5.105	ഉയരുന്നു
35	കുറ്റിയാടി	കുറ്റിയാടി	കോഴിക്കോട്	5.95	6.95	1.4	້ອວດອ້າຍ
36	ചാലിയാർ	പെരുവമ്പടം	മലപ്പുറം	26.5	27.5	20.915	മാറ്റമില്ല
37	ഇത്തിക്കര	അരക്കന്നുർ	കൊല്ലം	86	87	82.8	താഴുന്നു
38	മുവാറ്റുപുഴ	രാമമംഗലം	എറണാകുളം	8	9	2.53	മാറ്റമില്ല
and the second		ം പാവിലെയുള്ള കണക്കുകൾ		ുന്ന സ്റ്റേഷനുകളുടെ	എണ്ണം	1000 Jan	15
		രാവിലെയുള്ള കണക്കുകൾ					10
	ഇന്ന് രാ	വിലെയുള്ള കണക്കുകൾ പ്ര	കാരം ജലനിരപ്പ് മാറ്റമിള	പ്രാത്ത സ്റ്റേഷനുകളും	ട എണ്ടം		13

KSEB RESERVOIR STATISTICS

	Daily Water Levels	Details of Main Power de	eneration Dams with A	iert (KSEB) in Kera	1000		
No.Mo.	Reservoir അണക്കെട്ട്	District ജില്ല	നിലവിലെ ജലനിരപ്പ് Water Level as on date (m)	Colour Code (Todays Alert)	പുറത്ത് വിടുന്ന വെള്ളം Spill (cumecs)		
1	ഷോളയാർ Sholayar	Thrissur തപ്പശൂര്	2662.75 ft	Red Alert	0		
2	കുണ്ടള Kundala	ldukki ഇടുക്കി	1755.25	Blue Alert	0		
3	പൊന്മുടി Ponmudi	ldukki ഇടുക്കി	704.5	Blue Alert	0		
4	മൂഴിയാർ Muzhiyar	Pathanamthitta പത്തനംതിട്ട	184.35	Yellow Alert and Releasing Water through Spillway	0.44		
		Colour	Code				
N	o Warnings	No Ale	erts നിലവിൽ മുന്നത	റിയിപ്പുകൾ ഇല്ല			
1	Blue നീല	1st Stage of alert ഒന്നാംഘട്ട മുന്നറിയിപ്പ്					
Orange ഓറഞ്ച്		2nd Stage of alert രണ്ടാംഘട്ട മുന്നറിയിപ്പ്					
Red ചുവല്പ്		3rd S	tage of alert @20000049	ടെ മുന്നറിയിപ്പ്			

KSEB RESERVOIR STATISTICS

No.Mo.	Reservoir അണക്കെട്ട്	District ജില്ല	നിലവിലെ ജലനിരപ്പ് Water Level as on date (m)	Colour Code (Todays Alert)	പുറത്ത് വിടുന്ന വെള്ളം Spill (cumecs		
1	ഇടുക്കി Idukki	ldukki ഇടുക്കി	2372.94ft	No Warning	Nil		
2	മാട്ടുപ്പെട്ടി Mattupetti	ldukki ഇടുക്കി	1587.35	No Warning	Nil		
3	ആനയിറങ്ങൽ Aanairangal	ldukki ഇടുക്കി	1200.58	No Warning	Nil		
4	ഇരട്ടയാർ Irattayar	ldukki ഇടുക്കി	746.6	No Warning	Nil		
5	കല്ലാർ Kallar	ldukki ഇടുക്കി	819.6	No Warning	Nil		
6	കല്ലാർകുട്ടി Kallarkutti	ldukki ഇടുക്കി	451.5	No Warning	Nil		
7	ഇടമലയാർ Edamalayar	Ernakulam എറണാകുളം	155.23	No Warning	Nil		
8	കക്കി(ആനത്തോട്) Kakki (Anathodu)	Pathanamthitta പത്തനംതിട്ട	971.02	No Warning	Nil		
9	പമ്പ Pampa	Pathanamthitta പത്തനംതിട്ട	971.05	No Warning	Nil		
10	ലോവർ പെരിയാർ Lower Periyar	ldukki ഇടുക്കി	248.5	No Warning	Nil		
11	ബാണാസുര Banasura	Wayanad വയനാട്	772.4	No Warning	Nil		
12	കുറ്റിയാടി Kuttiyadi	Kozhikkode കോഴിക്കോട്	750.97	No Warning	Nil		
13	പൊരിങ്ങൽകുത്ത് Poringalkuthu	Thrissur തൃതൃരീ	416.2	No Warning	Nil		
·		Colour Code					
	No Warnings	No Alerts	ം നിലവിൽ മുന്ന	ററിയിപ്പുകൾ ഇ	없		
	Blue നീല	1st Sta	ge of alert GMDDo ^o	ലട്ട മുന്നറിയിപ്പ്	E.		
	Orange ഓറഞ്ച്	2nd Stage of alert രണ്ടാംഘട്ട മുന്നറിയിപ്പ്					
	Red ചുവള്	3rd Stage of alert മൂന്നാംഘട്ട മുന്നറിയില്					

ാഗമായി നിലവിൽ നിയന്ത്രിത അളവിൽ വെള്ളം വിടുന്ന അണക്കെട്ടുകൾ (Yellow - മഞ്ഞ)

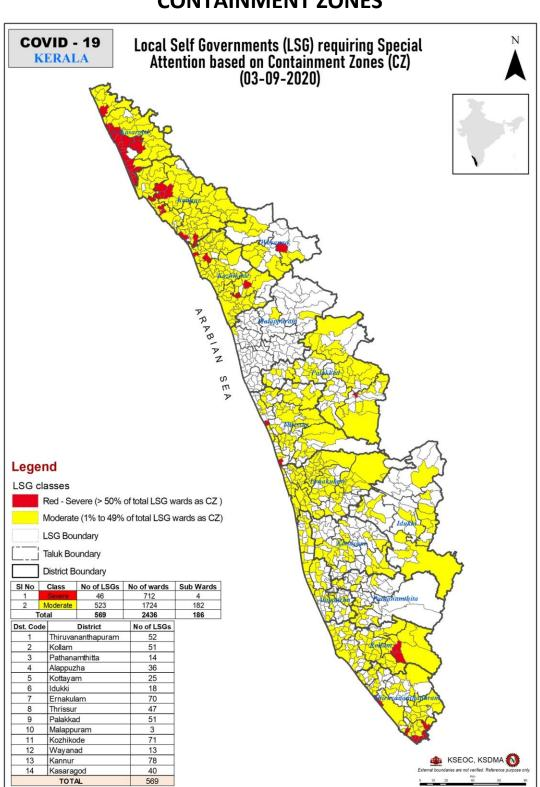
IRRIGATION RESERVOIRS WITH ALERTS

No. Mo.	_{Reservoir} അണക്കെട്ട്	District ಐ임	നിലവിലെ ജലനിരപ്പ് Water Level as on date (m)	ഇന്നത്തെ മുന്നറിയിപ്പ് നില Colour Code (Todays Alert)	പുറത്ത് വിടുന്ന വെള്ളം Spill (cumecs)
1	Neyyar ကေယ္အာ၀၀	Thiruvananthapuram തിരുവനന്തപുരം	82.25	Yellow	5.94
2	Maniyar (Barrage) മണിയാർ	Pathanamthitta പത്തനംതിട്ട	34.00	Yellow	22.10
3	Bhoothathankettu (Barrage) ഭൂതത്താൻകെട്ട്	Ernakulam എറണാകുളം	29.30	Yellow	222.96
4	Kallada ନ୍ୟୁତ	Kollam കൊല്ലo	107.70	Yellow	15.20
5	Malankara മലങ്കര	ldukki ഇടുക്കി	39.02	Yellow	32.00
6	Mangalam മാഗലാ	Palakkad പാലക്കാട്	77.06	Orange Alert and water releasing through spillway	0.76
7	Malampuzha മലമ്പുഴ	Palakkad പാലക്കാട്	111.89	Yellow	13.45
8	Kanjirappuzha കാഞ്ഞിരപ്പുഴ	Palakkad പാലക്കാട്	94.17	Yellow	2.22
9	Siruvani (for TN use) ശിരുവാണി	Palakkad പാലക്കാട്	874.19	Yellow	0.47
10	Moolathara (Regulator) മൂലത്തറ	Palakkad പാലക്കാട്	N/A	Yellow	12.33
11	Peechi പീച്ചി	Thrissur തൃശൂർ	75.94	Yellow	0.64
12	Karapuzha കാരാപ്പുഴ	Wayanad വയനാട്	757.10	Yellow	1.56
13	Kuttiyadi കുറ്റിയാടി	Kozhikkode കോഴിക്കോട്	38.72	Yellow	15.98
14	Meenkara മീങ്കര	Palakkad പാലക്കാട്	154.53	Yellow	1.47
15	Pazhassi (Barrage) പഴശ്ശി	Kannur കണ്ണൂർ	14.72	Yellow	177.38
16	Walayar വാളയാർ	Palakkad പാലക്കാട്	200.96	Yellow	1.42
		Colour Code	2		
	No Warnings		erts നിലവിൽ മുന്നറ		
	Blue നീല		Stage of alert ഒന്നാംഘ		
	Orange ഓറഞ്ച് Red ചിവിറ്റി		Stage of alert 0603000		

അണക്കെട്ടുകൾ (Yellow - മഞ്ഞ)

IRRIGATION RESERVOIRS STATISTICS

		സേചന അണകെ FION RESERVOIRS STA			
No. Mo.	_{Reservoir} അണക്കെട്ട്	District ಐ)믽	നിലവിലെ ജലനിരപ്പ് Water Level as on date (m)	ഇന്നത്തെ മുന്നറിയിപ്പ് നില Colour Code (Todays Alert)	പുറത്ത് വിടുന്ന വെള്ളം Spill (cumecs)
1	Vazhani വാഴാനി	Thrissur ကုပ္စလူတို	57.14	No Warning	O
2	<mark>Chimoni</mark> ചിമ്മണി	Thrissur തൃശൂർ	71.26	No Warning	o
3	Pothundy പോത്തുണ്ടി	Palakkad പാലക്കാട്	104.76	No Warning	0
4	Chulliyar ചുള്ളിയാർ	Palakkad പാലക്കാട്	146.65	No Warning	0
		Col	our Code		•
	No Warnings	Γ	lo Alerts നിലവിൽ മുറ	ന്നറിയിപ്പുകൾ ഇല്ല	
	Blue നീല		1st Stage of alert 630000	ഘട്ട മുന്നറിയിപ്പ്	
	Orange ഓറഞ്ച്		2nd Stage of alert രണ്ടാം	ഘട്ട മുന്നറിയിപ്പ്	
	Red ചിവില്ല്		3rd Stage of alert @200000	ഘട്ട മുന്നറിയില്	



CONTAINMENT ZONES