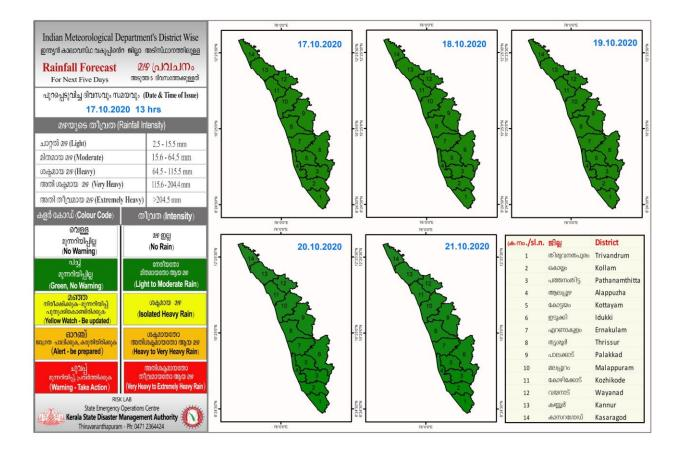
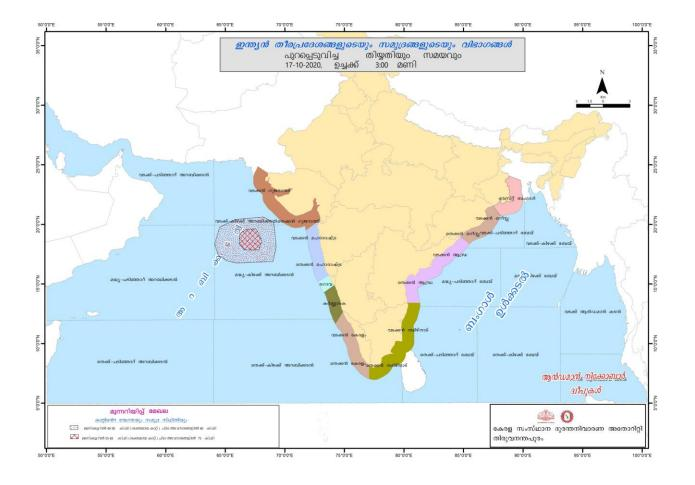
## RAINFALL



### **SEA STATE**



### **RIVER STATUS**

ക്രമ നമ്പർ	നദി	സ്റ്റേഷൻ	ଞ୍ଚାମ	വാർണിങ് നിരപ്പ് (മീറ്റർ)	അപകട നിരപ്പ് (മീറ്റർ)	നിലവിലെ ജലനിരപ്പ് (മീറ്റർ)	നിലവിലെ പ്രവണത (at 8 am)
1	ഇരുവഴിഞ്ഞിപുഴ	തോട്ടത്തിൻകടവ്	കോഴിക്കോട്	31.8	32.8	21.48	താഴുന്നു
2	ചന്ദ്രഗിരി	പൂക്കയം	കാസറഗോഡ്	36.2	37.2	33.79	താഴുന്നു
3	കുദിരപ്പുഴ	ചകാലകുത്ത്	മലപ്പുറം	17.9	18.9	12.31	ഉയരുന്നു
4	കടലുണ്ടി	കാരത്തോട്	മലപ്പുറം	12	13	4.13	താഴുന്നു
5	ചാലിയാർ	കുനിയിൽ	മലപ്പുറം	10.85	11.85	1.8	മാറ്റമില്ല
6	വളപട്ടണം	പെരുമണ്ണ്	കണ്ണൂർ	17.2	18.2	8.96	താഴുന്നു
7	വാമനപുരം	അയിലം	തിരുവനന്തപുരം	6	8.5	2.23	മാറ്റമില്ല
8	പുലൻതോട്	പുലമാന്തോൾ	പാലക്കാട്	15.6	16.6	12.35	മാറ്റമില്ല
9	പമ്പ	മലക്കര	പത്തനംതിട്ട	6	7	2.68	താഴുന്നു
10	മണിമല	കല്ലുപ്പാറ	പത്തനംതിട്ട	5	6	3.6	താഴുന്നു
11	കല്ലട	പട്ടാഴി	കൊല്ലം	7	8	3.87	താഴുന്നു
12	പയസ്വിനി	എരിഞ്ഞിപുഴ	കാസറഗോഡ്	18.03	19.03	15.44	താഴുന്നു
13	ഭാരതപുഴ	മങ്കര	പാലക്കാട്	51.53	52.53	47.63	മാറ്റമില്ല
14	ഷിറിയ	അടുക്കസ്ഥല	കാസറഗോഡ്	97.5	98.5	92.1	മാറ്റമില്ല
15	കാളിയാർ	കലംപുർ	എറണാകുളം	12.64	13.64	9.61	മാറ്റമില്ല
16	പെരിയാർ	വണ്ടിപെരിയാർ	ഇടുക്കി	794.2	795.2	792.19	താഴുന്നു
17	ചാലക്കുടി	അരങ്ങാലി	തൃശ്ലർ	7.1	8.1	1.29	താഴുന്നു
18	പെരിയാർ	നീലീശ്വരം	എറണാകുളം	9.0	10.0	1.38	താഴുന്നു
19	മീനച്ചിൽ	കിടങ്ങൂർ	കോട്ടയം	6.16	7.16	2.41	താഴുന്നു
20	ഭാരതപുഴ	കുമ്പിടി	പാലക്കാട്	8.2	9.2	4.7	താഴുന്നു
21	പമ്പ	മടമൺ	പത്തനംതിട്ട	100.0	101.0	97.5	താഴുന്നു
22	അച്ചൻകോവിൽ	തുംപമൺ	പത്തനംതിട്ട	9	10	8.01	താഴുന്നു
23	നെയ്യാർ	അരുവിപ്പുറം	തിരുവനന്തപുരം	93.5	95	92.41	ഉയരുന്നു
24	കല്ലട	നെല്ലിപ്പള്ളി	കൊല്ലം	19.0	20.0	15.87	മാറ്റമില്ല
25	കരമന	വേളായ്യടവ്	തിരുവനന്തപുരം	92	93	91.56	ഉയരുന്നു
26	കോതമംഗലം	പള്ളിപ്പടി	എറണാകുളം	23.8	24.8	20.315	മാറ്റമില്ല
27	കണ്ണാടിപുഴ	പുദുർ	പാലക്കാട്	63.5	64.5	60.51	താഴുന്നു
28	ഗായത്രി	കൊണ്ടഴി	തൃശ്ശൂർ	32.2	33.3	30.53	താഴുന്നു
29	മണിമല	പുല്ലാക്കയർ	ഇടുക്കി	96.2	97.2	94.66	മാറ്റമില്ല
30	മണിമല	മണിക്കൽ	ഇടുക്കി	77.4	78.4	76.09	മാറ്റമില്ല
31	മീനച്ചിൽ	കാലത്തുംകടവ്	കോട്ടയം	32.8	33.8	22.855	മാറ്റമില്ല
32	കീച്ചേരി	കോട്ടപ്പുറം	തൃശ്ലർ	23.5	25	16.78	ഉയരുന്നു
33	തൊടുപുഴ	മണക്കാട്	ഇടുക്കി	36.5	37.5	35.57	താഴുന്നു
34	കരുവന്നുർ	പാലകടവ്	തൃശ്ലർ	8.3	9.3	6.825	താഴുന്നു
35	കുറ്റിയാടി	കുറ്റിയാടി	കോഴിക്കോട്	5.95	6.95	1.84	താഴുന്നു
36	ചാലിയാർ	പെരുവമ്പടം	മലപ്പുറം	26.5	27.5	20.98	മാറ്റമില്ല
37	ഇത്തിക്കര	അരക്കന്നുർ	കൊല്ലം	86	87	83.02	താഴുന്നു
38	മുവാറ്റുപുഴ	രാമമംഗലം	എറണാകുളം	8	9	2.88	മാറ്റമില്ല
sector at		ാവിലെയുള്ള കണക്കുകൾ		1,2362	എണ്ണം		4
		ാവിലെയുള്ള കണക്കുകൾ					21
	Use strike by	വിലെയുള്ള കണക്കുകൾ പ്ര			197200.077002.000	1	13

## **KSEB RESERVOIR STATISTICS**

അലേർട്ട് നിലനിൽക്കുന്ന കേരളത്തിലെ പ്രധാന അണക്കെട്ടുകളിലെ (KSEB) ദിവസേനയുള്ള ജലനിരപ്പ് സംബന്ധിച്ചുള്ള വിവരം

#### 17/10/2020, 11 am

Daily Water Levels Details of Main Power Generation Dams with Alert (KSEB) in Kerala

No.Mo.	Reservoir അണക്കെട്ട്	District 紹딙	നിലവി ലെ ജലനിരപ്പ് Water Level as on date (m)	Colour Code (Todays Alert)	പുറത്ത് വിടുന്ന വെള്ളം Spill (cumecs)	
1	ഷോളയാർ Sholayar	Thrissur ത്യശൂർ	2659.90 ft	Orange Alert	0	
න කාලා 2 Kundala		ldukki ഇടുക്കി	1757.75	Red Alert and Releasing Water through Spillway	2	
3	കല്ലാർകുട്ടി Kallarkutti	ldukki ഇടുക്കി	456.20	Red Alert and Releasing Water through Spillway	15	
4	പൊരിങ്ങൽകുത്ത് Poringalkuthu	Thrissur ത്യശൂർ	421.65	Red Alert and Releasing Water through Spillway	31.37	
5	പൊന്മുടി Ponmudi	ldukki ഇടുക്കി	706.60	Red Alert and Releasing Water through Spillway	2	
6	ബാണാസുര Banasura	Wayanad വയനാട്	774.30	Blue Alert	0	
7	മാട്ടുപ്പെട്ടി Mattupetti	ldukki ഇടുക്കി	1597	Orange Alert	0	
8	ഇടുക്കി Idukki	ldukki ഇടുക്കി	2393.62ft	Blue Alert	0	
9	കക്കി(ആനത്തോട്) Kakki (Anathodu)	Pathanamthitta പത്തനംതിട്ട	978.46	Red Alert	0	
10	പമ്പ Pampa	Pathanamthitta പത്തനംതിട്ട	984.30	Orange Alert	0	
11	മൂഴിയാർ Muzhiyar	Pathanamthitta പത്തനംതിട്ട	191.35	Red Alert		
		Colour	Code	a da como de la como de		
	No Warnings			8 മുന്നറിയിപ്പുക		
	Blue നീല	1st St	age of alert GC	ന്നാംഘട്ട മുന്നറി	യിപ്പ്	
C	)range ഓറഞ്ച്	2nd Stage of alert രണ്ടാംഘട്ട മുന്നറിയിപ്പ്				
	Red ചിവല്			ന്നാംഘട്ട മുന്നറ്	യില്	
മുൻം	കരുതലിന്റെ ഭാഗ പുറത്തേക്കൊഴുക		ിൽ നിയന്ദ്ര			

# **KSEB RESERVOIR STATISTICS**

o.Mo. Reservoir അണക്കെട്ട്		District ജੀല്ല	നിലവിലെ ജലനിരപ്പ് Water Level as on date (m)	Colour Code (Todays Alert)	പുറത്ത് വിടുന്ന വെള്ളം Spill (cumecs		
1	ആനയിറങ്ങൽ Aanairangal	ldukki ഇടുക്കി	1204.61	No Warning	Nil		
2 යා සා කිසිය Kallar		ldukki ഇടുക്കി	820.6	0.6 No Warning			
3 3 Irattayar		ldukki ഇടുക്കി	746.90	No Warning			
4 <u>ක</u> 5කළාගාය 4 Edamalayar		Ernakulam എറണാകുളം	164.67	No Warning	Nil		
5	കുറ്റിയാടി Kuttiyadi	Kozhikkode കോഴിക്കോട്	753.620	No Warning	Nil		
6	ലോവർ പെരിയാർ Lower Periyar	ldukki ഇടുക്കി	249.60	No Warning	Nil		
		Colour Code					
	No Warnings	No Alerts	നിലവിൽ മുന	നറിയിപ്പുക <mark>ൾ</mark> ഇ	없		
	Blue നീല	1st Sta	ge of alert ഒന്നാരന	ഘട്ട മുന്നറിയിപ്പ്			
	Orange ഓറഞ്ച്	2nd Sta	ge of alert രണ്ടാം	ഘട്ട മുന്നറിയിറ്റ	Ĭ		
	Red പുവല്പ്	3rd Stage of alert മൂന്നാറഘട്ട മുന്നറിയില്പ്					

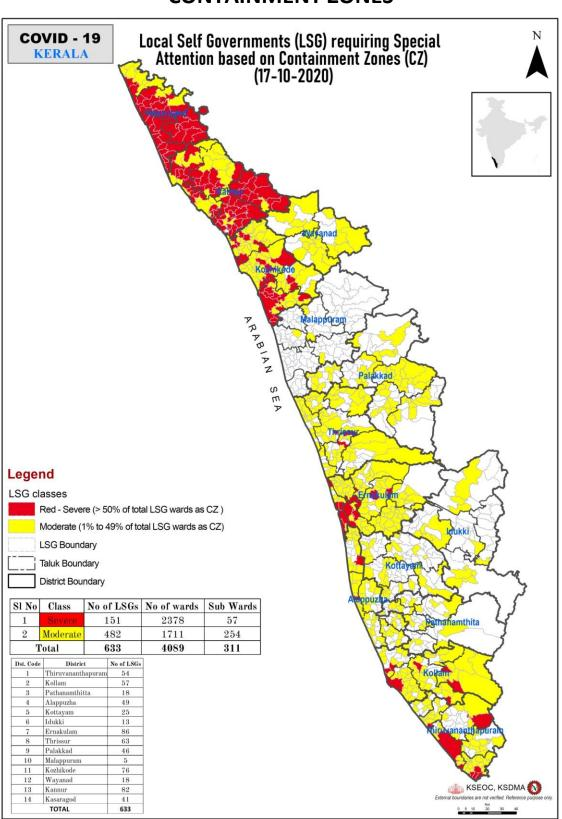
വിടുന്ന അണക്കെട്ടുകൾ (Yellow - മഞ്ഞ)

No. Mo.		നിൽക്കുന്ന ജലസേച NRESERVOIRS WITH ALEF District ജില്ല		2020, 11 AM ഇന്നത്തെ മുന്നറിയിപ്പ് നില	പുറത്ത് വിടുന്ന വെള്ളം	
	(chorning)		date (m)	Colour Code (Todays Alert)	Spill (cumecs)	
1	Neyyar നെയ്യാർ	Thiruvananthapuram തിരുവനന്തപുരം	83.73	Blue Alert	64.57	
	Maniyar (Barrage)	Pathanamthitta	22.00		00.00	
2	മണിയാർ	പത്തനംതിട്ട	33.90	Yellow	92.62	
3	Bhoothathankettu (Barrage) ഭൂതത്താൻകെട്ട്	Ernakulam എറണാകുളാ	28.40	Yellow	753.79	
4	Kallada	Kollam	114.14	Blue Alert	81.64	
_	കല്ലട Malankara	കൊല്ലo Idukki				
5	മലങ്കര	ഇടുക്കി	40.16	Yellow	118.32	
6	Mangalam Mo(0010	Palakkad പാലക്കാട്	77.38	Red Alert	9.08	
	മരഗലര Kanjirappuzha	Palakkad			3.09	
7	കാഞ്ഞിരപ്പുഴ	പാലക്കാട്	96.22	Yellow		
8	Siruvani (for TN use) ശിരുവാണി	Palakkad പാലക്കാട്	877.00	Yellow	0.47	
9	Moolathara (Regulator) മൂലത്തറ	Palakkad പാലക്കാട്	T.	Yellow	8.31	
10	Peechi പീച്ചി	Thrissur തൃശൂർ	78.64	Red Alert	9.75	
11	<sup>Chimoni</sup> ചിമ്മണി	Thrissur തൃതൃർ	75.81	Orange Alert	6.36	
12	Karapuzha	Wayanad	757.45	Yellow	1.65	
	കാരാപ്പുഴ Kuttiyadi	വയനാട് Kozhikkode				
13	കുറ്റിയാടി	കോഴിക്കോട്	38.93	Yellow	36.67	
14	Pazhassi (Barrage) പഴശ്ശി	Kannur കണ്ണൂർ	15.00	Yellow	260.33	
15	Vazhani വാഴാനി	Thrissur ത്യശൂർ	62.01	Red Alert	1.55	
16	Meenkara മീങ്കര	Palakkad പാലക്കാട്	155.58	Orange Alert	1.1	
17	Malampuzha മലമ്പുഴ	Palakkad പാലക്കാട്	114.38	Orange Alert	2.04	
18	Walayar വാളയാർ	Palakkad പാലക്കാട്	202.29	Orange Alert	1.52	
19	Pothundy പോത്തുണ്ടി	Palakkad പാലക്കാട്	106.99	Blue Alert	2.27	
		Colour Code				
	No Warnings	(berede)	rts നിലവിൽ മുന്നറ			
	Blue MAEL		tage of alert ഒന്നാംഘ			
	Orange ഓറഞ്ച് Red പുവര്		itage of alert ඔබාටංഘ tage of alert ඔබොටංഘ			
Q	മുൻകരുതലിന്റെ ഭാഗമായ്	Dams releasing wat	er today ഉവിൽ വെള്ളം		ക്കി വിടുന്ന	

**IRRIGATION RESERVOIRS WITH ALERTS** 

# **IRRIGATION RESERVOIRS STATISTICS**

		്വസേചന അണകെ TION RESERVOIRS STA				
No. Mo.	<sub>Reservoir</sub> അണക്കെട്ട്	District ജില്ല	നിലവിലെ ജലനിരപ്പ് Water Level as on date (m)	ഇന്നത്തെ മുന്നറിയിപ്പ് നില Colour Code (Todays Alert)	പുറത്ത് വിടുന്ന വെള്ളം Spill (cumecs)	
1	Chulliyar ചുള്ളിയാർ	Palakkad പാലക്കാട്	151.79	No Warning	o	
	5213 24 75 (2)	Col	our Code	÷	8	
	No Warnings	n	No Alerts നിലവിൽ മുറ	ന്നറിയിപ്പുകൾ ഇല്ല		
Î.	Blue നീല		1st Stage of alert 630000	ഘട്ട മുന്നറിയിപ്പ്		
Orange ഓറഞ്ച്			2nd Stage of alert @@@30o	ഘട്ട മുന്നറിയിപ്പ്		
	Red ചുവല്പ്	3rd Stage of alert.മൂന്നാരഘട്ട മുന്നറിയിപ്പ്				



## **CONTAINMENT ZONES**