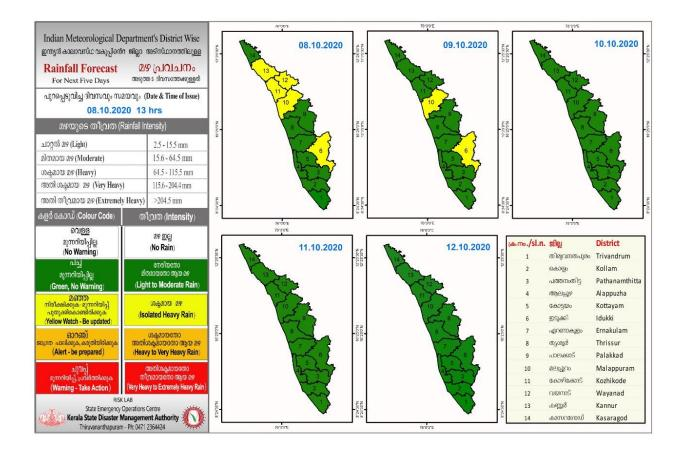
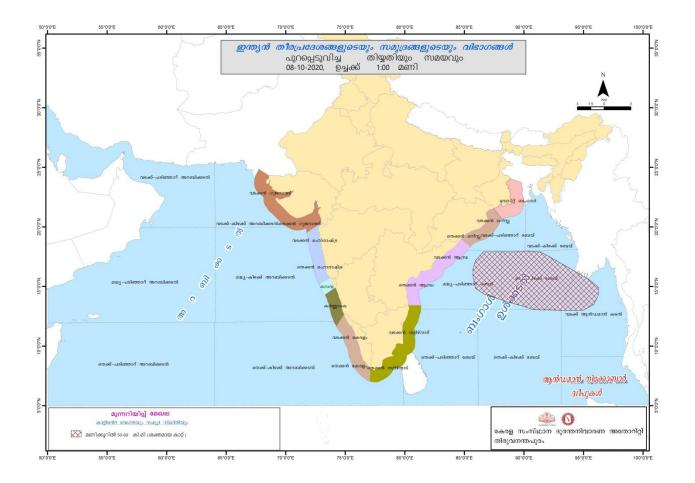
RAINFALL



SEA STATE



RIVER STATUS

ക്രമ നമ്പർ	നദി	സ്റ്റേഷൻ	윎잁	വാർണിങ് നിരപ്പ് (മീറ്റർ)	അപകട നിരപ്പ് (മീറ്റർ)	നിലവിലെ ജലനിരപ്പ് (മീറ്റർ)	നിലവിലെ പ്രവണത (at 8 am)
1	ഇരുവഴിഞ്ഞിപുഴ	തോട്ടത്തിൻകടവ്	കോഴിക്കോട്	31.8	32.8	21.39	മാറ്റമില്ല
2	ചന്ദ്രഗിരി	 പുക്കയം	കാസറഗോഡ്	36.2	37.2	32.73	താഴുന്നു
3	കുദിരപ്പുഴ	ചകാലകുത്ത്	മലപ്പുറം	17.9	18.9	12.55	താഴുന്നു
4	കടലുണ്ടി	കാരത്തോട്	മലപ്പുറം	12	13	3.86	മാറ്റമില്ല
5	ചാലിയാർ	കുനിയിൽ	മലപ്പുറം	10.85	11.85	2.3	ഉയരുന്നു
6	വളപട്ടണം	പെരുമണ്ണ്	കണ്ണുർ	17.2	18.2	8.49	മാറ്റമില്ല
7	വാമനപുരം	അയിലം	തിരുവനന്തപുരം	6	8.5	1.62	മാറ്റമില്ല
8	പുലൻതോട്	പുലമാന്തോൾ	പാലക്കാട്	15.6	16.6	12.53	ഉയരുന്നു
9	പമ്പ	മലക്കര	പത്തനംതിട്ട	6	7	0.56	താഴുന്നു
10	മണിമല	കല്ലുപ്പാറ	പത്തനംതിട്ട	5	6	2.23	ഉയരുന്നു
11	കല്ലട	പട്ടാഴി	കൊല്ലം	7	8	2.73	മാറ്റമില്ല
12	പയസ്വിനി	എരിഞ്ഞിപുഴ	കാസറഗോഡ്	18.03	19.03	14.85	താഴുന്നു
13	ഭാരതപുഴ	2 逸 般 の	പാലക്കാട്	51.53	52.53	47.39	മാറ്റമില്ല
14	ഷിറിയ	അടുക്കസ്ഥല	കാസറഗോഡ്	97.5	98.5	91.75	മാറ്റമില്ല
15	കാളിയാർ	കലംപുർ	എറണാകുളം	12.64	13.64	9.47	താഴുന്നു
16	പെരിയാർ	വണ്ടിപെരിയാർ	ഇടുക്കി	794.2	795.2	791.51	മാറ്റമില്ല
17	ചാലക്കുടി	അരങ്ങാലി	൭ൄഁൕൢൔ	7.1	8.1	0.6	മാറ്റമില്ല
18	പെരിയാർ	നീലീശ്വരം	എറണാകുളം	9.0	10.0	1.08	ഉയരുന്നു
19	മീനച്ചിൽ	കിടങ്ങൂർ	കോട്ടയം	6.16	7.16	1.07	മാറ്റമില്ല
20	ഭാരതപുഴ	കുമ്പിടി	പാലക്കാട്	8.2	9.2	4.13	ഉയരുന്നു
21	പമ്പ	മടമൺ	പത്തനംതിട്ട	100.0	101.0	96.95	ഉയരുന്നു
22	അച്ചൻകോവിൽ	തുംപമൺ	പത്തനംതിട്ട	9	10	6.97	മാറ്റമില്ല
23	നെയ്യാർ	അരുവിപ്പുറം	തിരുവനന്തപുരം	93.5	95	91.25	മാറ്റമില്ല
24	കല്ലട	നെല്ലിപ്പള്ളി	കൊല്ലം	19.0	20.0	14.88	മാറ്റമില്ല
25	കരമന	വേളായ്യടവ്	തിരുവനന്തപുരം	92	93	90.35	മാറ്റമില്ല
26	കോതമംഗലം	പള്ളിപ്പടി	എറണാകുളം	23.8	24.8	19.6	ഉയരുന്നു
27	കണ്ണാടിപുഴ	പുദുർ	പാലക്കാട്	63.5	64.5	60.12	ഉയരുന്നു
28	ഗായത്രി	കൊണ്ടഴി	തൃശ്ശൂർ	32.2	33.3	29.48	മാറ്റമില്ല
29	മണിമല	പുല്ലാക്കയർ	ഇടുക്കി	96.2	97.2	94.17	താഴുന്നു
30	മണിമല	മണിക്കൽ	ഇടുക്കി	77.4	78.4	75.765	മാറ്റമില്ല
31	മീനച്ചിൽ	കാലത്തുംകടവ്	കോട്ടയം	32.8	33.8	22.58	ഉയരുന്നു
32	കീച്ചേരി	കോട്ടപ്പുറം	തൃശ്ലർ	23.5	25	15.29	താഴുന്നു
33	തൊടുപുഴ	മണക്കാട്	ഇടുക്കി	36.5	37.5	34.765	ഉയരുന്നു
34	കരുവന്നുർ	പാലകടവ്	തൃശ്ലർ	8.3	9.3	5.525	താഴുന്നു
35	കുറ്റിയാടി	കുറ്റിയാടി	കോഴിക്കോട്	5.95	6.95	1.62	താഴുന്നു
36	ചാലിയാർ	പെരുവമ്പടം	മലപ്പുറം	26.5	27.5	20.95	താഴുന്നു
37	ഇത്തിക്കര	തരക്കന്നുർ	കൊല്ലം	86	87	82.64	മാറ്റമില്ല
38	മുവാറ്റുപുഴ	രാമമംഗലം	എറണാകുളം	8	9	2.42	ഉയരുന്നു
2934131		ാവിലെയുള്ള കണക്കുകൾ		229/2	28		11
ഇന്ന് രാവിലെയുള്ള കണക്കുകൾ പ്രകാരം ജലനിരപ്പ് താഴുന്ന സ്റ്റേഷനുകളുടെ എണ്ണം							10
ഇന്ന് രാവിലെയുള്ള കണക്കുകൾ പ്രകാരം ജലനിരപ്പ് മാറ്റമില്ലാത്ത സ്റ്റേഷനുകളുടെ എണ്ണം							17

KSEB RESERVOIR STATISTICS

അലേർട്ട് നിലനിൽക്കുന്ന കേരളത്തിലെ പ്രധാന അണക്കെട്ടുകളിലെ (KSEB) ദിവസേനയുള്ള ജലനിരപ്പ് സംബന്ധിച്ചുള്ള വിവരം 08/10/2020, 11 am Daily Water Levels Details of Main Power Generation Dams with Alert (KSEB) in Kerala നിലവി ലെ പുറത്ത് ജലനിരപ്പ് വിടുന്ന District Colour Code Reservoir No.Mo. അണക്കെട്ട് Water Level വെള്ളം ജില്ല (Todays Alert) as on date Spill (cumecs) (m) ഷോളയാർ Thrissur 2659.70 ft 1 Orange Alert 0 Sholayar തൃശൂർ **Red Alert and** കുണ്ടള Idukki 1757.70 **Releasing Water** 1.5 Kundala ഇടുക്കി through Spillway പൊരിങ്ങൽകുത്ത് Thrissur 421.10 **Red Alert** 0 Poringalkuthu തൃശൂർ **Red Alert and** മൂഴിയാർ Pathanamthitta 191.40 **Releasing Water** 16.91 പത്തനംതിട്ട Muzhiyar through Spillway പൊന്മുടി Idukki 5 705.70 Orange Alert 0 Ponmudi ഇടുക്കി ബാണാസുര Wayanad 6 774.40 **Orange Alert** 0 വയനാട് Banasura കക്കി(ആനത്തോട്) Pathanamthitta 976.48 Blue Alert 7 0 Kakki (Anathodu) പത്തനംതിട Colour Code No Warnings No Alerts നിലവിൽ മുന്നറിയിപ്പുകൾ ഇല്ല Blue mal 1st Stage of alert ഒന്നാംഘട്ട മുന്നറിയിപ്പ് Orange ഓറഞ്ച് 2nd Stage of alert രണ്ടാഠഘട്ട മുന്നറിയിപ്പ് Red ചുവല് 3rd Stage of alert മൂന്നാരഘട്ട മുന്നറിയില്പ്

Dams releasing water today

മുൻകരുതലിന്റെ ഭാഗമായി നിലവിൽ നിയന്ത്രിത അളവിൽ വെള്ളം പുറത്തേക്കൊഴുക്കി വിടുന്ന അണക്കെട്ടുകൾ (Yellow - മഞ്ഞ)

കേരള(ത്തിലെ പ്രധാന അണക്കെട്ടുകളി Daily Water Levels Details	ല (KSEB) ദിവസേനയുള 08/10/2020, 11 am of Main Power Generation D			ിവരം		
No.Mo.	Reservoir അണക്കെട്ട്	District ജੀਦ੍ਦ	നിലവിലെ ജലനിരപ്പ് Water Level as on date (m)	Colour Code (Todays Alert)	പുറത്ത് വിടുന്ന വെള്ളം Spill (cumed		
1	ഇടുക്കി Idukki	ldukki ഇടുക്കി	2389.54ft	No Warning	Nil		
2	മാടുപ്പെട്ടി Mattupetti	ldukki ഇടുക്കി	1595.75	No Warning	Nil		
3	ആനയിറങ്ങൽ Aanairangal	ldukki ഇടുക്കി	1204.07	No Warning	Nil		
4	കല്ലാർ Kallar	ldukki ഇടുക്കി	820	No Warning			
5	ഇരട്ടയാർ Irattayar	ldukki ഇടുക്കി	746. <mark>6</mark> 0	No Warning			
6	ഇടമലയാർ Edamalayar	Ernakulam എറണാകുളം	163.57	No Warning	Nil		
7	കല്ലാർകുട്ടി Kallarkutti	ldukki ഇടുക്കി	452.60	No Warning	Nil		
8	ലോവർ പെരിയാർ Lower Periyar	ldukki ഇടുക്കി	247.10	No Warning	Nil		
9	പമ്പ Pampa	Pathanamthitta പത്തനംതിട്ട	980.60	No Warning	Nil		
10	കുറ്റിയാടി Kuttiyadi	Kozhikkode കോഴിക്കോട്	751.730	No Warning	Nil		
64	82 a	Colour Code	(h)		<u>.</u>		
	No Warnings	No Alerts	നിലവിൽ മുന	ററിയിപ്പുകൾ ഇ	믮		
	Blue ന്നീല	1st Sta	ge of alert GMD00	ലട്ട മുന്നറിയിപ്പ്	t i		
	Orange ഓറഞ്ച്	2nd Sta	2nd Stage of alert രണ്ടാംഘട്ട മുന്നറിയിപ്പ്				
	Red ചുവല്പ്	3rti Staj	3rd Stage of alert മൂന്നാംഘട്ട മൂന്നറിയിപ്പ്				

KSEB RESERVOIR STATISTICS

മുൻകരുതലിന്റെ ഭാഗമായി നിലവിൽ നിയന്ത്രിത അളവിൽ വെള്ളം പുറത്തേക്കൊഴുക്കി വിടുന്ന അണക്കെട്ടുകൾ (Yellow - മഞ്ഞ)

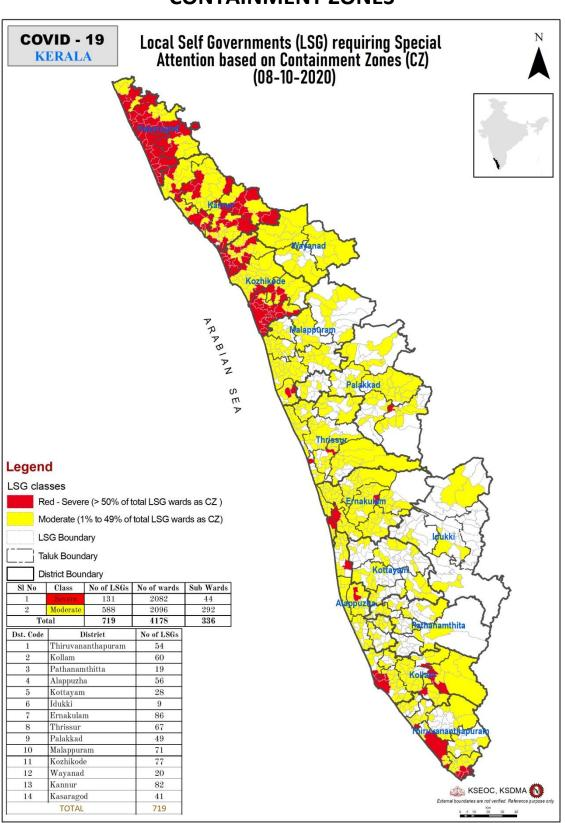
IRRIGATION RESERVOIRS WITH ALERTS

No. Mo.	_{Reservoir} അണക്കെട്ട്	District ಐ잁	നിലവിലെ ജലനിരപ്പ് Water Level as on date (m)	ഇന്നത്തെ മുന്നറിയിപ്പ് നില Colour Code (Todays Alert)	പുറത്ത് വിടുന്ന വെള്ളം Spill (cumecs)		
1	Neyyar നെയ്യാർ	Thiruvananthapuram തിരുവനന്തപുരം	83.35	Blue Alert	15.37		
2	Maniyar (Barrage) മണിയാർ	Pathanamthitta പത്തനംതിട്ട	33.90	Yellow	62.20		
3	Bhoothathankettu (Barrage) ഭൂതത്താൻകെട്ട്	Ernakulam എറണാകുളം	28.50	Yellow	433.68		
4	Kallada കല്ലട	Kollam ଚେଥିଲୁ୦	112.51	Yellow	26.96		
5	Malankara වലങ്കര	ldukki ഇടുക്കി	38.98	Yellow	35.11		
6	Mangalam മംഗലം	Palakkad പാലക്കാട്	77.50	Red Alert	1.84		
7	Kanjirappuzha കാഞ്ഞിരപ്പുഴ	Palakkad പാലക്കാട്	95.64	Yellow	13.33		
8	Siruvani (for TN use) ശിരുവാണി	Palakkad പാലക്കാട്	876.88	Yellow	0.47		
9	Moolathara (Regulator) മൂലത്തറ	Palakkad പാലക്കാട്	÷	Yellow	5.19		
10	Peechi പീച്ചി	Thrissur ത്യശൂർ	78.51	Orange Alert	1.69		
11	^{Chimoni} ചിമ്മണി	Thrissur തൃശൂർ	75.07	Blue Alert	0.00		
12	Karapuzha കാരാവ്പുഴ	Wayanad വയനാട്	757.15	Yellow	0.95		
13	Kuttiyadi കുറ്റിയാടി	Kozhikkode കോഴിക്കോട്	38.83	Yellow	26.09		
14	Pazhassi (Barrage) പഴശ്ശി	Kannur കണ്ണൂർ	14.59	Yellow	146.28		
15	Meenkara മീങ്കര	Palakkad പാലക്കാട്	155.60	Orange Alert	2.83		
16	Vazhani വാഴാനി	Thrissur ത്യശൂർ	61.29	Blue Alert	0		
17	Malampuzha മലമ്പുഴ	Palakkad പാലക്കാട്	114.10	Orange Alert	1.98		
18	Walayar വാളയാർ	Palakkad പാലക്കാട്	202.25	Orange Alert	0		
	No W	Colour Code	erts നിലവിൽ മുന്നര	ນໃຫຍ່ວມ ດ ເດືອງລະ			
	No Warnings Blue M계의		erts നിലവിൽ മുന്നാ itage of alert ഒന്നാംഘ				
	Orange ഓറഞ്ച്		-				
	Red ചുവല്	2nd Stage of alert രണ്ടാംഘട്ട മുന്നറിയില്പ് 3id Stage of alert മുന്നാംഘട്ട മുന്നറിയില്					

അണക്കെട്ടുകൾ (Yellow - മഞ്ഞ)

IRRIGATION RESERVOIRS STATISTICS

		സേചന അണകെ TION RESERVOIRS STA	CTR CONTRACTOR CONTRACTOR				
No. Mo.	_{Reservoir} അണക്കെട്ട്	District ಜಿಲ್ಲ	നിലവിലെ ജലനിരപ്പ് Water Level as on date (m)	ഇന്നത്തെ മുന്നറിയിപ്പ് നില Colour Code (Todays Alert)	പുറത്ത് വിടുന്ന വെള്ളം Spill (cumecs)		
1	Chulliyar ചുള്ളിയാർ	Palakkad പാലക്കാട്	150.95	No Warning	0		
2	Pothundy പോത്തുണ്ടി	Palakkad പാലക്കാട്	106.72	No Warning	0		
		Cole	our Code	×.	Ω ×		
	No Warnings	Ν	lo Alerts നിലവിൽ മുറ	ന്നറിയിപ്പുകൾ ഇല്ല			
	Blue നീല		1st Stage of alert 630000	ഘട്ട മുന്നറിയിപ്പ്			
	Orange ഓറഞ്ച്	2nd Stage of alert രണ്ടാഠഘട്ട മുന്നറിയിപ്പ്					
	Red ചുവല്	3rd Stage of alen മൂന്നാംഘട്ട മുന്നറിയില്					



CONTAINMENT ZONES