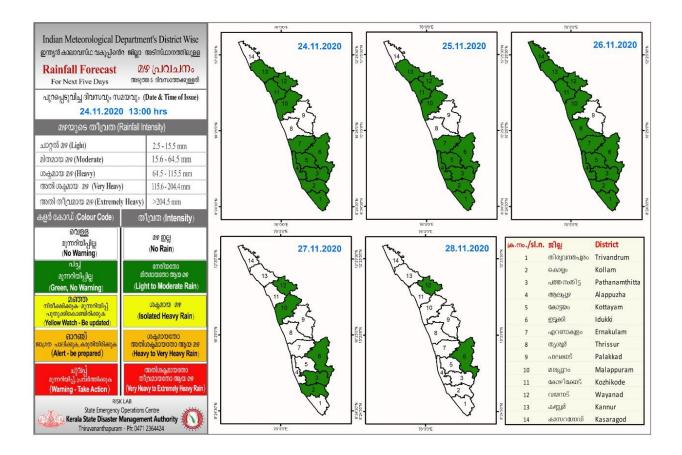
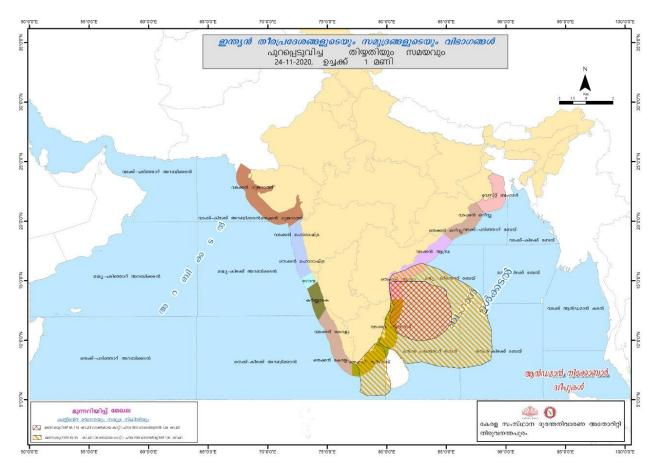
### RAINFALL



#### **SEA STATE**



#### **RIVER STATUS**

ക്രമ റമ്പർ	നദി	സ്റ്റേഷൻ	ଝାର୍ଲ	വാർണിങ് നിരപ്പ് (മീറ്റർ)	അപകട നിരപ്പ് (മീറ്റർ)	നിലവിലെ ജലനിരപ്പ് (മീറ്റർ)	നിലവിലെ പ്രവണത (at 8 am)
1	ഇരുവഴിഞ്ഞിപുഴ	തോട്ടത്തിൻകടവ്	കോഴിക്കോട്	31.8	32.8	20.925	താഴുന്നു
2	ചന്ദ്രഗിരി	പുക്കയം	കാസറഗോഡ്	36.2	37.2	32.35	ഉയരുന്നു
3	കുദിരപ്പുഴ	ചകാലകുത്ത്	മലപ്പുറം	17.9	18.9	11.92	മാറ്റമില്ല
4	കടലുണ്ടി	കാരത്തോട്	മലപ്പുറം	12	13	3.180	താഴുന്നു
5	ചാലിയാർ	കുനിയിൽ	മലപ്പുറം	10.85	11.85	1.78	ഉയരുന്നു
6	വളപട്ടണം	പെരുമണ്ണ്	കണ്ണുർ	17.2	18.2	6.52	മാറ്റമില്ല
7	വാമനപുരം	അയിലം	തിരുവനന്തപുരം	6	8.5	1.53	മാറ്റമില്ല
8	പുലൻതോട്	പുലമാന്തോൾ	പാലക്കാട്	15.6	16.6	11.64	മാറ്റമില്ല
9	പമ്പ	മലക്കര	പത്തനംതിട്ട	6	7	0.31	താഴുന്നു
10	മണിമല	കല്ലുപ്പാറ	പത്തനംതിട്ട	5	6	2.05	മാറ്റമില്ല
11	കല്ലട	പട്ടാഴി	കൊല്ലം	7	8	3.18	മാറ്റമില്ല
12	പയസ്വിനി	എരിഞ്ഞിപുഴ	കാസറഗോഡ്	18.03	19.03	14.35	മാറ്റമില്ല
13	ഭാരതപുഴ	288.0	പാലക്കാട്	51.53	52.53	47.32	മാറ്റമില്ല
14	കാളിയാർ	കലംപുർ	എറണാകുളം	12.64	13.64	7.97	മാറ്റമില്ല
15	പെരിയാർ	വണ്ടിപെരിയാർ	ഇടുക്കി	794.2	795.2	791.38	താഴുന്നു
16	ചാലക്കുടി	അരങ്ങാലി	തൃശ്ശൂർ	7.1	8.1	0.78	മാറ്റമില്ല
17	ഷിറിയ	അടുക്കസ്ഥല	കാസറഗോഡ്	97.5	98.5	91.46	മാറ്റമില്ല
18	പെരിയാർ	നീലീശ്വരം	എറണാകുളം	9.0	10.0	0.83	ഉയരുന്നു
19	മീനച്ചിൽ	കിടങ്ങുർ	കോട്ടയം	6.16	7.16	1.02	മാറ്റമില്ല
20	ഭാരതപുഴ	കുമ്പിടി	പാലക്കാട്	8.2	9.2	3.37	ഉയരുന്നു
21	പമ്പ	മടമൺ	പത്തനംതിട്ട	100.0	101.0	96.35	ഉയരുന്നു
22	അച്ചൻകോവിൽ	തുംപമൺ	പത്തനംതിട	9	10	6.87	താഴുന്നു
23	നെയ്യാർ	അരുവിപ്പുറം	തിരുവനന്തപുരം	93.5	95	91.07	താഴുന്നു
24	കല്ലട	നെല്ലിപ്പള്ളി	കൊല്ലം	19.0	20.0	15.2	മാറ്റമില്ല
25	കരമന	വേളായ്യടവ്	തിരുവനന്തപുരം	92	93	90.9	ഉയരുന്നു
26	കോതമംഗലം	പള്ളിപ്പടി	എറണാകുളം	23.8	24.8	19.455	താഴുന്നു
27	കണ്ണാടിപുഴ	പുദുർ	പാലക്കാട്	63.5	64.5	60.12	മാറ്റമില്ല
28	ഗായത്രി	കൊണ്ടഴി	തൃശ്ശൂർ	32.2	33.3	30.525	മാറ്റമില്ല
29	മണിമല	പുല്ലാക്കയർ	ഇടുക്കി	96.2	97.2	93.8	മാറ്റമില്ല
30	മണിമല	മണിക്കൽ	ഇടുക്കി	77.4	78.4	75.65	മാറ്റമില്ല
31	മീനച്ചിൽ	കാലത്തുംകടവ്	കോട്ടയം	32.8	33.8	22.505	മാറ്റമില്ല
32	കീച്ചേരി	കോട്ടപ്പുറം	തൃശ്ലർ	23.5	25	14.77	മാറ്റമില്ല
33	തൊടുപുഴ	മണക്കാട്	ഇടുക്കി	36.5	37.5	34.565	ഉയരുന്നു
34	കരുവന്നുർ	പാലകടവ്	തൃശ്ലർ	8.3	9.3	6.425	മാറ്റമില്ല
35	കുറ്റിയാടി	കുറ്റിയാടി	കോഴിക്കോട്	5.95	6.95	0.9	ഉയരുന്നു
36	ചാലിയാർ	പെരുവമ്പടം	മലപ്പുറം	26.5	27.5	20.42	മാറ്റമില്ല
37	ഇത്തിക്കര	അരക്കന്നുർ	കൊല്ലം	86	87	82.47	മാറ്റമില്ല
38	മുവാറ്റുപുഴ	രാമമംഗലം	എറണാകുളം	8	9	2.09	മാറ്റമില്ല
		ാവിലെയുള്ള കണക്കുകൾ		1.572		T055	8
		രാവിലെയുള്ള കണക്കുകൾ					7
		വിലെയുള്ള കണക്കുകൾ പ്ര				17	23

# **KSEB RESERVOIR STATISTICS**

1

	Daily Water Levels Details	24/11/2020, 1 s of Main Power Gener		ith Alert (KSEB) in I	Kerala	
No.Mo.	Reservoir അണക്കെട്ട്	District ജില്ല	നിലവി ലെ ജലനിരപ്പ് Water Level as on date (m)	Colour Code (Todays Alert)	പുറത്ത് വിടുന്ന വെള്ളം Spill (cumecs)	
1	ഇടുക്കി Idukki	Idukki ഇടുക്കി	2393.32ft	Blue Alert	0	
2	යොරාලු කොලී Sholayar	Thrissur	2660.60 ft	Orange Alert	0	
3	മാട്ടുപ്പെട്ടി Mattupetti	Idukki ഇടുക്കി	1598.000	Red Alert	0	
4	ആനയിറങ്ങൽ Aanairangal	Idukki ഇടുക്കി	1206.62	Orange Alert	0	
5	പൊന്മുടി Ponmudi	Idukki ഇടുക്കി	706.500	Red Alert	0.00	
6	കുണ്ടള Kundala	Idukki ഇടുക്കി	1758.10	Red Alert and Releasing Water through Spillway	1.20	
7	മൂഴിയാർ Muzhiyar	Pathanamthitta പത്തനംതിട്ട	185.60	Yellow	0.47	
	99 99 19	Colour Co		2 01		
	No Warnings			മുന്നറിയിപ്പുകൾ		
	Blue നീല	1st Stag	e of alert ഒന്ന	ാംഘട്ട മുന്നറിയ	ាដ្ដ	
(	Drange ഓറഞ്ച്	2nd Stage of alert രണ്ടാംഘട്ട മുന്നറിയിപ്പ്				
	Red ചുവപ്പ്	3rd Stag	e of alert മൂന്ന	ാംഘട്ട മുന്നറിയ	ហត្ត	
മുൻകര	ുതലിന്റെ ഭാഗമായി റ	Dams releasing w റിലവിൽ നിയന്ത്രി ന്ന്ന അണക്കെട്ടുക	ത അളവിൽ		തക്കൊഴുക്ക്	

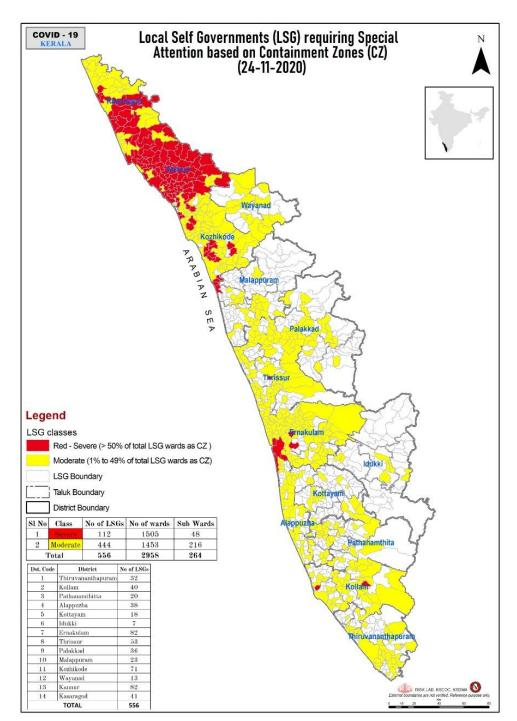
G	കരളത്തിലെ പ്രധാന അണക്കെട്ടുകളിലെ (KS 24/1 Daily Water Levels Details of Mai	1/2020, 11 am			വരം	
<u>No.</u> რი.	Reservoir അണക്കെട്ട്	District ജੀਦ੍ਰ	നിലവിലെ ജലനിരപ്പ് Water Level as on date (m)	Colour Code (Todays Alert)	പുറത്ത് വിടുന്ന വെള്ളം Spill (cumecs	
1	ഇടമലയാർ Edamalayar	Ernakulam എറണാകുളം	163.50	No Warning	Nil	
2	കക്കി(ആനത്തോട്) Kakki (Anathodu)	Pathanamthitta പത്തനംതിട്ട	978.42	No Warning	Nil	
3	ബാണാസുര Banasura	Wayanad വയനാട്	772.65	No Warning	Nil	
4	കുറ്റിയാടി Kuttiyadi	Kozhikkode കോഴിക്കോട്	754.080	No Warning	Nil	
5	പമ്പ Pampa	Pathanamthitta പത്തനംതിട്ട	978.50	No Warning	Nil	
6	പൊരിങ്ങൽകുത്ത് Poringalkuthu	Thrissur ത്യശൂർ	417.45	No Warning	Nil	
7	കല്ലാർകുട്ടി Kallarkutti	Idukki ഇടുക്കി	453.55	No Warning	Nil	
8	ഇരട്ടയാർ Erattayar	Idukki ഇടുക്കി	746.40	No Warning	Nil	
9	ലോവർ പെരിയാർ Lower Periyar	Idukki ഇടുക്കി	250.20	No Warning	Nil	
10	കല്ലാർ Kallar	Idukki ഇടുക്കി	820.20	No Warning	Nil	
		Colour Code				
	No Warnings	No Alerts	നിലവിൽ മുന	നറിയിപ്പുക <mark>ൾ</mark> ഇ	없	
Blue നീല Orange ഓറഞ്ച്		1st Stage of alert ഒന്നാംഘട്ട മുന്നറിയിപ്പ് 2nd Stage of alert രണ്ടാംഘട്ട മുന്നറിയിപ്പ്				

# **IRRIGATION RESERVOIRS STATISTICS**

			ക്കട്ടുകളിലെ തൽ ATISTICS AS ON 24/1				
No. Mo.	<sub>Reservoir</sub> അണക്കെട്ട്	District 쮦잁	നിലവിലെ ജലനിരപ്പ് Water Level as on date (m)	ഇന്നത്തെ മുന്നറിയിപ്പ് നില Colour Code (Todays Alert)	പുറത്ത് വിടുന്ന വെള്ളം Spill (cumecs)		
1	Vazhani വാഴാന്നി	Thrissur ത്യശൂർ	59.99	No Warning	0.00		
2	Pazhassi(Barrage) പഴശ്ശി	Kannur കണ്ണൂർ	23.72	No Warning	0.00		
			olour Code				
	No Warnings	No Ale	erts നിലവിൽ മുറ	നറിയിപ്പുകൾ ഇല്ല			
Blue നീല		1st Stage of alert ഒന്നാംഘട്ട മുന്നറിയിപ്പ്					
orange ഓറഞ്ച്		2nd Stage of alert രണ്ടാംഘട്ട മുന്നറിയിപ്പ്					
	Red ചുവപ്പ്	3rd Stage of alert മൂന്നാംഘട്ട മുന്നറിയിപ്പ്					

		നിലനിൽക്കുന്ന ജലസേച ATION RESERVOIRS WITH ALEF			
No. Mo.	Reservoir അണക്കെട്ട്	District ജില്ല	നിലവിലെ ജലനിരപ്പ് Water Level as on date (m)	ഇന്നത്തെ മുന്നറിയിപ്പ് നില Colour Code (Todays Alert)	പുറത്ത് വിടുന്ന വെള്ളം Spill (cumecs)
1	Kanjirappuzha കാഞ്ഞിരപ്പുഴ	Palakkad പാലക്കാട്	97.28	Orange Alert	3.42
2	Chimoni ചിമ്മണി	Thrissur ത്യശുർ	75.66	Orange Alert	0.00
3	Mangalam മാഗവലാ	Palakkad പാലക്കാട്	76.85	Orange Alert	3.91
4	Walayar വാളയാർ	Palakkad പാലക്കാട്	202.11	Orange Alert	1.52
5	Malampuzha മലന്വുഴ	Palakkad പാലക്കാട്	114.19	Orange Alert	22.80
6	Pothundy പോത്തുണ്ടി	Palakkad പാലക്കാട്	106.21	Yellow	5.14
7	Peechi പീച്ചി	Thrissur ത്യശുർ	78.04	Blue Alert	7.71
8	Siruvani (for TN use) ശിരുവാണി	Palakkad പാലക്കാട്	876.45	Yellow	0.47
9	Kallada ආචූ5	Kollam കൊല്ലo	113.49	Yellow	57.26
10	Malankara	Idukki ഇടുക്കി	39.7	Yellow	31.62
11	Meenkara	Palakkad പാലക്കാട്	155.37	Orange Alert	0.49
12	Neyyar നെയ്യാർ	Thiruvananthapuram തിരുവനന്തപുരം	83.96	Orange Alert	13.00
13	Kuttiyadi കുറ്റിയാടി	Kozhikkode കോഴിക്കോട്	39.24	Yellow	7.06
14	Karapuzha കാരാപ്പുഴ	Wayanad വയനാട്	758.3	Yellow	0.96
15	Maniyar (Barrage) മണിയാർ	Pathanamthitta പത്തനരതിട്ട	34.4	Yellow	20.76
16	Bhoothathankettu (Barrage) ഭൂതത്താൻകെട്ട്	Ernakulam എറണാകുളo	31	Yellow	82.60
17	Chulliyar ചുള്ളിയാർ	Palakkad പാലക്കാട്	152.04	yellow	1.98
18	Moolathara (Regulator) മുലത്തറ	Palakkad പാലക്കാട്	25	Yellow	8.31
		Colour Cod			M
-	No Warnings	No A	lerts നിലവിൽ മുന്ന	റിയിപ്പുകൾ ഇല്ല	
	Blue നീല	353	Stage of alert 6300004		
	Orange ഓറഞ്ച്		Stage of alert രണ്ടാറെ		
	Red ചുവപ്പ്	3rd	Stage of alert മൂന്നാംപ	ലട്ട മുന്നറിയിപ്പ്	

Dams releasing water today മുൻകരുതലിന്റെ ഭാഗമായി നിലവിൽ നിയന്ത്രിത അളവിൽ വെള്ളം പുറത്തേക്കൊഴുക്കി വിടുന്ന അണക്കെട്ടുകൾ (Yellow - മഞ്ഞ)



## **CONTAINMENT ZONES**