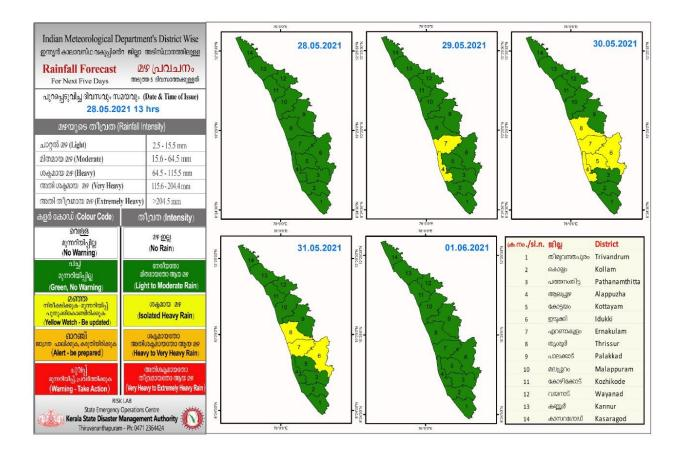
RAINFALL



KSEB RESERVOIR STATISTICS

| Daily | Water Levels Detail: | 28/05/2 | മസ്ഥിച്ചുള്ള വിവര 2021, 11 am Generation Dams | | B) in Kerala | | |
|---------------|--------------------------------|--|---|-------------------------------|---|--|--|
| N0.ന₀. | Reservoir അണക്കെട്ട് | District ജില്ല | നിലവിലെ ജലനിരപ്പ് Water Level as on date (m) | Colour Code (Todays Alert) | പുറത്ത് വിടുന്ന വെള്ളം Spill (cumecs) | | |
| 1 | പൊരിങ്ങൽകത്ത് Poringalkuthu | തൃശൂർ Thrissur | 418.15 | Orange | NIL | | |
| | കല്ലാർകട്ടി Kallarkutti | ഇട്ടക്കി ktucki | 455.20 | Red | | | |
| 3 | മൃഴിയാൻ Muzhiyar | പത്തനംതിട്ട Pathanamthitta | 191.5 | Red | 12.75 | | |
| | | Colo | ur Code | | | | |
| Vo Warnin | gs | Alerts നിലവിൽ മുന്നറിയിപ്പുകൾ ഇല്ല | | | | | |
| Blue നീല | | tst Stage of alert ഒന്നാംഘട്ട മുന്നറിയിപ്പ് | | | | | |
| Orange ഓറഞ്ച് | | 2nd Stage of alert രണ്ടാംഘട്ട മുന്നറിയിപ്പ് | | | | | |
| Red ചുവപ്പ | Ĩ | 3rd Stage of alert മൂന്നാംഘട്ട മുന്നറിയിപ്പ് | | | | | |
| | | Dams releas | sing water today | | | | |

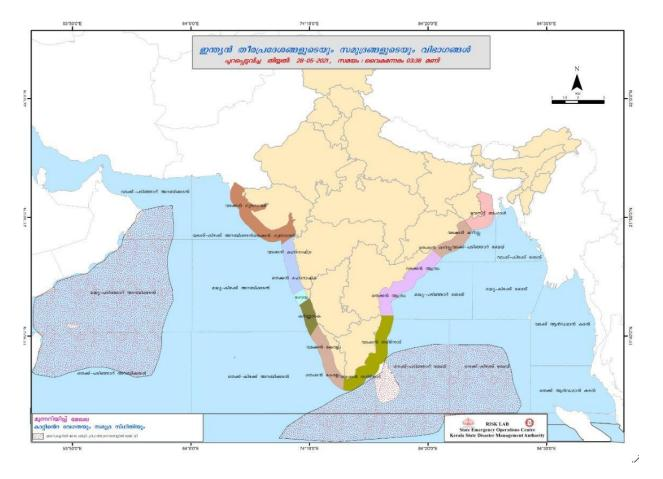
KSEB RESERVOIR STATISTICS

| | കേരളത്തിലെ പ്രധാന അണക്കെട്ടുകളിലെ 2 Daily Water Levels Details of | 28/05/2021, 11 am | | | പിവരം | |
|----------------|---|--|---|-------------------------------|---|--|
| <u>No.</u> რი. | Reservoir അണക്കെട്ട് | District 윎잁 | നിലവിലെ ജലനിരപ്പ് Water Level as on date (m) | Colour Code (Todays Alert) | പുറത്ത് വിടുന്ന വെള്ളം Spill (cumecs) | |
| 1 | ഇടുക്കി Idukki | ഇടുക്കി Idukki | 2338.98ft | No warning | Nil | |
| 2 | ഇടമലയാർ Edamalayar | എറണാകുളം Ernakulam | 139.14 | No warning | Nil | |
| 3 | കക്കി(ആനത്തോട്) Kakki (Anathodu) | പത്തനംതിട്ട Pathanamthitta | 962.46 | No warning | Nil | |
| 4 | ബാണാസുര Banasura | വയനാട് Wayanad | 756.15 | No warning | Nil | |
| 5 | ഷോളയാർ Sholayar | ഷോളയാർ Sholayar ത്യശൂർ Thrissur 2 | | No warning | Nil | |
| 6 | മാട്ടുപ്പെട്ടി Mattupetti | ഇടുക്കി Idukki | 1582.250 | No warning | Nil | |
| 7 | ആനയിറങ്ങൽ Aanairangal | ഇടുക്കി Idukki | 1195.72 | No warning | Nil | |
| 8 | കുറ്റിയാടി Kuttiyadi | കോഴിക്കോട് Kozhikkode | 749.98 | No warning | Nil | |
| 9 | പമ്പ Pampa | പത്തനംതിട്ട Pathanamthitta | 968.45 | No warning | Nil | |
| 10 | കുണ്ടള Kundala | ഇടുക്കി Idukki | 1741.50 | No warning | Nil | |
| 11 | ഇരട്ടയാർ Irattayar | ഇടുക്കി Idukki | 746.80 | No warning | Nil | |
| 12 | ലോവർ പെരിയാർ Lower Periyar | ഇടുക്കി Idukki | 249.10 | No warning | Nil | |
| 13 | കല്ലാർ Kallar | ഇടുക്കി Idukki | 820.30 | No warning | Nil | |
| 14 | പൊന്മുടി Ponmudi | ഇടുക്കി Idukki | 703.00 | No warning | Nil | |
| | | Colour Code | | | | |
| | No Warnings | No Alerts | നിലവിൽ <mark>മു</mark> ദ | ന്നറിയിപ്പുകശ | ർ ഇല്ല | |
| | Blue നീല | 1st Stage of alert ഒന്നാഠഘട്ട മുന്നറിയിപ്പ് | | | | |
| | Orange ഓറഞ്ച് | 2nd Stage of alert രണ്ടാഠഘട്ട മുന്നറിയിപ്പ് | | | | |
| | Red ചുവപ്പ് | 3rd Stage of alert മൂന്നാഠഘട്ട മുന്നറിയിപ്പ് | | | | |

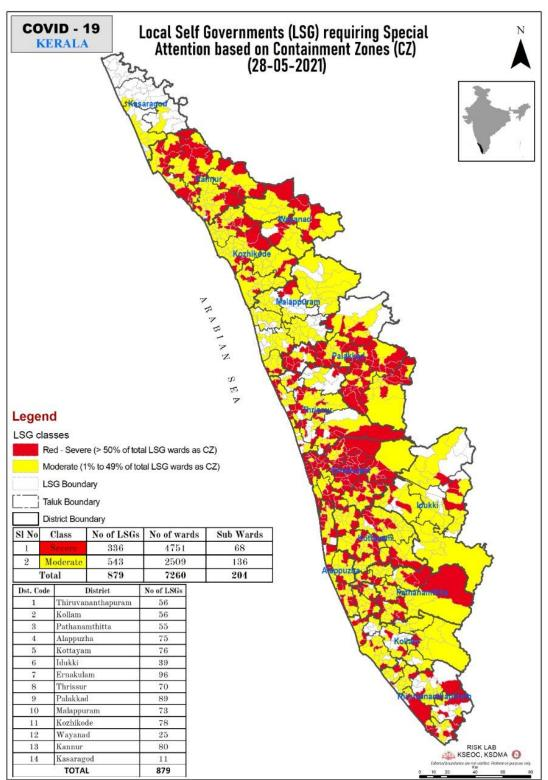
IRRIGATION RESERVOIRS STATISTICS

| | | ് നിലനിൽക്കന്ന ജലസേചന TION RESERVOIRS WITH ALERTS | 8 0 | | |
|----------------|---|--|---|--|---|
| N o.თ₀. | Reservoir അണക്കെട്ട് | District ജില്ല | നിലവിലെ ജലനിരപ്പ് Water Level as on date (m) | ഇന്നത്തെ മുന്നറിയിപ്പ് നില Colour Code (Todays Alert) | പുറത്ത് വിടുന്ന വെള്ളം Spill (cumecs) |
| 1 | Malankara മലങ്കര | ldukki ഇട്ടക്കി | 39.72 | Yellow | 111.23 |
| 2 | Neyyar നെയ്യാർ | Thiruvananthapuram തിരുവനന്തപുരം | 83.60 | Blue | 151.97 |
| 3 | Kuttiyadi കറ്റിയാടി | Kozhikkode കോഴിക്കോട് | 38.74 | Yellow | 17.96 |
| 4 | Karapuzha കാരാപ്പഴ | Wayanad വയനാട് | 757.75 | Yellow | 9.38 |
| 5 | Siruvani (for TN use) ശിരുവാണി | Palakkad പാലക്കാട് | 868.35 | Yellow | 0.47 |
| 6 | Kallada കല്ലട | Kollam കൊല്ലം | 102.24 | Yellow | 8.90 |
| 7 | Chimoni ചിമ്മണി | Thrissur തുള്ളർ | 60.50 | Yellow | 6.36 |
| 8 | Kanjirappuzha കാഞ്ഞിരപ്പഴ | Palakkad പാലക്കാട് | 86.10 | Yellow | 14.30 |
| 9 | Peechi പീച്ചി | Thrissur ത്രക്കർ | 68.45 | Yellow | 0.64 |
| 10 | Maniyar (Barrage) മണിയാർ | Pathanamthitta പത്തനംതിട്ട | 34.00 | Yellow | 250.66 |
| 11 | Bhoothathankettu (Barrage) ഭ്രതത്താൻകെട്ട് | Ernakulam എറണാകളം | 33.10 | Yellow | 249.16 |
| 12 | Moolathara (Regulator) മൂലത്തറ | Palakkad പാലക്കാട് | 183.00 | Yellow | 10.90 |
| 13 | Pazhassi(Barrage) പഴശ്ശി | Kannur കണ്ണൂർ | 21.18 | Yellow | 72.75 |
| | | Colour Code | | | 15 |
| _ | No Warnings | No Alert | s നിലവിൽ <mark>മ</mark> ന്നറിയി | പ്പുകൾ ഇല്ല | |
| | Blue നീല | 1st Stag | e of alert ഒന്നാംഘട്ട | മുന്ന റിയിപ്പ് | |
| | Orange ഓറഞ്ച് | | ge of alert ଉണ്ടാംഘട്ട | | |
| | Red ച്ചവപ്പ് | | ge of alert മന്നാംഘട്ട | | |
| | Yellow – മഞ്ഞ | Da | ams releasing water to | day | |

| | IRI | ജലസേചന അണപെ RIGATION RESERVOIRS STAT | 0 | | | | |
|------------|-------------------------|---|---|--|---|--|--|
| No. നം. | Reservoir അണക്കെട്ട് | District ജില്ല | നിലവിലെ ജലനിരപ്പ് Water Level as on date (m) | ഇന്നത്തെ മുന്നറിയിപ്പ് നില Colour Code (Todays Alert) | പുറത്ത് വിടുന്ന വെള്ളം Spill (cumecs) | | |
| 1 | Meenkara മീങ്കര | Palakkad പാലക്കാട് | 152.98 | No Warning | 0.00 | | |
| 2 | Walayar വാളയാർ | Palakkad പാലക്കാട് | 196.66 | No Warning | 0.00 | | |
| 3 | Pothundy പോത്തുണ്ടി | Palakkad പാലക്കാട് | 93.66 | No Warning | 0.00 | | |
| 4 | Malampuzha മലനുഴ | Palakkad പാലക്കാട് | 103.85 | No Warning | 0.00 | | |
| 5 | Vazhani വാഴാനി | Thrissur തൃശൂർ | 48.17 | No Warning | 0.00 | | |
| 6 | Chulliyar ചുള്ളിയാർ | Palakkad പാലക്കാട് | 142.32 | No Warning | 0.00 | | |
| 7 | Mangalam മംഗലം | Palakkad പാലക്കാട് | 70.10 | No Warning | 0.00 | | |
| | | Colou | ur Code | | | | |
| | No Warnings | No | Alerts <mark>നിലവിൽ മ</mark> ന | ററിയിപ്പുകൾ ഇല്ല | | | |
| Blue നീല | | ist Stage of alert ഒന്നാംഘട്ട മുന്നറിയിപ്പ് | | | | | |
| | Orange ഓറഞ്ച് | 2nd Stage of alert രണ്ടാംഘട്ട മുന്നറിയിപ്പ് | | | | | |
| | Red ച്ചവപ്പ് | 31 | d Stage of alert armo | ംഘട്ട മന്നറിയിപ്പ് | | | |



SEA STATE



CONTAINMENT ZONES