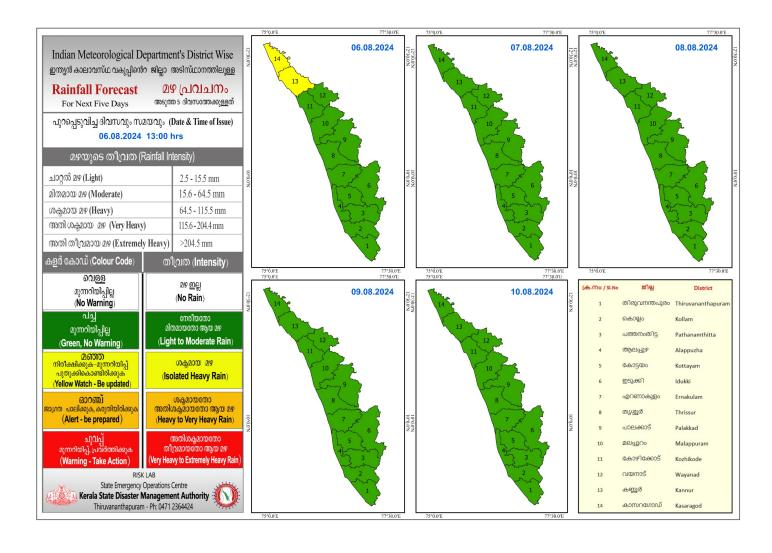
RAINFALL



KSEB RESERVOIR STATISTICS

അലർട്ട് നിലനിൽക്കുന്ന കേരളത്തിലെ പ്രധാന അണക്കെട്ടുകളിലെ (KSEB) ദിവസേനയുള്ള ജലനിരപ്പ് സംബന്ധിച്ചുള്ള വിവരം 06/08/2024 - 11.00 AM

Daily Water Level Details of Main Power Generation Dams with Alert (KSEB) - KERALA

mo.	അണക്കെട്ട് Reservoir	જി잁 District	നിലവിലെ ജലനിരപ്പ് Today's Water Level (ft or metre)	നിലവിൽ സംഭരിക്കപ്പെട്ട ജലത്തിന്റെ അളവ് Today's Live Storage (MCM)	നിലവിലെ സംഭരണ ശതമാനം % Storage wrt Live Storage at FRL	പുറത്ത് വിടുന്ന വെള്ളം Spillway Release (m3/sec)
1	മൂഴിയാർ (Moozhiyar)	പത്തനംതിട്ട (Pathanamthitta)	192.00 m	1.075	92.67%	0.00
2	മാട്ടപ്പെട്ടി (Maduppetty)	ഇടുക്കി (ldukki)	1598.7 m	52.040	95.02%	11.00
3	പൊന്മടി (Ponmudi)	ഇടുക്കി (ldukki)	706.70 m	44.5218	93.93%	8.82
4	കണ്ടള (Kundala)	ഇടുക്കി (ldukki)	1756.50 m	5.870	76.73%	0.00
5	കല്ലാർകട്ടി (Kallarkutty)	ഇടുക്കി (ldukki)	456.35 m	6.310	98.13%	66.65
6	ലോവർ പെരിയാർ (Lower Periyar)	ഇടുക്കി (ldukki)	253.00 m	4.550	100.00%	40.20
7	പെരിങ്ങൽകത്ത് (Poringalkuthu)	തൃശൂർ (Thrissur)	419.80 m	19.25	63.53%	33.35
8	കുറിയാടി (Kuttiyadi)	കോഴിക്കോട് (Kozhikkode)	757.67 m	33.070	97.32%	0.00
9	ബാണാസുരസാഗർ (Banasurasagar)	വയനാട് (Wayanad)	774.00 m	181.650	90.37%	0.00

Colour Code

Blue നീല	1st Stage of alert ഒന്നാംഘട്ട മുന്നറിയിപ്പ്
Orange ഓറഞ്ച്	2nd Stage of alert രണ്ടാംഘട്ട മുന്നറിയിപ്പ്
Red ച്ചവപ്പ്	3rd Stage of alert മൂന്നാംഘട്ട മുന്നറിയിപ്പ്
Yellow - മഞ്ഞ	Dams releasing water today
	മുൻകരുതലിന്റെ ഭാഗമായി നിലവിൽ നിയന്ത്രിത അളവിൽ വെള്ളം പുറത്തേക്കൊഴുക്കിവിടുന്ന അണക്കെട്ടുകൾ

അണക്കെട്ടിലെ പരമാവധി ജലനിരപ്പ്, പൂർണ സംഭരണ ശേഷി ഇടങ്ങിയ വിശദവിവരങ്ങളടങ്ങിയ പട്ടിക https://sdma.kerala.gov.in/dam-water-level എന്ന ലിങ്കിൽ ലഭ്യമാണ്.

(The table with details such as maximum water level and full storage capacity of the dam is available at the link https://sdma.kerala.gov.in/dam-water-level)

കേരളത്തിലെ പ്രധാന അണക്കെട്ടുകളിലെ (KSEB) ദിവസേനയുള്ള ജലനിരപ്പ് സംബന്ധിച്ചുള്ള വിവരം 06/08/2024 - 11.00 AM

Daily Water Level Details of Main Power Generation Dams (KSEB) - KERALA

Mo.	അണക്കെട്ട് Reservoir	ଞାଧୁ District	നിലവിലെ ജലനിരപ്പ് Today's Water Level (ft or metre)	നിലവിൽ സംഭരിക്കപ്പെട്ട ജലത്തിന്റെ അളവ് Today's Live Storage (MCM)	നിലവിലെ സംഭരണ ശതമാനം % Storage wrt Live Storage at FRL	പുറത്ത് വിടുന്ന വെള്ളം Spillway Release (m3/sec)
1	കക്കി (ആനത്തോട്) Kakki(Anathode)	പത്തനംതിട്ട (Pathanamthitta)	966.75 m	242.630	54.34%	0.00
2	പമ്പ (Pamba)	പത്തനംതിട്ട (Pathanamthitta)	968.80 m	4.98	15.99%	0.00
3	ഇടുക്കി (ldukki)	ഇടുക്കി (ldukki)	2367.58 ft	899.800	61.65%	0.00
4	ആനയിറങ്ങൽ (Anayirangal)	ഇടുക്കി (ldukki)	1199.00 m	19.7275	39.59%	0.00
5	ഇരട്ടയാർ (Erattayar)	ഇടുക്കി (ldukki)	747.30 m	1.0527	19.89%	0.00
6	കല്ലാർ (Kallar)	ഇടുക്കി (ldukki)	820.50 m	0.203	26.61%	NA
7	ഇടമലയാർ (Idamalayar)	എറണാകളം (Ernakulam)	158.19 m	710.130	69.77%	0.00
8	ഷോളയാർ (Sholayar)	തൃശൂർ (Thrissur)	2650.60 ft	116.790	78.34%	0.00

മേൽ അണക്കെട്ടുകളിൽ നിലവിൽ മുന്നറിയിപ്പുകളില്ല

(Currently there is no warnings on the dams mentioned above)

അണക്കെട്ടിലെ പരമാവധി ജലനിരപ്പ്, പൂർണ സംഭരണ ശേഷി ഇടങ്ങിയ വിശദവിവരങ്ങളടങ്ങിയ പട്ടിക https://sdma.kerala.gov.in/dam-waterlevel എന്ന ലിങ്കിൽ ലഭ്യമാണ്.

IRRIGATION RESERVOIRS STATISTICS

അലർട്ട് നിലനിൽക്കുന്ന കേരളത്തിലെ പ്രധാന ജലസേചന അണക്കെട്ടുകളിലെ (IRRIGATION) ദിവസേനയുള്ള ജലനിരപ്പ് സംബന്ധിച്ചുള്ള വിവരം 06/08/2024 - 11.00 AM

IRRIGATION RESERVOIRS WITH ALERT (KERALA)

Ω₀. No.	അണക്കെട്ട് Reservoir	ଞାପ୍ଲ District	നിലവിലെ ജലനിരപ്പ് Today's W ater Level (metre)	നിലവിൽ സംഭരിക്കപ്പെട്ട വെള്ളത്തിൻറെ അളവ് Today's Storage (Million cubic metre – MCM)	നിലവിലെ സംഭരണ ശതമാനം Percentage Storage With Respect to Gross Storage	പുറത്ത് വിടുന്ന വെള്ളം Outflow (m3/sec)
1	നെയ്യാർ (Neyyar)	തിരുവനന്തപുരം (Thiruvananthapuram)	82.44	74.168	76%	17.88
2	കല്ലട (Kallada)	കൊല്ലം (Kollam)	107.00	320.00	63%	45.87
3	മണിയാർ (Maniyar) (Barrage)	പത്തനംതിട്ട (Pathanamthitta)	34.60	8.79	-	49.45
4	മലങ്കര (Malankara)	ഇടുക്കി (ldukki)	39.62	28.84	78%	107.09
5	ഭ്രതത്താൻകെട്ട് Bhoothathankettu (Barrage)	എറണാകളം (Ernakulam)	27.10	-	_	1060.30
6	വാഴാനി (Vazhani)	തൃശുർ (Thrissur)	60.07	15.91	88%	10.11
7	ചിമ്മണി (Chimoni)	തൃശുർ (Thrissur)	71.87	119.03	79%	6.36
8	പീച്ചി (Peechi)	തൃ <u>ശ</u> ർ (Thrissur)	76.99	65.87	69%	9.81
9	ശിരുവാണി (Siruvani–Inter State Waters)	പാലക്കാട് (Palakkad)	876.10	21.94	86%	1.42
10	കാഞ്ഞിരപ്പുഴ (Kanjirappuzha)	പാലക്കാട് (Palakkad)	94.79	55.81	79%	7.70
11	മീങ്കര (Meenkara)	പാലക്കാട് (Palakkad)	155.77	9.56	84%	3.99
12	മലമ്പുഴ Malampuzha	പാലക്കാട് Palakkad	112.90	174.21	77%	0.96
13	പോള്ളണ്ടി (Pothundi)	പാലക്കാട് (Palakkad)	106.80	46.47	91%	4.00
14	മംഗലം (Mangalam)	പാലക്കാട് (Palakkad)	76.21	19.04	75%	9.12
15	മൂലത്തറ Moolathara(Regulator)	പാലക്കാട് (Palakkad)	181.40	-	-	28.80
16	Kuttiyadi കറ്റിയാടി	Kozhikode കോഴിക്കോട്	38.71	70.46	67%	46.01
17	കാരാപ്പുഴ (Karapuzha)	വയനാട് (Wayanad)	758.10	40.96	54%	11.53
18	പഴശ്ശി Pazhassi(Barrage)	കണ്ണൂർ (Kannur)	15.73	1.02	-	465.89

Colour Code

Blue നീല	ist Stage of alert ഒന്നാംഘട്ട മുന്നറിയിപ്പ്				
Orange ഓറഞ്ച്	2nd Stage of alert രണ്ടാംഘട്ട മുന്നറിയിപ്പ്				
Red ച്ചവപ്പ്	3rd Stage of alert മൂന്നാംഘട്ട മുന്നറിയിപ്പ്				
	ജലസേചന ആവശ്യങ്ങൾക്കായോ മുൻകരുതലിൻറെ ഭാഗമായിട്ടോ നിലവിൽ നിയന്ത്രിത അളവിൽ വെള്ളം പുറത്തേക്ക്				
Yellow agron	ഒഴുക്കിവിടുന്ന അണക്കെട്ടുകൾ				
	(Dams that currently release controlled amounts of water for irrigation purpose or as a precautionary measure)				

ജലസേചന അണക്കെട്ടുകളിലെ തൽസ്ഥിതി (കേരളം)

06/08/2024 - 11.00 AM

IRRIGATION RESERVOIRS - STATISTICS (KERALA)

		鋸l잁 District	നിലവിലെ	നിലവിൽ	നിലവിലെ	പുറത്ത് വിടുന്ന
			ജലനിരപ്പ്	സംഭരിക്കപ്പെട്ട	സംഭരണ ശതമാനം	വെള്ളം
mo.	അണക്കെട്ട് Reservoir		Today's Water	വെള്ളത്തിൻറെ അളവ്	Percentage Storage	Outflow (m3/sec)
No.		District	Level (metre)	Today's Storage	with respect to	
				(Million cubic metre -	Gross Storage	
				мсм)		
1	വാളയാർ	പാലക്കാട്	200.73	12.90	70%	0.00
	(Walayar)	(Palakkad)	200.73	12.50	70 %	0.00
2	ചുള്ളിയാർ	പാലക്കാട്	152.20	10.64	78%	0.00
_	(Chulliyar)	(Palakkad)	132.20	10.04	1376	0.00

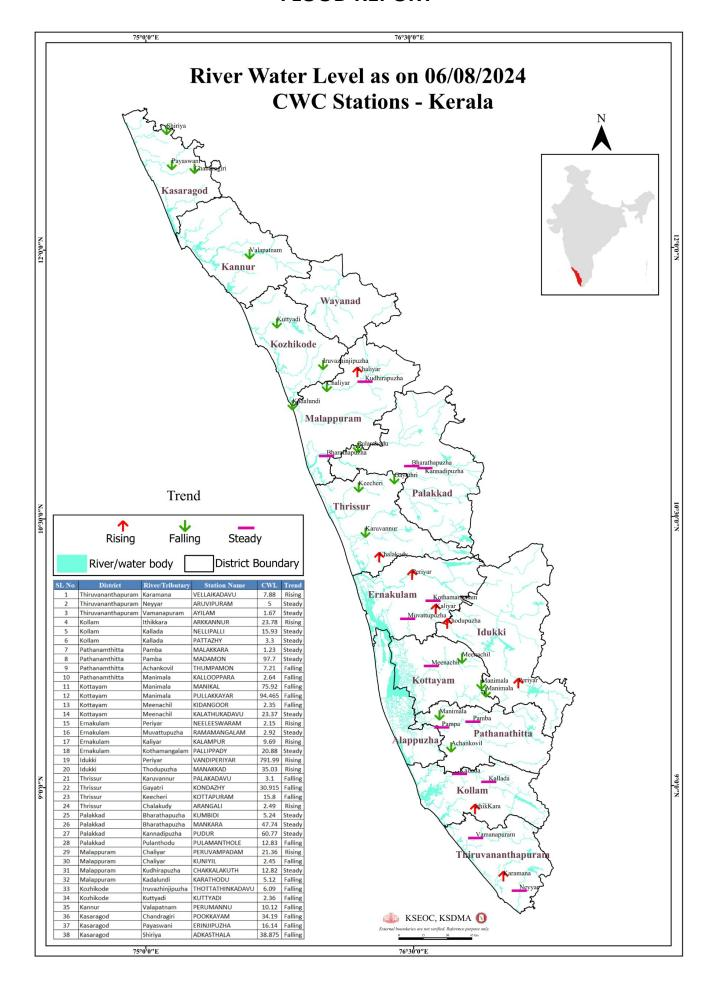
മേൽ അണക്കെട്ടുകളിൽ നിലവിൽ മുന്നറിയിപ്പുകളില്ല

(Currently there is no warning on the dams mentioned above)

അണക്കെട്ടിലെ പരമാവധി ജലനിരപ്പ്, പൂർണ സംഭരണ ശേഷി ഇടങ്ങിയ വിശദവിവരങ്ങളടങ്ങിയ പട്ടിക https://sdma.kerala.gov.in/dam-waterlevel എന്ന ലിങ്കിൽ ലഭ്യമാണ്.

(The table with details such as maximum water level and full storage capacity of the dams is available at the link https://sdma.kerala.gov.in/dam-water-level)

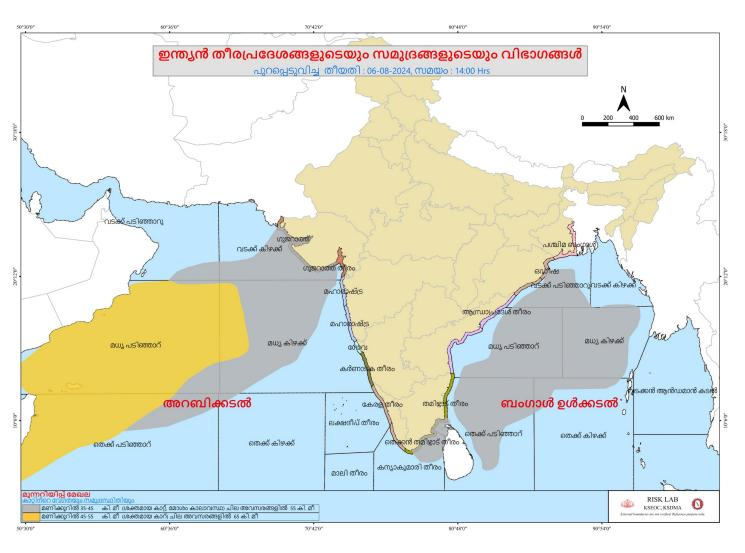
FLOOD REPORT



ക്രമ നമ്പർ	നദി	സ്റ്റേഷൻ	ജില്ല	വാണിംഗ് നിരപ്പ് (മീറ്റർ)	അപകട നിരപ്പ് (മീറ്റർ)	നിലവിലെ ജലനിരപ്പ് (മീറ്റർ)	നിലവിലെ പ്രവണർ (at 8 am	
1	കരമന	വെളൈകടവ്	തിരുവനന്തപുരം	9.00	10.00	7.880	ഉയരുന്നു	
2	നെയ്യാർ	അരുവിപ്പറം	തിരുവനന്തപുരം	6.50	8.00	5.000	മാറ്റമില്ല	
3	വാമനപുരം	അയിലം	തിരുവനന്തപുരം	6.00	8.50	1.670	മാറ്റമില്ല	
4	ഇത്തിക്കര	അരക്കന്നൂർ	കൊല്ലം	27.00	28.00	23.780	ഉയരുന്നു	
5	കല്ലട	നെല്ലിപ്പള്ളി	കൊല്ലം	18.00	20.00	15.930	മാറ്റമില്ല	
6	കല്ലട	പട്ടാഴി	കൊല്ലം	7.00	8.00	3.300	മാറ്റമില്ല	
7	പമ്പ	മലക്കര	പത്തനംതിട്ട	6.00	7.00	1.23	മാറ്റമില്ല	
8	പമ്പ	മടമൺ	പത്തനംതിട്ട	100.00	101.00	97.700	മാറ്റമില്ല	
9	അച്ചൻകോവിൽ	<u>ഇംപമൺ</u>	പത്തനംതിട്ട	9.00	10.00	7.210	താഴന്നു	
10	മണിമല	കല്ലപ്പാറ	പത്തനംതിട്ട	5.00	6.00	2.640	താഴന്നു	
11	മണിമല	മണിക്കൽ	കോട്ടയം	77.40	78.40	75.920	താഴന്നു	
12	മണിമല	പുല്ലക്കയാർ	കോട്ടയം	96.20	97.20	94.465	താഴന്ത	
13	മീനച്ചിൽ	കിടങ്ങൂർ	കോട്ടയം	6.16	7.16	2.350	താഴന്ത	
14	മീനച്ചിൽ	കാലത്തംകടവ്	കോട്ടയം	24.80	25.80	23.370	മാറ്റമില്ല	
15	പെരിയാർ	നീലീശ്വരം	എറണാകളം	9.00	10.00	2.15	ഉയരുന്നു	
16	മുവാറ്റപുഴ	രാമമംഗലം	എറണാകളം	8.00	9.00	2.920	മാറ്റമില്ല	
17	കാളിയാർ	കലംപുർ	എറണാകളം	12.64	13.64	9.690	ഉയരുന	
18	കോതമംഗലം	പള്ളിപ്പടി	എറണാകളം	23.80	24.80	20.880	മാറ്റമില്ല	
19	പെരിയാർ	വണ്ടിപെരിയാർ	ഇടുക്കി	794.20	795.20	791.990	ഉയരുന	
20	തൊടുപുഴ	മണക്കാട്	ഇടുക്കി	36.50	37.50	35.030	ഉയരുന	
21	കരുവന്ത്യർ	പാലകടവ്	തൃശ്ശർ	4.14	5.14	3.100	താഴന്ന	
22	ഗായത്രി	കൊണ്ടാഴി	യരൂർ	32.20	33.30	30.915	താഴന്ന	
23	കീച്ചേരി	കോട്ടപ്പറം	തൃശൂർ	18.50	20.00	15.800	താഴന്ന	
24	ചാലക്കുടി	അരങ്ങാലി	തൃശൂർ	7.10	8.10	2.490	ഉയരുന	
25	ഭാരതപ്പഴ	കമ്പിടി	പാലക്കാട്	8.20	9.20	5.24	മാറ്റമില്ല	
26	ഭാരതപ്പഴ	2850	പാലക്കാട്	51.53	52.53	47.740	മാറ്റമില്ല	
27	കണ്ണാടിപ്പഴ	പുദുർ	പാലക്കാട്	63.50	64.50	60.770	മാറ്റമില്ല	
28	പ്പലംതോട്	പ്പലാമന്തോൾ	പാലക്കാട്	15.60	16.60	12.830	താഴന്ദ	
29	ചാലിയാർ	പെരുവമ്പടം	മലപ്പറം	26.50	27.50	21.360	ഉയരുന	
30	ചാലിയാർ	കനിയിൽ		10.85	11.85	2.450	താഴന്ന	
31			മലപ്പറം	17.90	18.90	12.820	മാറ്റമില്ല	
32	കദിരപ്പഴ	ചക്കളകത്ത്	മലപ്പറം	12.00	13.00	5.120	താഴന്നു	
33	കടലുണ്ടി	കാരത്തോട് തോട്ടത്തിൻകടവ്	മലപ്പറം കോഴിക്കോട്	15.80	16.80	6.090	താഴന്ദ	
34	ഇരുവഞ്ഞിപ്പുഴ കറിസാടി		കോഴിക്കോട്	5.95	6.95	2.360	താഴന്ദ	
35	കുറ്റിയാടി	കറ്റിയാടി		17.20	18.20	10.120	താഴ്വ	
36	വളപട്ടണം	പെരുമണ്ണ്	കണ്ണർ	36.20		34.190	-	
36	ചന്ദ്രഗിരി	പൂക്കയം	കാസറഗോഡ്	07,774,775	37.20	16.140	താഴന്ത	
	പയസ്വിനി ഷിറിയ	എരിഞ്ഞിപുഴ	കാസറഗോഡ്	18.03	19.03	38.875	താഴന്ത	
38		അടുക്കസ്ഥല	കാസറഗോഡ്	43.75	44.75		താഴ്യന്ത	
		ള്ള കണക്കുകൾ പ്ര ഉള്ള കണക്കുകൾ (-	-		-	17	
6		ള കണക്കുകൾ പ്രക					13	
č			Colour		ज्यानुसार स्था	ens /	.0	
	White စေവള	99		No Alerts തില	ചവിൽ മു ന്നറിയ	ിപ്പകൾ ഇല്ല		
	Yellow മങ	OHO	ist Stage of alert ഒന്നാംഘട്ട മുന്നറിയിപ്പ് (WARNING LEVEL)					
	Orange ഓറ	ഞ്ച്	2st Stag	2st Stage of alert ഒന്നാംഘട്ട മുന്നറിയിപ്പ് (DANGER LEVEL)				
	Red ച്ചവ	น้	3rd Stage	of alert മന്നാം	ഘട മന്നറിയിം	THIGH FLOOD	LEVEL)	

(06/08/2024, 12 pm)

SEA STATE



24 HOUR RAINFALL

