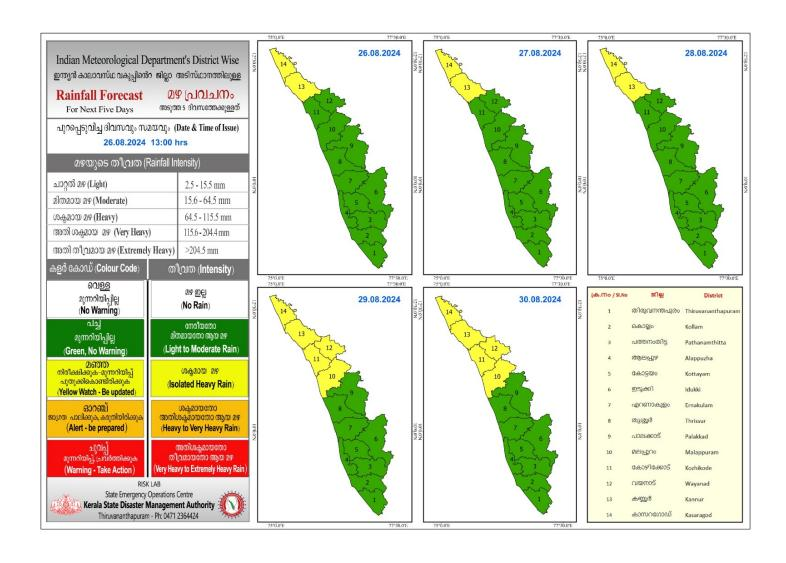
RAINFALL



KSEB RESERVOIRS- STATISTICS

അലർട്ട് നിലനിൽക്കുന്ന കേരളത്തിലെ പ്രധാന അണക്കെട്ടുകളിലെ (KSEB) ദിവസേനയുള്ള ജലനിരപ്പ് സംബന്ധിച്ചുള്ള വിവരം 26/08/2024 - 11.00 AM

Daily Water Level Details of Main Power Generation Dams with Alert (KSEB) - KERALA

			നിലവിലെ	നിലവിൽ സംഭരിക്കപ്പെട്ട	നിലവിലെ സംഭരണ	പുറത്ത് വിടുന്ന	
mo.	അണക്കെട്ട്	ജില്ല	ജലനിരപ്പ്	ജലത്തിന്റെ അളവ്	ശതമാനം	വെള്ളം	
No.	Reservoir	District	Today's Water	Today's Live Storage	% Storage wrt Live	Spillway Release	
NO.			Level (ft or	(MCM)	Storage at FRL	(m3/sec)	
			metre)				
1	മാട്ടപ്പെട്ടി	ഇടുക്കി	1598.10 m	50.240	91.73%	5.54	
·	(Maduppetty)	(ldukki)	1330.10 111	30.240	31.7370	3.34	
2	പൊന്മുടി	ഇടുക്കി	705.70 m	42.0447	88.70%	7.86	
	(Ponmudi)	(Idukki)	700.70	12.0711	42.5777		
3	കണ്ടള	ഇടുക്കി	1758.25 m	7.080	92.55%	0.68	
~	(Kundala)	(ldukki)	1700.25 111		02.0070	0.00	
4	കല്ലാർകട്ടി	ഇടുക്കി	456.35 m	6.307	98.09%	15.20	
Ť	(Kallarkutty)	(ldukki)	430.33 III	0.007	56.0576	13.20	
5	ഷോളയാർ	തൃശുർ	2661.10 ft	143.710	96.39%	0.00	
	(Sholayar)	(Thrissur)	2001.10 11	143.710	56. 5576	0.00	
6	ബാണാസുരസാഗർ	വയനാട്	773.50 m	175.350	87.24%	0.00	
6	(Banasurasagar)	(Wayanad)	773.30 III	173.330	07.2476	0.00	

Colour Code

Yellow – മഞ്ഞ	Dams releasing water today മുൻകരുതലിന്റെ ഭാഗമായി നിലവിൽ നിയന്ത്രിത അളവിൽ വെള്ളം പുറത്തേക്കൊഴുക്കിവിടുന്ന അണക്കെട്ടുകൾ			
Red ച്ചവപ്പ്	3rd Stage of alert മൂന്നാംഘട്ട മുന്നറിയിപ്പ്			
Orange ഓറഞ്ച്	2nd Stage of alert രണ്ടാംഘട്ട മുന്നറിയിപ്പ്			
Blue നീല	1st Stage of alert ഒന്നാംഘട്ട മുന്നറിയിപ്പ്			

അണക്കെട്ടിലെ പരമാവധി ജലനിരപ്പ്, പൂർണ സംഭരണ ശേഷി ഇടങ്ങിയ വിശദവിവരങ്ങളടങ്ങിയ പട്ടിക https://sdma.kerala.gov.in/dam-water-level എന്ന ലിങ്കിൽ ലഭ്യമാണ്.

(The table with details such as maximum water level and full storage capacity of the dam is available at the link https://sdma.kerala.gov.in/dam-water-level)

കേരളത്തിലെ പ്രധാന അണക്കെട്ടുകളിലെ (KSEB) ദിവസേനയുള്ള ജലനിരപ്പ് സംബന്ധിച്ചുള്ള വിവരം 26/08/2024 - 11.00 AM

Daily Water Level Details of Main Power Generation Dams (KSEB) - KERALA

Mo.	അണക്കെട്ട് Reservoir	ജില്ല District	നിലവിലെ ജലനിരപ്പ് Today's Water Level (ft or metre)	നിലവിൽ സംഭരിക്കപ്പെട്ട ജലത്തിന്റെ അളവ് Today's Live Storage (MCM)	നിലവിലെ സംഭരണ ശതമാനം % Storage wrt Live Storage at FRL	പുറത്ത് വിടുന്ന വെള്ളം Spillway Release (m3/sec)
1	കക്കി (ആനത്തോട്) Kakki(Anathode)	പത്തനംതിട്ട (Pathanamthitta)	967.62 m	251.87	56.41%	0.00
2	പമ്പ (Pamba)	പത്തനംതിട്ട (Pathanamthitta)	968.00 m	4.180	13.42%	0.00
3	മൃഴിയാർ (Moozhiyar)	പത്തനംതിട്ട (Pathanamthitta)	186.05 m	0.370	31.90%	0.00
4	ഇടുക്കി (Idukki)	ഇടുക്കി (ldukki)	2369.46 ft	926.496	63.48%	0.00
5	ആനയിറങ്ങൽ (Anayirangal)	ഇടുക്കി (ldukki)	1202.35 m	30.3956	61.00%	0.00
6	ഇരട്ടയാർ (Erattayar)	ഇടുക്കി (Idukki)	747.10 m	0.9752	18.43%	0.00
7	ലോവർ പെരിയാർ (Lower Periyar)	ഇടുക്കി (ldukki)	248.90 m	2.861	62.88%	0.00
8	കല്ലാർ (Kallar)	ഇടുക്കി (ldukki)	820.50 m	0.2030	26.61%	NA
9	ഇടമലയാർ (Idamalayar)	എറണാകളം (Ernakulam)	158.56 m	720.120	70.75%	0.00
10	പെരിങ്ങൽകത്ത് (Poringalkuthu)	തൃശൂർ (Thrissur)	419.35 m	18.130	59.83%	0.00
11	കറ്റിയാടി (Kuttiyadi)	കോഴിക്കോട് (Kozhikkode)	753.77 m	23.330	68.66%	0.00

മേൽ അണക്കെട്ടുകളിൽ നിലവിൽ മുന്നറിയിപ്പുകളില്ല (Currently there is no warnings on the dams mentioned above)

അണക്കെട്ടിലെ പരമാവധി ജലനിരപ്പ്, പൂർണ സംഭരണ ശേഷി തുടങ്ങിയ വിശദവിവരങ്ങളടങ്ങിയ പട്ടിക https://sdma.kerala.gov.in/dam-water-level എന്ന ലിങ്കിൽ ലഭ്യമാണ്.

(The table with details such as maximum water level and full storage capacity of the dams is available at the link https://sdma.kerala.gov.in/dam-water-level)

IRRIGATION RESERVOIRS - STATISTICS

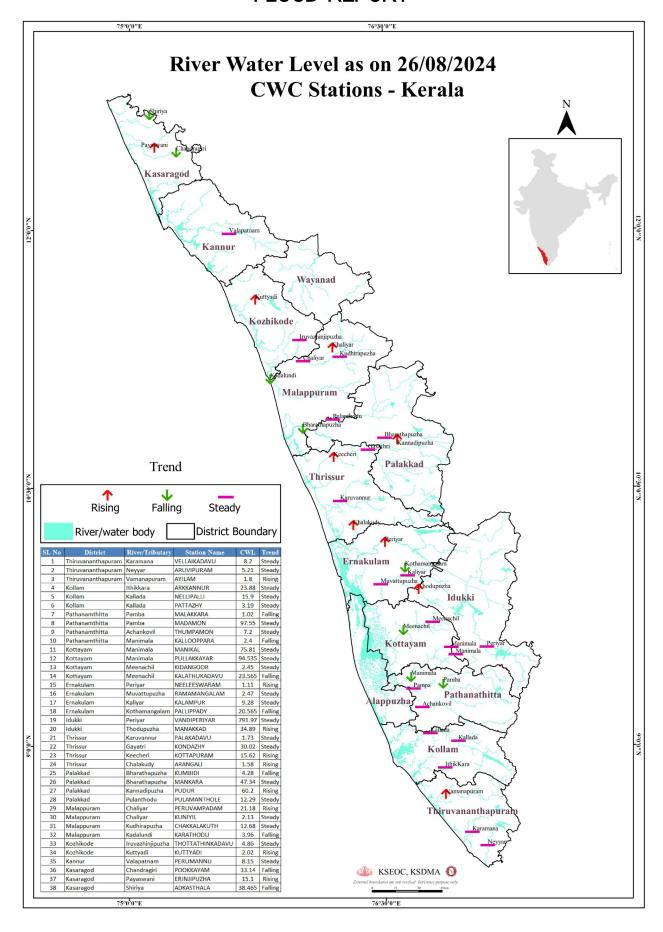
അലർട്ട് നിലനിൽക്കുന്ന കേരളത്തിലെ പ്രധാന ജലസേചന അണകെട്ടുകളിലെ (IRRIGATION) ദിവസേനയുള്ള ജലനിരപ്പ് സംബന്ധിച്ചുള്ള വിവരം 26/08/2024 - 11.00 AM

IRRIGATION RESERVOIRS WITH ALERT (KERALA)

mo.	അണക്കെട്ട് Reservoir	떼잁 District	നിലവിലെ ജലനിരപ്പ് Today's Water	നിലവിൽ സംഭരിക്കപ്പെട്ട വെള്ളത്തിൻറെ അളവ്	നിലവിലെ സംഭരണ ശതമാനം Percentage Storage	പുറത്ത് വിടുന്ന	
No.	reservoir	District	Level (metre)	Today's Storage (Million cubic metre – MCM)	With Respect to Gross Storage	വെള്ളം Outflow (m3/sec)	
1	നെയ്യാർ (Neyyar)	തിരുവനന്തപ്പരം (Thiruvananthapuram)	82.54	75.37	77%	18.27	
2	കല്ലട (Kallada)	കൊല്ലം (Kollam)	105.69	293.80	58%	35.49	
3	മണിയാർ (Maniyar) (Barrage)	പത്തനംതിട്ട (Pathanamthitta)	34.40	8.73	_	35.77	
4	മലങ്കര (Malankara)	ഇടുക്കി (ldukki)	39.40	28.10	76%	42.27	
5	ഭൂതത്താൻകെട്ട് Bhoothathankettu (Barrage)	എറണാകളം (Ernakulam)	29.50	-	_	932.10	
6	വാഴാനി (Vazhani)	തൃശൂർ (Thrissur)	60.06	15.89	88%	0.76	
7	ചിമ്മണി (Chimoni)	തൃശുർ (Thrissur)	72.44	122.20	81%	6.35	
8	പീച്ചി (Peechi)	തു മ ർ (Thrissur)	77.29	69.38	73%	2.82	
9	ശിരുവാണി (Siruvani–Inter State Waters)	പാലക്കാട് (Palakkad)	876.40	22.360	87%	1.31	
10	കാഞ്ഞിരപ്പുഴ (Kanjirappuzha)	പാലക്കാട് (Palakkad)	95.30	58.54	83%	8.25	
11	മീങ്കര (Meenkara)	പാലക്കാട് (Palakkad)	155.71	9.39	83%	0.68	
12	വാളയാർ (Walayar)	പാലക്കാട് (Palakkad)	201.60	15.71	85%	0.00	
13	മലമ്പുഴ Malampuzha	പാലക്കാട് Palakkad	113.61	189.24	84%	0.96	
14	പോള് <mark>ച</mark> ങ്ങി (Pothundi)	പാലക്കാട് (Palakkad)	106.82	46.54	91%	3.00	
15	ച്ചള്ളിയാർ (Chulliyar)	പാലക്കാട് (Palakkad)	153.06	11.93	87%	0.00	
16	മംഗലം (Mangalam)	പാലക്കാട് (Palakkad)	76.14	18.83	74%	7.04	
17	മൂലത്തറ Moolathara(Regulator)	പാലക്കാട് (Palakkad)	182.50	-	_	7.50	
18	Kuttiyadi കറ്റിയാടി	Kozhikode കോഴിക്കോട്	37.74	62.92	60%	28.86	
19	കാരാപ്പഴ (Karapuzha)	വയനാട് (Wayanad)	757.10	34.90	46%	2.90	
20	പഴശ്ശി Pazhassi(Barrage)	കണ്ണൂർ (Kannur)	18.20	3.88	-	178.05	
			Colour Co	de			

Blue നീല	ist Stage of alert ഒന്നാംഘട്ട മുന്നറിയിപ്പ്			
Orange ഓറഞ്ച്	2nd Stage of alert രണ്ടാംഘട്ട മുന്നറിയിപ്പ്			
Red ചുവപ്പ്	3rd Stage of alert മൂന്നാംഘട്ട മുന്നറിയിപ്പ്			
Yellow മഞ്ഞ	ജലസേചന ആവശ്യങ്ങൾക്കായോ മുൻകരുതലിൻറെ ഭാഗമായിട്ടോ നിലവിൽ നിയന്ത്രിത അളവിൽ വെള്ളം പുറത്തേക് ഒഴുങ്കിവിടുന്ന അണക്കെട്ടുകൾ (Dams that currently release controlled amounts of water for irrigation purpose or as a precautionary measure)			

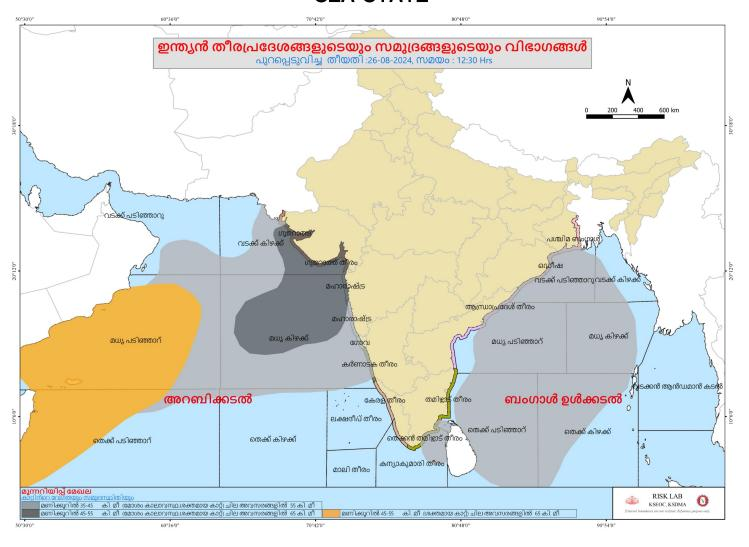
FLOOD REPORT



കേന്ദ്ര ജല കമ്മിഷൻ (CWC) പ്രളയ മുന്നറിയിപ്പ് സംവിധാനം							
ωα	നദി	സ്റ്റേഷൻ	ജില്ല	മുന്നറിയിപ്പ്	അപകട	നിലവിലെ	നിലവി
നമ്പർ		oo -		നിരപ്പ്	നിരപ്പ്	ജലനിരപ്പ്	പ്രവണ
				(മീറ്റർ)	(മീറ്റർ)	(മീറ്റർ)	(at 8 a
1	കരമന	വെള്ളെകടവ്	തിരുവനന്തപുരം	9.00	10.00	8.200	മാറ്റമി
2	നെയ്യാർ	അരുവിപ്പറം	തിരുവനന്തപുരം	6.50	8.00	5.210	മാറ്റമി
3	വാമനപുരം	അയിലം	തിരുവനന്തപുരം	6.00	8.50	1.800	ഉയരു
4	ഇത്തിക്കര	അരക്കന്നൂർ	കൊല്ലം	27.00	28.00	23.880	മാറ്റമി
5	കല്ലട	നെല്ലിപ്പള്ളി	കൊല്ലം	18.00	20.00	15.900	മാറ്റമി
6	കല്ലട	പട്ടാഴി	കൊല്ലം	7.00	8.00	3.190	മാറ്റമി
7	പമ്പ	മലക്കര	പത്തനംതിട്ട	6.00	7.00	1.02	താഴ്വ
8	പമ്പ	മടമൺ	പത്തനംതിട്ട	100.00	101.00	97.550	മാറ്റമി
9	അച്ചൻകോവിൽ	<u> ഇംപമൺ</u>	പത്തനംതിട്ട	9.00	10.00	7.200	മാറ്റമി
10	മണിമല	കല്ലപ്പാറ	പത്തനംതിട്ട	5.00	6.00	2.400	താഴവ
11	മണിമല	മണിക്കൽ	കോട്ടയം	77.40	78.40	75.810	മാറ്റമി
12	മണിമല	പുല്ലക്കയാർ	കോട്ടയം	96.20	97.20	94.535	മാറ്റമി
13	മീനച്ചിൽ	കിടങ്ങൂർ	കോട്ടയം	6.16	7.16	2.450	മാറ്റമി
14	മീനച്ചിൽ	കാലത്തംകടവ്	കോട്ടയം	24.80	25.80	23.565	താഴ്വ
15	പെരിയാർ	നീലീശ്വരം	എറണാകളം	9.00	10.00	1.11	ഉയത
16	മൂവാറ്റപുഴ	രാമമംഗലം	എറണാകളം	8.00	9.00	2.470	മാറ്റമി
17	കാളിയാർ	കലംപുർ	എറണാകളം	12.64	13.64	9.280	മാറ്റമി
18	കോതമംഗലം	പള്ളിപ്പടി	എറണാകളം	23.80	24.80	20.565	താഴ്വ
19	പെരിയാർ	വണ്ടിപെരിയാർ	ഇടുക്കി	794.20	795.20	791.970	മാറ്റമി
20	തൊട്ടപ്പഴ	മണക്കാട്	ഇടുക്കി	36.50	37.50	34.890	ഉയത
21	കരുവന്ത്യർ	പാലകടവ്	തൃശൂർ	4.14	5.14	1.730	മാറ്റമി
22	ഗായത്രി	കൊണ്ടാഴി	യര്യൂർ	32.20	33.30	30.020	മാറ്റമി
23	കീച്ചേരി			18.50	20.00	15.620	ഉയത
24	ചാലക്കുടി	കോട്ടപ്പറം അരങ്ങാലി	დ <u>გ</u> გ	7.10	8.10	1.580	ഉയത
25		കമ്പിടി	പാലക്കാട്	8.20	9.20	4.28	താഴവ
26	ഭാരതപ്പുഴ	aæ.a	പാലക്കാട്	51.53	52.53	47,340	മാറ്റമി
27	ഭാരതപ്പുഴ	4	പാലക്കാട്	63.50	64.50	60.200	ഉയരാ
	കണ്ണാടിപ്പുഴ	പുദ്ദർ				12.290	_
28	പുലംതോട്	പുലാമന്തോൾ	പാലക്കാട്	15.60	16.60		മാറ്റമി
29	ചാലിയാർ	പെരുവമ്പടം	മലപ്പറം	26.50	27.50	21.180	ഉയത
30	ചാലിയാർ	കുനിയിൽ	മലപ്പറം	10.85	11.85	2.130	മാറ്റമി
31	കദിരപ്പഴ	ചക്കളകത്ത്	മലപ്പറം	17.90	18.90	12.680	മാറ്റമി
32	കടലുണ്ടി	കാരത്തോട്	മലപ്പറം	12.00	13.00	3.960	യാഴ്വ
33	ഇരുവഞ്ഞിപ്പുഴ	തോട്ടത്തിൻകടവ്	കോഴിക്കോട്	15.80	16.80	4.860	മാറ്റമി
34	കറ്റിയാടി	കറ്റിയാടി	കോഴിക്കോട്	5.95	6.95	2.020	ഉയത
35	വളപട്ടണം	പെരുമണ്ണ്	കണ്ണൂർ	17.20	18.20	8.150	മാറ്റമി
36	ചന്ദ്രഗിരി	പൂക്കയം	കാസറഗോഡ്	36.20	37.20	33.140	യാഴ്വ
37	പയസ്വിനി	എരിഞ്ഞിപുഴ	കാസറഗോഡ്	18.03	19.03	15.100	ഉയരു
38	ഷിറിയ	അടക്കസ്ഥല	കാസറഗോഡ്	43.75	44.75	38.465	യാഴ്വ
		ള്ള കണക്കുകൾ പ്ര					9
		ുള്ള കണക്കുകൾ ക്ര		-	-		8
6	ഇന്ന് രാവിലെയുള	ള കണക്കുകൾ പ്രക			ഷന്മകളുടെ എ	ണ്ണം (-)	21
			Colour			-	
	White വെ			No Alerts of		-0	
	Yellow മഒ		1st Stage of Alert ഒന്നാംഘട്ട മുന്നറിയിപ്പ് (WARNING LEVEL) 2st Stage of Alert ഒന്നാംഘട്ട മുന്നറിയിപ്പ് (DANGER LEVEL)				
	Orange ഓറ	ഞ്ച	2st Stag	ge of Alert acm	ാംഘട്ട മന്നറി	മിപ് (DANGER L	EVEL)

(26/08/2024, 12.00 pm)

SEA STATE



24 HOUR RAINFALL OVER KERALA

