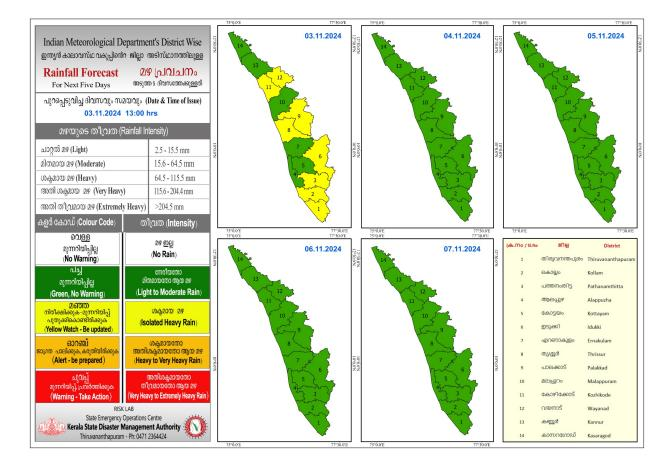
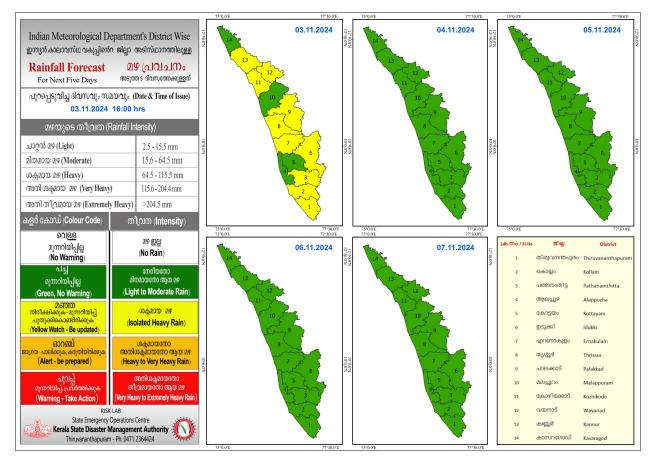
RAINFALL





KSEB RESERVOIR STATISTICS

	Dei	ly Water Level Dataile	03/11/2024 -			
То. No.	യരണക്കെട്ട് Reservoir	g에앉 오이슈 District	of Major Power Ge നിലവിലെ ജലനിരപ്പ് Today's Water Level (ft or metre)	neration Dams with Alert (K നിലവിൽ സംഭരിക്കപ്പെട്ട ജലത്തിന്റെ അളവ് Today's Live Storage (MCM)	SEB) - KERALA നിലവിലെ സംഭരണ ശതമാനം % Storage wrt Live Storage at FRL	പുറത്ത് വിടുന്ന വെള്ളം Spillway Releas (m3/sec)
1	മാട്ടുപ്പെട്ടി (Maduppetty)	ഇടുക്കി (ldukki)	1596.45 m	46.065	84.11%	0.00
2	ആനയിറങ്ങൽ (Anayirangal)	ഇടുക്കി (ldukki)	1205.50 m	43.1786	86.65%	0.00
3	പൊന്മുടി (Ponmudi)	ഇടുക്കി (ldukki)	705.70 m	42.0447	88.70%	0.00
4	കണ്ടള (Kundala)	ഇട്ടക്കി (ldukki)	1758.25 m	7.080	92.55%	0.68
5	ഇരട്ടയാർ (Erattayar)	ഇടുക്കി (ldukki)	748.50 m	1.5177	28.68%	0.00
6	ഷോളയാർ (Sholayar)	തൃള്ളർ (Thrissur)	2660.30 ft	141.470	94.89%	0.00
7	പെരിങ്ങൽകത്ത് (Poringalkuthu)	തൃഷ്ടർ (Thrissur)	421.20 m	22.75	75.08%	0.00
		£	Colo	ur Code		
	Blue നീല Orange ഓറഞ്ച്			tage of alert ഒന്നാംഘട്ട മന്നര itage of alert രണ്ടാംഘട്ട മന്നര		
	Red ച്ചവപ്പ്		3rd S	tage of alert മന്നാംഘട്ട മുന്നർ	ല വിയിപ്പ്	
	Yellow – മഞ്ഞ	മുൻകരുതലിന്റെ ഭ	ാഗമായി നിലവിൽ ന	Dams releasing water today റിയന്ത്രിത അളവിൽ വെള്ളം പു	റത്തേക്കൊഴുക്കിവിടുന്ന അ	ണക്കെട്ടുകൾ
അ	ണക്കെട്ടിലെ പരമാവധി ജ	ലനിരപ്പ്, പൂർണ സംഭരണ	ശേഷി തുടങ്ങിയ വി	ശദവിവരങ്ങളടങ്ങിയ പട്ടിക h	ttps://sdma.kerala.gov.in/	dam-water-level

level)

കേരളത്തിലെ പ്രധാന അണക്കെട്ടകളിലെ (KSEB) ദിവസേനയുള്ള ജലനിരപ്പ് സംബന്ധിച്ചുള്ള വിവരം

03/11/2024 - 11.00 AM

Daily Water Level Details of Major Power Generation Dams (KSEB) - KERALA

നം. No.	അണക്കെട്ട് Reservoir	ଞାରୁ District	നിലവിലെ ജലനിരപ്പ് Today's Water Level (ft or metre)	നിലവിൽ സംഭരിക്കപ്പെട്ട ജലത്തിന്റെ അളവ് Today's Live Storage (MCM)	നിലവിലെ സംഭരണ ശതമാനം % Storage wrt Live Storage at FRL	പുറത്ത് വിടുന്ന വെള്ളം Spillway Release (m3/sec)
1	കക്കി (ആനത്തോട്) Kakki(Anathode)	പത്തനംതിട്ട (Pathanamthitta)	970.41 m	284.670	63.75%	0.00
2	പമ്പ (Pamba)	പത്തനംതിട്ട (Pathanamthitta)	971.00 m	7.18	23.05%	0.00
3	മൃഴിയാർ (Moozhiyar)	പത്തനംതിട്ട (Pathanamthitta)	185.10 m	0.283	24.40%	0.00
4	ഇടുക്കി (ldukki)	ഇട്ടക്കി (ldukki)	2378.00 ft	1047.779	71.79%	0.00
5	കല്ലാർകട്ടി (Kallarkutty)	ഇട്ടക്കി (ldukki)	454.40 m	5.078	78.97%	0.00
6	ലോവർ പെരിയാർ (Lower Periyar)	ഇട്ടക്കി (ldukki)	250.90 m	3.659	80.42%	0.00
7	കല്ലാർ (Kallar)	ഇടുക്കി (ldukki)	821.00 m	0.2219	29.08%	NA
8	ഇടമലയാർ (Idamalayar)	എറണാകളം (Ernakulam)	162.29 m	824.565	81.01%	0.00
9	കറ്റ്യാടി (Kuttiyadi)	കോഴിക്കോട് (Kozhikkode)	755.450 m	27.506	80.95%	0.00
10	ബാണാസുരസാഗർ (Banasurasagar)	വയനാട് (Wayanad)	772.85 m	167.750	83.46%	0.00

മേൽ അണക്കെട്ടുകളിൽ നിലവിൽ മുന്നറിയിപ്പകളില്ല

(Currently there is no warnings on the dams mentioned above)

അണക്കെട്ടിലെ പരമാവധി ജലനിരപ്പ്, പൂർണ സംഭരണ ശേഷി തുടങ്ങിയ വിശദവിവരങ്ങളടങ്ങിയ പട്ടിക

https://sdma.kerala.gov.in/dam-water-level എന്ന ലിങ്കിൽ ലഭ്യമാണ്.

(The table with details such as maximum water level and full storage capacity of the dams is available at the link

https://sdma.kerala.gov.in/dam-water-level)

IRRIGATION RESERVOIRS STATISTICS

ത്ത	ലർട്ട് നിലനിൽക്കന്ന കേരളത്ത്		അണക്കെട്ടുകളിലെ 03/11/2024 – 11.00		യുള്ള ജലനിരപ്പ് സംബ	ന്ധിച്ചള്ള വിവരം
			RESERVOIRS WITH			
നം. No.	അണക്കെട്ട് Reservoir	ଛില്ല District	നിലവിലെ ജലനിരപ്പ് Today's Water Level (metre)	നിലവിൽ സംഭരിക്കപ്പെട്ട വെള്ളത്തിൻറെ അളവ് Today's Storage (Million cubic metre – MCM)	നിലവിലെ സംഭരണ ശതമാനം Percentage Storage With Respect to Gross Storage	പുറത്ത് വിടുന്ന വെള്ളം Outflow (m3/sec)
1	നെയ്യാർ (Neyyar)	തിരുവനന്തപുരം (Thiruvananthapuram)	83.32	84.23	87%	20.49
2	കല്ലട (Kallada)	കൊല്ലം (Kollam)	111.46	408.12	81%	3.77
3	മണിയാർ	പത്തനംതിട്ട	33.70	8.51	_	171.60
4	(Maniyar) (Barrage) മലങ്കര (Malankara)	(Pathanamthitta) ഇട്ടക്കി (Hystei)	39.00	26.90	73%	27.97
5	(Malankara) ഭ്രതത്താൻകെട്ട്	(ldukki) എറണാകളം (Espekulem)	29.50	_	_	745.00
6	Bhoothathankettu (Barrage) വീച്ചി (Deschi)	(Ernakulam) തൃളർ (Thrisour)	77.72	74.68	79%	1.22
7	(Peechi) ശിരുവാണി (Siruvani–Inter State Waters)	(Thrissur) പാലക്കാട് (Palakkad)	876.91	23.24	91%	1.65
8	കാഞ്ഞിരപ്പഴ	(Palakkad) പാലക്കാട് (Palakkad)	96.20	63.57	90%	8.85
9	(Kanjirappuzha) മീങ്കര (Hoopkara)	(Palakkad) പാലക്കാട് (Palakkad)	156.22	10.81	95%	1.45
10	(Meenkara) വാളയാർ (Walayar)	(Palakkad) പാലക്കാട് (Palakkad)	202.52	17.44	95%	1.01
11	മലനുഴ Malampuzha	പാലക്കാട് Palakkad	115.05	224.81	99%	3.96
12	പോള്ളണ്ടി (Pothundi)	പാലക്കാട് (Palakkad)	107.97	50.16	99%	3.24
13	ച്ചള്ളിയാർ (Chulliyar)	പാലക്കാട് (Palakkad)	153.70	13.04	95%	0.35
14	മംഗലം (Mangalam)	പാലക്കാട് (Palakkad)	77.74	24.77	97%	2.85
15	മലത്തറ Moolathara(Regulator)	പാലക്കാട് (Palakkad)	182.50	-	-	18.86
16	Kuttiyadi കറ്റിയാടി	Kozhikode കോഴിക്കോട്	38.30	66.19	63%	14.62
17	കാരാപ്പഴ (Karapuzha)	വയനാട് (Wayanad)	757.10	34.90	46%	2.93
18	പഴശ്ശി Pazhassi(Barrage)	കണ്ണൂർ (Kannur)	16.60	1.55	_	75.14
	Facilassi(DalTaye)	(Roning)	Colour Co	de		
	Blue നീല			je of alert ഒന്നാംഘട്ട മു ന്ന	റിയിപ്പ്	
	Orange ഓറഞ്ച്		2nd Sta	ge of alert രണ്ടാംഘട്ട മുന	നറിയിപ്പ്	
	Red ച്ചവപ്പ്		3rd Stag	je of alert <mark>മ</mark> ന്നാംഘട്ട മുന	ാറിയിപ്പ്	
	Yellow മഞ്ഞ	ജലസേചന ആവശ്യങ്ങൾക്ക (Dams that currently rele	6	ിൻറെ ഭാഗമായിട്ടോ നിലം ജങ്കിവിടുന്ന അണക്കെട്ടുകൾ ounts of water for irrigati	6	

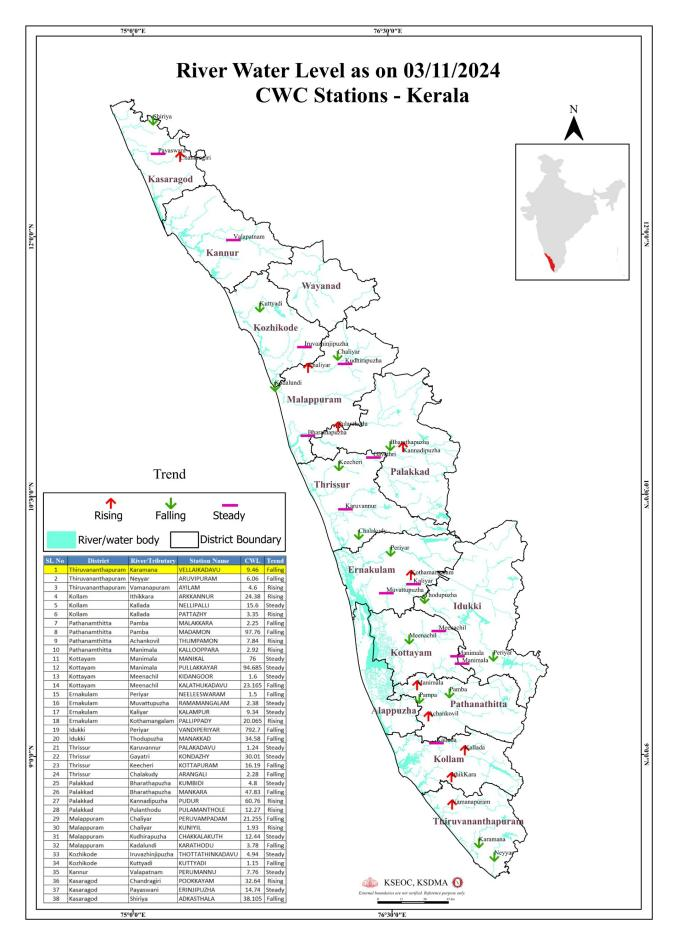
		ജലസേച	ന അണക്കെട്ടുകളി	ലെ തൽസ്ഥിതി (കേരളം	»)	
			03/11/2024 - 11.0	00 AM		
		IRRIG	ATION RESERVOIRS-	- STATISTICS (KERALA)		
			നിലവിലെ	നിലവിൽ	നിലവിലെ	പുറത്ത് വിടുന്ന
	അണക്കെട്ട്		ജലനിരപ്പ് Today's Water	സംഭരിക്കപ്പെട്ട	സംഭരണ	വെള്ളം
		ജില്ല		വെള്ളത്തിൻറെ	ശതമാനം	Outflow (m3/sec)
Mo.	Reservoir	District	Level (metre)	അളവ്	Percentage	
No.				Today's Storage	Storage with	
				(Million cubic metre -	respect to Gross	
				MCM)	Storage	
1	വാഴാനി	ർക്കത്ര	59.75	15.45	85%	0.00
	(Vazhani)	(Thrissur)	53.75			
2	ചിമ്മിനി	തൃശ്രർ	74.39	136.22	90%	0.00
2	(Chimoni)	(Thrissur)	74.55	130.22		
		മേൽ അണ	ക്കെട്ടുകളിൽ നിലവ	ിൽ മുന്നറിയിപ്പകളില്ല		
			•	e dams mentioned above	:)	
അണരെ	ക്കട്ടിലെ പരമാവധി ജലനി	രപ്പ്, പൂർണ സംഭരണ ഭ	ശഷി തുടങ്ങിയ വിശ	ദവിവരങ്ങളടങ്ങിയ പട്ടിക	https://sdma.kerala	a.gov.in/dam-water-

level എന്ന ലിങ്കിൽ ലഭ്യമാണ്.

(The table with details such as maximum water level and full storage capacity of the dams is available at the link

https://sdma.kerala.gov.in/dam-water-level)

FLOOD REPORT



10 11 12 13 14 15 16 17 18 19 20 21 22	കരമന നെയ്യാർ വാമനപുരം ഇത്തിക്കര കല്ലട കല്ലട കല്ലട പമ്പ വാമനപ്പെറിൽ മണിമല മണിമല മണിമല മണിമല മണിമല മനിമല മനിമല മനിമല മനിമല മനിമല മനിമല മനിമല മനിമല മനിമല മനിമാം മനിമാം മനിമാം മനിമാം മനാരിയാർ പാരിയാർ മാം മാം മാരിയാർ	<mark>റെ,,,,,,,,,,,,,,,,,,,,,,,,,,,,,,,,,,,</mark>	തിരുവനന്തപുരം തിരുവനന്തപുരം തിരുവനന്തപുരം തിരുവനന്തപുരം കൊല്ലം കൊല്ലം കൊല്ലം കൊല്ലം പത്തനംതിട്ട പത്തനംതിട്ട പത്തനംതിട്ട പത്തനംതിട്ട പത്തനംതിട്ട കോട്ടയം കോട്ടയം കോട്ടയം കോട്ടയം കോട്ടയം എറണാകളം	9.00 6.50 6.00 27.00 18.00 7.00 6.00 100.00 9.00 5.00 77.40 96.20 6.16 24.80 9.00	10.00 8.00 8.50 28.00 20.00 8.00 7.00 101.00 10.00 6.00 78.40 97.20 7.16 25.80	9.460 6.060 4.600 24.380 15.600 3.350 2.25 97.760 7.840 2.920 76.000 94.685 1.600	താഴന്നു താഴന്നു ഉയരുന്നു മാറ്റമില്ല ഉയരുന്നു താഴന്നു ഉയരുന്നു ഉയരുന്നു ഉയരുന്നു മാറ്റമില്ല മാറ്റമില്ല മാറ്റമില്ല	
3 4 5 6 7 7 8 7 9 68 9 68 10 11 12 13 13 14 15 16 17 18 18 19 20 21 22 22	വാമനപുരം ഇത്തിക്കര കല്ലട കല്ലട പമ്പ പന്പ പന്പ മണിമല മണിമല മണിമല മണിമല മണിമല മണിമല മണിമല മണിമല മണിമല മണിമല മണിമല കാണ്മാർ പേരിയാർ	അയിലം അരകന്ന്റർ നെല്ലിപ്പള്ളി പട്ടാഴി മലക്കര മടമൺ മടമൺ കല്ലപ്പാറ മണിക്കൽ പല്ലക്കയാർ കിടങ്ങൂർ കാലത്തംകടവ് നീലീശരം രാമമംഗലം കലംപുർ	തിരുവനന്തപുരം കൊല്ലം കൊല്ലം കൊല്ലം പത്തനംതിട്ട പത്തനംതിട്ട പത്തനംതിട്ട പത്തനംതിട്ട കോട്ടയം കോട്ടയം കോട്ടയം കോട്ടയം കോട്ടയം എറണാകളം	6.00 27.00 18.00 7.00 6.00 100.00 9.00 5.00 77.40 96.20 6.16 24.80 9.00	8.50 28.00 20.00 8.00 7.00 101.00 10.00 6.00 78.40 97.20 7.16 25.80	4.600 24.380 15.600 3.350 2.25 97.760 7.840 2.920 7.6.000 94.685 1.600	ഉയരുന്നു ഉയരുന്നു മാറ്റമില്ല ഉയരുന്നു താഴുന്നു ഉയരുന്നു ഉയരുന്നു മാറ്റമില്ല മാറ്റമില്ല മാറ്റമില്ല	
4	ഇത്തിക്കര കല്ലട പമ്പ പമ്പ പമ്പ മണിമല മണിമല മണിമല മണിമല മണിമല മനിമല മണിമല മണിമല മണിമല കാന്റെപുഴ കാളിയാർ കോളിയാർ	ത്തരക്കന്ന്വർ നെല്ലിപ്പള്ളി പട്ടാഴി മലക്കര മടമൺ മടമൺ കല്ലപ്പാറ മണിക്കൽ പല്ലക്കയാർ കിടങ്ങൂർ കാലത്തംകടവ് നീലീശവരം രാമമംഗലം കലംപുർ	കൊല്ലം കൊല്ലം കൊല്ലം പത്തനംതിട്ട പത്തനംതിട്ട പത്തനംതിട്ട പത്തനംതിട്ട കോട്ടയം കോട്ടയം കോട്ടയം കോട്ടയം കോട്ടയം കോട്ടയം	27.00 18.00 7.00 6.00 100.00 9.00 5.00 77.40 96.20 6.16 24.80 9.00	28.00 20.00 8.00 7.00 101.00 10.00 6.00 78.40 97.20 7.16 25.80	24.380 15.600 3.350 2.25 97.760 7.840 2.920 76.000 94.685 1.600	ഉയരുന്നു മാറ്റമില്ല ഉയരുന്നു താഴന്നു ഉയരുന്നു ഉയരുന്നു മാറ്റമില്ല മാറ്റമില്ല മാറ്റമില്ല	
5	കല്ലട കല്ലട കല്ലട പമ്പ പമ്പ ഞച്ചൻകോവിൽ മണിമല മണിമല മണിമല മണിമല മണിമല മണിമല മണിമല മണിമല മണിമല കാന്വംർ പരിയാർ പേരിയാർ ഫോറ്റപ്പഴ കാളിയാർ കോളിയാർ	നെല്ലിപ്പള്ളി പട്ടാഴി മലക്കര മടമൺ ഇംപമൺ കല്ലപ്പാറ മണിക്കൽ പുല്ലക്കയാർ കിടങ്ങൂർ കാലത്തംകടവ് നീലീശ്വരം രാമമംഗലം കലംപുർ	കൊല്ലം കൊല്ലം പത്തനംതിട്ട പത്തനംതിട്ട പത്തനംതിട്ട പത്തനംതിട്ട കോട്ടയം കോട്ടയം കോട്ടയം കോട്ടയം കോട്ടയം എറണാകളം	18.00 7.00 6.00 9.00 5.00 77.40 96.20 6.16 24.80 9.00	20.00 8.00 7.00 101.00 6.00 78.40 97.20 7.16 25.80	15.600 3.350 2.25 97.760 7.840 2.920 76.000 94.685 1.600	മാറ്റമില്ല ഉയരുന്നു താഴുന്നു ഉയരുന്നു ഉയരുന്നു മാറ്റമില്ല മാറ്റമില്ല മാറ്റമില്ല	
6	കല്ലട പമ്പ പമ്പ അച്ചൻകോവിൽ മണിമല മണിമല മണിമല മണിമല മണിമല മനിമല മനിമല മണിമല കാബിയാർ പേരിയാർ മുവാറ്റുപുഴ കാളിയാർ കോളിയാർ	പട്ടാഴി മലക്കര മടമൺ ഇംപമൺ കല്ലപ്പാറ മണിക്കൽ പല്ലക്കയാർ കിടങ്ങൂർ കാലഇ്തംകടവ് നീലീശ്വരം രാമമംഗലം കലംപുർ	കൊല്ലം പത്തനംതിട്ട പത്തനംതിട്ട പത്തനംതിട്ട പത്തനംതിട്ട കോട്ടയം കോട്ടയം കോട്ടയം കോട്ടയം കോട്ടയം എറണാകളം	7.00 6.00 9.00 5.00 77.40 96.20 6.16 24.80 9.00	8.00 7.00 101.00 6.00 78.40 97.20 7.16 25.80	3.350 2.25 97.760 7.840 2.920 76.000 94.685 1.600	ഉയരുന്നു താഴന്നു താഴനു ഉയരുന്നു മാറ്റമില്ല മാറ്റമില്ല മാറ്റമില്ല	
7 8 9 65 10 1 11 1 12 1 13 1 14 1 15 1 16 1 17 1 18 1 19 20 21 22	കല്ലട പമ്പ പമ്പ അച്ചൻകോവിൽ മണിമല മണിമല മണിമല മണിമല മണിമല മനിമല മനിമല മണിമല കാബിയാർ പേരിയാർ മുവാറ്റുപുഴ കാളിയാർ കോളിയാർ	പട്ടാഴി മലക്കര മടമൺ ഇംപമൺ കല്ലപ്പാറ മണിക്കൽ പല്ലക്കയാർ കിടങ്ങൂർ കാലഇ്തംകടവ് നീലീശ്വരം രാമമംഗലം കലംപുർ	കൊല്ലം പത്തനംതിട്ട പത്തനംതിട്ട പത്തനംതിട്ട പത്തനംതിട്ട കോട്ടയം കോട്ടയം കോട്ടയം കോട്ടയം കോട്ടയം എറണാകളം	6.00 100.00 9.00 5.00 77.40 96.20 6.16 24.80 9.00	7.00 101.00 6.00 78.40 97.20 7.16 25.80	2.25 97.760 7.840 2.920 76.000 94.685 1.600	താഴുന്നു താഴുന്നു ഉയരുന്നു ഉയരുന്നു മാറ്റമില്ല മാറ്റമില്ല മാറ്റമില്ല	
8	പമ്പ പമ്പ അച്ചൻകോവിൽ മണിമല മണിമല മണിമല മീനച്ചിൽ മീനച്ചിൽ വിനച്ചിൽ വെരിയാർ മുവാറ്റുപുഴ കാളിയാർ കോളിയാർ	മലക്കര മടമൺ ഇംപമൺ കല്ലപ്പാറ മണികൽ പുല്ലക്കയാർ കിടങ്ങൂർ കാലഇ്തംകടവ് നീലീശ്വരം രാമമംഗലം കലംപുർ	പത്തനംതിട്ട പത്തനംതിട്ട പത്തനംതിട്ട പത്തനംതിട്ട കോട്ടയം കോട്ടയം കോട്ടയം കോട്ടയം എറണാകളം എറണാകളം	100.00 9.00 5.00 77.40 96.20 6.16 24.80 9.00	101.00 10.00 6.00 78.40 97.20 7.16 25.80	97.760 7.840 2.920 76.000 94.685 1.600	താഴുന്നു ഉയരുന്നു ഉയരുന്നു മാറ്റമില്ല മാറ്റമില്ല മാറ്റമില്ല	
9 at 10 11 12 11 13 11 14 15 16 17 18 19 20 21 22 22	ങ്കച്ചൻകോവിൽ മണിമല മണിമല മണിമല മീനച്ചിൽ മീനച്ചിൽ പെരിയാർ മുവാറ്റപ്പഴ കാളിയാർ കോളിയാർ	ഇംപമൺ കല്ലൂപ്പാറ മണിക്കൽ പല്ലക്കയാർ കിടങ്ങൂർ കാലഇ്തംകടവ് നീലീശ്വരം രാമമംഗലം കലംപുർ	പത്തനംതിട്ട പത്തനംതിട്ട പത്തനംതിട്ട കോട്ടയം കോട്ടയം കോട്ടയം കോട്ടയം എറണാകളം എറണാകളം	9.00 5.00 77.40 96.20 6.16 24.80 9.00	10.00 6.00 78.40 97.20 7.16 25.80	7.840 2.920 76.000 94.685 1.600	ഉയരുന്നു ഉയരുന്നു മാറ്റമില്ല മാറ്റമില്ല മാറ്റമില്ല	
10 11 12 13 14 15 16 17 18 19 20 21 22	മണിമല മണിമല മണിമല മീനച്ചിൽ മീനച്ചിൽ പെരിയാർ മൂവാറ്റപ്പഴ കാളിയാർ കോളിയാർ	കല്ലപ്പാറ മണിക്കൽ പുല്ലക്കയാർ കിടങ്ങൂർ കാലത്തംകടവ് നീലീശ്വരം രാമമംഗലം കലംപുർ	പത്തനംതിട്ട കോട്ടയം കോട്ടയം കോട്ടയം കോട്ടയം എറണാകളം എറണാകളം	5.00 77.40 96.20 6.16 24.80 9.00	6.00 78.40 97.20 7.16 25.80	2.920 76.000 94.685 1.600	වියා දින්ව විදින්ව විදින්ව විදින්ව විදින්ව විදින්ව විද විද විද ව ව ද න ව ත ත ත ත ත ත ත ත ත ත ත ත ත ත ත ත ත ත	
10 11 12 13 14 15 16 17 18 19 20 21 22	മണിമല മണിമല മണിമല മീനച്ചിൽ മീനച്ചിൽ പെരിയാർ മൂവാറ്റപ്പഴ കാളിയാർ കോളിയാർ	മണിക്കൽ പല്ലുക്കയാർ കിടങ്ങൂർ കാലത്തംകടവ് നീലീശ്വരം രാമമംഗലം കലംപുർ	കോട്ടയം കോട്ടയം കോട്ടയം കോട്ടയം എറണാകളം എറണാകളം	77.40 96.20 6.16 24.80 9.00	78.40 97.20 7.16 25.80	76.000 94.685 1.600	 മാറ്റമില്ല മാറ്റമില്ല മാറ്റമില്ല	
12 13 14 15 16 17 18 19 20 21 22	മണിമല മീനച്ചിൽ മീനച്ചിൽ പെരിയാർ മൂവാറ്റപ്പഴ കാളിയാർ കോളിയാർ കോതമംഗലം	മണിക്കൽ പല്ലുക്കയാർ കിടങ്ങൂർ കാലത്തംകടവ് നീലീശ്വരം രാമമംഗലം കലംപുർ	കോട്ടയം കോട്ടയം കോട്ടയം എറണാകളം എറണാകളം	96.20 6.16 24.80 9.00	97.20 7.16 25.80	94.685	മാറ്റമില്ല മാറ്റമില്ല	
13 14 15 16 17 18 19 20 21 22	മീനച്ചിൽ മീനച്ചിൽ പെരിയാർ മൂവാറ്റപ്പഴ കാളിയാർ കോളിയാർ	കിടങ്ങൂർ കാലത്തുംകടവ് നീലീശ്വരം രാമമംഗലം കലംപുർ	കോട്ടയം കോട്ടയം കോട്ടയം എറണാകളം എറണാകളം	6.16 24.80 9.00	7.16 25.80	1.600	മാറ്റമില്ല	
14 15 16 17 18 19 20 21 22	മീനച്ചിൽ പെരിയാർ മുവാറ്റുപുഴ കാളിയാർ കോതമംഗലം	കിടങ്ങൂർ കാലത്തുംകടവ് നീലീശ്വരം രാമമംഗലം കലംപുർ	കോട്ടയം കോട്ടയം എറണാകളം എറണാകളം	24.80 9.00	25.80			
15 16 17 18 19 20 21 22	മീനച്ചിൽ പെരിയാർ മുവാറ്റുപുഴ കാളിയാർ കോതമംഗലം	കാലത്തുംകടവ് നീലീശ്വരം രാമമംഗലം കലംപുർ	കോട്ടയം എറണാകുളം എറണാകുളം	9.00		23.165		
16 17 18 19 20 21 22	പെരിയാർ മൂവാറ്റുപുഴ കാളിയാർ കോതമംഗലം	നീലീശ്വരം രാമമംഗലം കലംപുർ	എറണാകളം എറണാകളം				ണുത്ര	
17 18 0 19 20 21 21 22 22	കാളിയാർ കോതമംഗലം	രാമമംഗലം കലംപുർ	എറണാകുളം		10.00	1.50	ണുത്ര	
18 19 20 21 22 22	കാളിയാർ കോതമംഗലം	കലംപുർ	-	8.00	9.00	2.380	മാറ്റമില്ല	
18 19 20 21 22 22	കോതമംഗലം		എറണാകുളം	12.64	13.64	9.340	മാറ്റമില്ല	
19 20 21 22			എറണാകളം	23.80	24.80	20.065	ഉയരുന്നു	
20 21 22		വണ്ടിപെരിയാർ	ഇടുക്കി	794.20	795.20	792.700	ണുത	
21 22	തൊടുപുഴ	മണക്കാട്	ഇടുക്കി	36.50	37.50	34.580	ണുത	
22	കരുവന്തൂർ	പാലകടവ്	തൃശ്ശർ	4.14	5.14	1.240	മാറ്റമില്ല	
	ഗായത്രി	കൊണ്ടാഴി	മെയ്യ	32.20	33.30	30.010	മാറ്റമില്ല	
23	കീച്ചേരി	കോട്ടപ്പറം	იკიდ	18.50	20.00	16.190	ണുത	
24	ചാലക്കടി	അരങ്ങാലി	ന്യെയ്യ മുയ്യ	7.10	8.10	2.280	ണുത	
25	ഭാരതപ്പഴ	കമ്പിടി	പാലക്കാട്	8.20	9.20	4.80	മാറ്റമില്ല	
26	ഭാരതപ്പഴ	മങ്കര	പാലക്കാട്	51.53	52.53	47.830	ണുത	
27	കണ്ണാടിപ്പഴ		പാലക്കാട്	63.50	64.50	60.760	ഉയരുന്നു	
28	_{കംസ്സ} ാടപ്പുഴ പുലംതോട്	പുദുർ പ്പലാമന്തോൾ	പാലക്കാട്	15.60	16.60	12.270	ഉയരുന്നു	
29	പാലിയാർ			26.50	27.50	21.255	താഴന്ത	
30	ചാലിയാര	പെരുവമ്പടം കനിയിൽ	മലപ്പറം	10.85	11.85	1.930	ണ്ടെയരുന്ന	
			മലപ്പറം			12.440	-	
31	ക്ദിരപ്പഴ	ചക്കളകത്ത്	മലപ്പറം	17.90	18.90	3.780	മാറ്റമില്ല	
32	കടലുണ്ടി	കാരത്തോട്	മലപ്പറം	12.00	13.00		ണുത്ത	
	ഇരുവഞ്ഞിപ്പഴ റ്റിതാറി	തോട്ടത്തിൻകടവ്	കോഴിക്കോട്	15.80	16.80	4.940	മാറ്റമില്ല താഴന്നു	
34	കറ്റിയാടി	കറ്റിയാടി	കോഴിക്കോട്	5.95	6.95	1.150 7.760	ണുത്ത	
35	വളപട്ടണം	പെരുമണ്ണ്	കണ്ണൂർ	17.20	18.20	32.640	മാറ്റമില്ല	
36	ചന്ദ്രഗിരി	പ്പക്കയം	കാസറഗോഡ്	36.20	37.20		ഊറ്ററില	
37	പയസ്വിനി ഷിറിയ	എരിഞ്ഞിപുഴ അടക്കസ്ഥല	കാസറഗോഡ് കാസറഗോഡ്	18.03 43.75	19.03 44.75	14.740 38.105	മാറ്റമില്ല താഴന്നു	
							താഴന്ത 10	
			<mark>്വകാരം ജലനിരപ്പ്</mark> ഉ പ്വകാരം ജലനിരപ്പ്		0		15	
			ംാരം ജലനിരപ്പ് മാ		13			
200	and the second s	Lan and the factor	സ്റ്റേഷനുകളുടെ പ			' eno " (/	38	
			Colour (
	White വെള്ള	8		No Alerts ma	വിൽ <mark>മ</mark> ന്നറിയ	ഴിപ്പകൾ ഇല്ല		
	Yellow മഞ	თ	1st Stage of Alert ഒന്നാംഘട്ട മന്നറിയിപ്പ് (WARNING LEVEL)					
	Orange ഓറ	ത്വ്	2st Stag	e of Alert am	ംഘട്ട മുന്നറിര	യിപ്പ് (DANGER L	EVEL)	

(03/11/2024, 12.00 pm)



